

災 害 時 気 象 速 報

平成 26 年 8 月 豪 雨

目 次

1 概要	1
2 気象の状況	1
・7月30日から8月26日にかけて発生した竜巻等の突風について	12
3 気象庁の対応状況	15
付図 1 台風経路図	18
付表 1 台風位置表	19
付図 2 地上天気図・気象衛星画像(赤外)	23
付図 3 降水量分布図	27
付図 4 解析雨量図及び土砂災害警戒判定メッシュ情報	33
付図 5 降水量時系列グラフ	46
付図 6 風向・風速分布図	52
付図 7 波浪分布図	54
付表 2 日降水量表	58
付表 3 期間降水量が8月の月降水量平年値の4倍を超えた地点	64
付表 4 期間最大降水量・期間最大風速	65
付表 5 最低海面気圧、最大風速、最大瞬間風速観測表	80
付表 6 極値更新表(観測史上1位を更新した地点)	83
付表 7 高潮観測表	86
付表 8 官署別特別警報・警報発表状況	87
付表 9 台風や大雨に関する気象情報の発表状況	143
付表 10 土砂災害警戒情報発表状況	145
付表 11 指定河川洪水予報発表状況	156
付表 12 記録的短時間大雨情報発表状況	161
付表 13 竜巻注意情報発表状況	162
付表 14 地方气象台等における 都道府県及び市町村等への支援状況	164
付表 15 被害状況	178
参考 平成 26 年 8 月 豪 雨 を も た ら し た 大気の流れの特徴と要因	185

<この資料は速報として急ぎ取りまとめたもので、後日、修正する可能性があります。取り扱いにご注意下さい。>

平成 26 年 11 月 17 日

気 象 庁

1 概要

7月31日から8月11日にかけて、台風第12号及び台風第11号が相次いで日本列島に接近し、8月5日から26日にかけて、前線が日本付近に停滞した。また、7月30日から8月26日の期間を通じて、日本付近への暖かく非常に湿った空気の流れ込みが継続した。

これら台風や前線等の影響で全国各地で連日大雨となった。また、台風第12号、第11号が接近・上陸した沖縄・奄美や西日本を中心に暴風となった。このほか、西日本から東北地方にかけての10県において竜巻等の突風が発生した。

この大雨や暴風等により、土砂災害、浸水害、河川の氾濫等が発生し、甚大な被害となった。台風第12号や台風第11号では、徳島県、山口県、島根県、和歌山県及び愛知県で死者6名の人的被害となり、四国地方を中心に全国各地で7,000棟を超える住家被害が生じた。また、8月15日頃からの前線による大雨では、福岡県、兵庫県、京都府、石川県、北海道で合わせて死者8名の人的被害となり、京都府や兵庫県を中心に、全国各地で8,000棟を超える住家被害が生じた。さらに、8月19日から20日にかけては、広島県広島市で発生した土砂災害により、死者74名の人的被害が生じた。また、停電、電話の不通、水道被害のほか、鉄道の運休、航空機・フェリーの欠航等の交通障害が発生した。(被害状況は、非常災害対策本部及び内閣府の情報(平成26年11月6日現在)、国土交通省の情報(台風第12号・第11号について平成26年8月19日現在、8月16日から続く大雨等について平成26年11月5日現在)による)

7月30日から8月26日にかけて各地に甚大な被害をもたらした大雨について、気象庁は「平成26年8月豪雨」と命名した。

2 気象の状況

2-1 台風の経過

(1) 台風第12号

7月29日21時にフィリピンの東の海上で発生した台風第12号は、30日09時には強風域(平均風速15m/s以上の領域)の半径が500kmを超えて大型の台風となって沖縄の南海上を北上し、7月31日から8月1日にかけて沖縄・奄美に接近した。その後、台風第12号は暴風域(平均風速25m/s以上の領域)を伴い、速度を落としながら東シナ海を北上し、8月3日15時に黄海で熱帯低気圧に変わった。

台風の大きさ	風速15m/s以上の強風域の半径
超大型(非常に大きい)	800km以上
大型(大きい)	500km以上800km未満
台風の強さ	最大風速
猛烈な	54m/s以上
非常に強い	44m/s以上54m/s未満
強い	33m/s以上44m/s未満

(2) 台風第11号

7月29日09時にグアム島の東の海上で発生した台風第11号は、西に進み、8月1日にはフィリピンの東の海上で暴風域を伴い、2日には猛烈な勢力に発達した。その後、台風は4日に進路を北に変えて日本の南海上を北上し、7日に強い勢力で大東島地方に最も接近した。台風第11号は強い勢力を維持したまま比較的遅い速度で北上し、10日06時過ぎに高知県安芸市付近に上陸した後、次第に速度を速めながら四国地方を通過し、10日11時前に兵庫県姫路市付近に再上陸した後、近畿地方を通過した。その後、台風第11号は暴風域を伴ったまま日本海を北上し、11日09時に日本海北部で温帯低気圧に変わった。

2 - 2 大雨の状況

台風と前線及び暖かく非常に湿った空気の影響で、全国各地で大雨となった。7月30日から8月26日までの総降水量は、高知県香美市繁藤で2377.5mm、和歌山県古座川町西川で1172.0mm、宮崎県えびの市えびので1141.5mmとなるなど、九州地方や四国地方、近畿地方で総降水量1000mmを超える大雨となった。最大1時間降水量は広島県広島市三入で101.0mmを観測するなど、九州地方から東海地方にかけて、1時間に80mm以上の猛烈な雨を観測したところがあった。また、統計期間が10年以上の観測地点のうち、最大1時間降水量について20地点、最大3時間降水量について25地点、最大24時間降水量について26地点、最大48時間降水量について33地点、最大72時間降水量について22地点で、今期間の大雨による観測値が統計開始以来の観測史上1位を更新した。

(1)7月30日～8月6日

台風第12号が、7月31日から8月1日にかけて沖縄・奄美に接近した。その後、台風第12号は暴風域を伴って北上し、8月3日15時に黄海で熱帯低気圧に変わった。この台風第12号の周辺の風と高気圧縁辺の風の影響で、南からの温かく湿った空気の流れ込みが継続したほか、前線が8月4日以降、西日本の日本海側から北日本にかけて停滞した。

これらの影響で、全国各地で雨が降り、特に高知県では7月30日から8月6日までの総降水量が1000mmを超える大雨となったところがあった。また、日降水量で見ると、四国地方で500mmを超えたほか、九州地方で300mmを超えるなど西日本や北日本で日降水量が100mmを超える大雨となった。

7月30日

台風第12号がフィリピンの東から沖縄の南海上に北上した。この台風と高気圧の縁辺から流れ込む湿った空気の影響で、高知県仁淀川町鳥形山で1時間に58.0mmの非常に激しい雨が降るなど、四国地方の一部では日降水量が100mmを超える大雨となった。

[主な日降水量]

高知県室戸市室戸岬(ムトミヅ) 103.0 mm

7月31日

台風第12号が北上し、沖縄本島付近に達した。この台風と高気圧の縁辺から流れ込む湿った空気の影響で、宮崎県えびの市えびので1時間に77.0mmの非常に激しい雨が降るなど、日降水量が九州南部で200mm、沖縄地方で100mmを超える大雨となった。

[主な日降水量]

宮崎県えびの市えびの(北ノ) 227.5 mm 鹿児島県曾於市大隅(オサミ) 140.5 mm
沖縄県国頭村国頭(クガミ) 131.0 mm

8月1日

台風第12号が沖縄本島付近から九州の西海上に進んだ。この台風と高気圧の縁辺から流れ込む湿った空気の影響で、徳島県那賀町木頭で1時間に76.5mmの非常に激しい雨が降るなど、奄美地方から四国地方にかけて日降水量が200mmを超える大雨となった。また、上空の寒気を伴う気圧の谷の影響で、東北地方でも日降水量が100mmを超える大雨となった。

[主な日降水量]

高知県仁淀川町鳥形山(トリガタマ) 265.5 mm 宮崎県美郷町神門(ミカト) 254.0 mm

熊本県湯前町湯前横谷(ユメヨコタ)	250.5 mm	徳島県那賀町木頭(キト)	228.5 mm
鹿児島県奄美市名瀬(ナセ)	207.5 mm	愛媛県鬼北町近永(チカガ)	159.0 mm
大分県臼杵市臼杵(ウシ)	135.0 mm	秋田県鹿角市八幡平(ハツノダイ)	108.5 mm

8月2日

台風第12号が九州の西海上から黄海に進んだ。この台風と高気圧の縁辺から流れ込む湿った空気の影響で、徳島県海陽町海陽で1時間に87.0mmの猛烈な雨が降るなど、日降水量が四国地方で500mm、九州南部で300mm、近畿地方で200mm、九州北部地方で100mmを超える大雨となった。



徳島県阿南市の浸水被害（阿南市提供）

[主な日降水量]

高知県仁淀川町鳥形山(トリガタマ)	545.5 mm	徳島県阿南市蒲生田(ガモダ)	490.0 mm
宮崎県延岡市北方(キタ)	363.5 mm	和歌山県串本町潮岬(シロミサ)	295.0 mm
愛媛県西条市成就社(シヨウジユシヤ)	264.0 mm	大分県豊後大野市犬飼(イヌカイ)	197.0 mm
兵庫県南あわじ市南淡(ナダノ)	186.0 mm	長崎県五島市福江(フキ)	131.5 mm
山口県岩国市玖珂(クガ)	115.5 mm		

8月3日

台風第12号が黄海で熱帯低気圧となった。この台風又は台風から変わった熱帯低気圧と高気圧の縁辺から流れ込む湿った空気の影響で、高知県本山町本山で1時間に78.0mmの非常に激しい雨が降るなど、日降水量が四国地方で400mm、近畿地方で200mm、九州地方で100mmを超える大雨となった。



高知県高知市の土砂災害

[主な日降水量]

高知県本山町本山(モトヤマ)	492.0 mm	和歌山県串本町潮岬(シロミサ)	250.5 mm
愛媛県四国中央市富郷(トミサト)	220.5 mm	徳島県海陽町海陽(カイヨウ)	196.5 mm
宮崎県日南市深瀬(フカセ)	177.0 mm	佐賀県伊万里市伊万里(イマリ)	119.0 mm
兵庫県南あわじ市南淡(ナダノ)	118.0 mm	長崎県西海市大瀬戸(オセト)	114.0 mm
福岡県福岡市早良区早良脇山(サヲキヤマ)	100.0 mm		

8月4日

朝鮮半島から北海道に前線がのび、前線上の日本海に低気圧が発生した。これらと高気圧の縁辺から流れ込む湿った空気の影響で、高知県高知市高知で1時間に62.0mmの非常に激しい雨が降るなど、日降水量が四国地方で300mm、九州地方で100mmを超える大雨となった。

[主な日降水量]

高知県香美市繁藤(シブト)	317.0 mm	宮崎県えびの市えびの(エビノ)	188.0 mm
---------------	----------	-----------------	----------

徳島県三好市京上(キョウジョウ)	187.0 mm	鹿児島県霧島市溝辺(ミヅヘ)	167.5 mm
佐賀県嬉野市嬉野(ウレシノ)	110.5 mm		

8月5日

高気圧の縁辺から流れ込む湿った空気の影響で、高知県香美市繁藤で1時間に56.5mmの非常に激しい雨が降るなど、西日本で日降水量が100mmを超える大雨となった。また、朝鮮半島から北海道を通して千島近海に前線がのび、その前線を低気圧が日本海から千島近海に進んだ。これらの影響で、北海道では日降水量が100mmを超える大雨となった。

[主な日降水量]

高知県香美市繁藤(シブト)	186.0 mm	福岡県大牟田市大牟田(オムタ)	162.5 mm
熊本県山鹿市鹿北(カキ)	158.5 mm	北海道幌加内町朱鞠内(シュマリナイ)	147.0 mm
長崎県雲仙市雲仙岳(ウネノダケ)	146.0 mm	広島県三次市君田(キミタ)	124.5 mm
佐賀県佐賀市佐賀(サカ)	109.0 mm	山口県岩国市広瀬(ヒロセ)	100.5 mm

8月6日

華北から北日本に前線がのび、前線に向かって湿った空気が流れ込んだ影響で、山口県岩国市岩国で1時間に71.0mmの非常に激しい雨が降るなど、日降水量が九州北部地方で200mm、中国地方や東北地方で100mmを超える大雨となった。

[主な日降水量]

山口県岩国市岩国(イワニ)	217.0 mm	広島県大竹市大竹(オオタケ)	191.0 mm
青森県青森市酸ヶ湯(スガ)	170.0 mm	島根県奥出雲町横田(ヨコタ)	131.5 mm
秋田県八峰町八森(ハチマリ)	121.0 mm	鳥取県大山町大山(オオヤマ)	100.0 mm

(2)8月7日～8月11日

台風第11号は、8月7日に大東島地方に最も接近した後、比較的遅い速度で北上し、四国地方、近畿地方を通過して、11日09時に日本海北部で温帯低気圧に変わった。この台風第11号の周辺の風と高気圧縁辺の風の影響で、南からの温かく湿った空気が継続したほか、前線が西日本の日本海側から北日本にかけて停滞した。

これらの影響で、全国各地で雨が降り、特に高知県では8月7日から8月11日までの総降水量が1000mmを超える大雨となったところがあった。また、日降水量で見ると、四国地方で500mmを超えたほか、近畿地方や東海地方で400mmを超えるなど、各地で日降水量が100mmを超える大雨となった。

8月7日

日本の南海上を北上する台風第11号と、東シナ海から対馬海峡を通過して北日本にのびる前線の影響で、宮城県蔵王町蔵王で1時間に57.5mmの非常に激しい雨が降るなど、沖縄地方や九州南部、東北地方で日降水量が100mmを超える大雨となった。

[主な日降水量]

宮城県えびの市えびの(エビノ)	127.0 mm	秋田県由利本荘市本荘(ホノヅメ)	110.0 mm
沖縄県南大東村旧東(キョウト)	104.5 mm		

8月8日

九州の南海上を北上する台風第11号と、九州から東北地方を通過して千島の東海上にのびる前線の影響で、石川県羽咋市羽咋で1時間に70.5mmの非常に激しい雨が降るなど、日降水量が四国地

方で 200mm、九州南部や東海地方、北陸地方で 100mm を超える大雨となった。

[主な日降水量]

高知県仁淀川町鳥形山(トリガタマ)	271.0 mm	石川県羽咋市羽咋(ハクイ)	198.0 mm
宮崎県えびの市えびの(ヒノ)	148.0 mm	愛媛県西条市成就社(シヨウジユシヤ)	134.5 mm
香川県東かがわ市引田(ヒタ)	122.5 mm	徳島県那賀町木頭(キト)	112.5 mm
新潟県上越市大潟(オカガタ)	109.5 mm	愛知県一宮市一宮(イチノミヤ)	108.0 mm
富山県富山市富山(トヤマ)	102.0 mm		

8月9日

台風第 11 号が九州の南海上から四国沖に達し、前線が本州付近にのびた。これらの影響で、日降水量が四国地方で 500mm、近畿地方や東海地方で 400mm、九州地方で 200mm、北陸地方で 100mm を超える大雨となった。特に三重県では、三重県尾鷲市尾鷲で 1 時間に 85.0mm の猛烈な雨が降り、3 時間降水量で 1 地点、翌日明け方までの 24 時間降水量で 2 地点の観測値が観測史上 1 位となる記録的な大雨となったところがあった。

[主な日降水量]

高知県津野町船戸(フナト)	528.0 mm	三重県津市白山(ハクサン)	435.5 mm
和歌山県田辺市本宮(ホノミヤ)	406.5 mm	徳島県上勝町福原旭(フクラアサヒ)	357.5 mm
奈良県上北山村上北山(カキヤマ)	319.5 mm	宮崎県日南市深瀬(フカセ)	287.5 mm
香川県東かがわ市引田(ヒタ)	224.5 mm	滋賀県甲賀市土山(ツチヤマ)	223.5 mm
愛媛県宇和島市宇和島(ウヅマ)	189.5 mm	大分県佐伯市蒲江(カハ)	177.5 mm
鹿児島県錦江町田代(タノ)	169.5 mm	岐阜県大垣市上石津(カミイヅ)	160.5 mm
京都府京田辺市京田辺(キョウタナベ)	151.5 mm	大阪府東大阪市生駒山(イクヤマ)	150.5 mm
兵庫県西宮市西宮(ニシノミヤ)	140.0 mm	福井県おおい町大飯(オオイ)	102.0 mm

8月10日

台風第 11 号が高知県安芸市付近に上陸し、その後、兵庫県姫路市付近に再び上陸した後、日本海を北上した。また、前線が東北地方まで北上した。これらの影響で、高知県馬路村魚梁瀬で 1 時間に 80.5mm の猛烈な雨が降るなど、日降水量が四国地方で 400mm、東海地方で 300mm、近畿地方で 200mm、中国地方から東北地方にかけて 100mm を超える大雨となった。



徳島県阿南市の浸水被害 (阿南市提供)

[主な日降水量]

高知県馬路村魚梁瀬(イナセ)	419.0 mm	徳島県上勝町福原旭(フクラアサヒ)	366.5 mm
岐阜県本巣市樽見(ヅミ)	300.0 mm	三重県大台町宮川(ミヤガワ)	293.0 mm
奈良県十津川村風屋(カゼヤ)	228.0 mm	和歌山県田辺市龍神(リュウジン)	226.0 mm
愛知県豊根村茶白山(チャウヤマ)	221.0 mm	滋賀県高島市朽木平良(クキヘラ)	218.0 mm
静岡県静岡市葵区梅ヶ島(ウメガシマ)	212.5 mm	鳥取県大山町大山(オオヤマ)	197.5 mm
栃木県日光市奥日光(オクニツク)	192.5 mm	山梨県南部町南部(ナンブ)	190.0 mm
兵庫県洲本市洲本(スエト)	190.0 mm	長野県王滝村御嶽山(ミツタケサン)	185.0 mm
香川県小豆島町内海(ウチノミ)	185.0 mm	福井県大野市九頭竜(クズリュウ)	179.0 mm
愛媛県四国中央市富郷(トミサト)	163.0 mm	大阪府能勢町能勢(ノセ)	155.0 mm
茨城県鹿嶋市鹿嶋(カシマ)	145.5 mm	千葉県東庄町東庄(トウショウ)	140.0 mm
京都府南丹市園部(ソノバ)	139.0 mm	神奈川県相模原市緑区相模湖(サガミコ)	122.0 mm
岡山県瀬戸内市虫明(ムシアカ)	112.0 mm	岩手県一関市祭時(マツルバ)	104.0 mm

8月11日

台風第11号が日本海北部で温帯低気圧となり、低気圧から本州付近に前線がのびた。これらの影響で、北海道で日降水量が100mmを超える大雨となった。

[主な日降水量]

北海道標津町糸櫛別(イトクシベツ) 168.0 mm

(3)8月12日～8月26日

8月12日から26日にかけて前線が本州付近に停滞し、前線に向かって暖かく湿った空気が流れ込んだ影響で、西日本から北日本にかけて大気の状態が不安定となり、局地的に雷を伴って激しい雨が降った。特に、8月19日から20日にかけて、広島県広島市安佐北区三入では、最大1時間降水量が101.0mm、最大3時間降水量が217.5mm、最大24時間降水量が257.0mmとなり、いずれも観測史上1位の値を更新した。また、日降水量で見ると、四国地方から東海地方にかけて200mmを超えたほか、奄美地方から北海道にかけて、各地で日降水量が100mmを超える大雨となった。

8月12日

前線が九州の南海上から本州付近を通過して千島近海にのびた。この影響で、東海地方で日降水量が100mmを超える大雨となった。

[主な日降水量]

愛知県新城市新城(シシノ) 115.0 mm 静岡県浜松市天竜区佐久間(サクマ) 100.5 mm

8月13日

関東の東海上の前線が本州付近にのびた。この影響で、近畿地方から関東地方にかけての太平洋側の所々で雨が降った。

[主な日降水量]

東京都三宅村三宅坪田(ミヤヅヅタ) 72.5 mm

8月14日

前線が引き続き本州付近にのび、前線上の対馬海峡に低気圧が発生した。これらと湿った空気の影響で、高知県須崎市須崎で1時間に88.5mmの猛烈な雨が降るなど、奄美地方や四国地方で日降水量が100mmを超える大雨となった。

[主な日降水量]

高知県須崎市須崎(スヅキ) 171.5 mm 鹿児島県奄美市笠利(カサリ) 108.5 mm

8月15日

前線が東シナ海から日本付近を通過して日本の東海上にのび、前線上の低気圧が日本海から三陸沖と、九州の西海上から対馬海峡にそれぞれ進んだ。これらと湿った空気の影響で、長崎県平戸市平戸で1時間に79.5mmの非常に激しい雨が降るなど、九州北部地方や四国地方、東海地方、東北地方で日降水量が100mmを超える大雨となった。

[主な日降水量]

長崎県平戸市平戸(ヒラト) 173.0 mm 高知県馬路村魚梁瀬(イサセ) 121.0 mm
岐阜県本巣市樽見(ヅミ) 117.5 mm 岩手県二戸市二戸(ニホ) 109.5 mm

8月16日

前線が西日本から東日本に停滞し、前線上の低気圧が本州付近を東に進んだ。これらと湿った空気の影響で、京都府京都市中京区京都で1時間に87.5mmの猛烈な雨が降るなど、日降水量が四国地方や近畿地方で200mm、東日本で100mmを超える大雨となった。



兵庫県丹波市の土砂災害

[主な日降水量]

高知県馬路村魚梁瀬(ワセ)	298.5 mm
大阪府能勢町能勢(ノ)	159.5 mm
長野県王滝村御嶽山(オウタカサン)	146.0 mm
兵庫県丹波市柏原(カハラ)	139.0 mm
滋賀県大津市南小松(ミナコマツ)	113.0 mm

京都府京都市右京区京北(ケイキ)	210.0 mm
徳島県那賀町木頭(キトウ)	147.5 mm
岐阜県関市関市板取(セキツイドリ)	141.0 mm
石川県羽咋市羽咋(ハクイ)	134.0 mm

8月17日

引き続き西日本から東日本に停滞する前線と湿った空気の影響で、日降水量が東海地方で200mm、近畿地方や北陸地方、甲信地方で100mmを超える大雨となった。特に、京都府福知山市福知山では最大3時間降水量が115.5mm、前日からの最大24時間降水量が303.5mm、15日からの最大48時間降水量が341.0mmとなり、翌日までの最大72時間降水量357.5mmと合わせて、いずれも観測史上1位の値を更新する大雨となった。また、日降水量が200mmを超えた岐阜県高山市高山では、翌日までの最大48時間降水量が330.5mm、最大72時間降水量が384.0mmとなりいずれも観測史上1位の値を更新する大雨となった。



岐阜県飛騨市の河川護岸崩壊

[主な日降水量]

岐阜県高山市高山(タカヤマ)	232.0 mm
石川県羽咋市羽咋(ハクイ)	146.0 mm
長野県王滝村御嶽山(オウタカサン)	102.0 mm

京都府福知山市福知山(フクヤマ)	193.0 mm
兵庫県丹波市柏原(カハラ)	136.0 mm

8月18日

黄海の低気圧が朝鮮半島に進み、伴う前線が日本海にのびた。これらと湿った空気の影響で、四国地方で日降水量が100mmを超える大雨となった。

[主な日降水量]

高知県香美市繁藤(シガトウ)	141.0 mm
----------------	----------

8月19日

朝鮮半島の低気圧が日本海北部に進み、伴う前線が北海道の東海上と対馬海峡にのびた。これらと湿った空気の影響で、九州北部地方と北海道で日降水量が100mmを超える大雨となった。

〔主な日降水量〕

北海道登別市カルルス(加ㇼ)	132.0 mm	佐賀県佐賀市川副(カㇼ)	120.5 mm
長崎県佐世保市佐世保(サホ)	109.0 mm		

8月20日

低気圧が北海道付近から北海道の東海上に進み、伴う前線が北日本から対馬海峡付近にのびた。これらと湿った空気の影響で、日降水量が中国地方で200mm、九州北部地方で100mmを超える大雨となった。特に、広島県広島市安佐北区三入では、最大1時間降水量が101.0mm、最大3時間降水量が217.5mm、前日からの最大24時間降水量が257.0mmとなり、いずれも観測史上1位の値を更新する大雨となった。



広島県広島市の土砂災害

〔主な日降水量〕

広島県広島市安佐北区三入(ミリ)	224.0 mm	長崎県佐世保市佐世保(サホ)	179.0 mm
佐賀県佐賀市佐賀(サ)	110.5 mm		



広島県広島市の土砂災害

8月21日

低気圧が九州の西海上から日本海に進み、伴う前線が北日本と九州の西海上にのびた。この前線と湿った空気の影響で、東北地方で日降水量が100mmを超える大雨となった。

〔主な日降水量〕

岩手県葛巻町葛巻(クヰマキ)	112.5 mm	秋田県由利本荘市本荘(ホヅヨ)	107.5 mm
----------------	----------	-----------------	----------

8月22日

日本海の低気圧が北東に進み、伴う前線が北日本と西日本にのびた。この影響で、福岡県太宰府市太宰府で1時間に98.5mmの猛烈な雨が降るなど、九州北部地方や四国地方、東北地方、北海道で日降水量が100mmを超える大雨となった。北海道の松前小島では、50年に一度の記録的な大

雨となったところがあった。

[主な日降水量]

北海道松前町松前(マツマエ)	173.0 mm	福岡県太宰府市太宰府(ダザイフ)	168.0 mm
高知県四万十市江川崎(エカワサキ)	147.5 mm	佐賀県唐津市唐津(カヅ)	118.0 mm
青森県今別町今別(イマベツ)	116.5 mm		

8月23日

前線が本州付近を通過した。この影響で、滋賀県高島市朽木平良で1時間に79.5mmの非常に激しい雨が降るなど、近畿地方や東海地方で日降水量が100mmを超える大雨となった。

[主な日降水量]

滋賀県高島市朽木平良(クツキハラ)	147.0 mm	岐阜県下呂市金山(カヤマ)	104.5 mm
-------------------	----------	---------------	----------

8月24日

日本海北部の上空に寒気を伴う低気圧が北海道付近に進んだ影響で、北海道で日降水量が100mmを超える大雨となり、利尻島と礼文島では50年に一度の記録的な大雨となったところもあった。北海道礼文町礼文では、最大1時間降水量が41.0mm、最大3時間降水量が96.5mm、前日からの最大24時間降水量が183.0mmとなり、いずれも観測史上1位の値を更新する大雨となった。また、東シナ海から東日本に前線がのびた影響で、大阪府茨木市茨木で1時間に68.5mmの非常に激しい雨が降るなど、近畿地方で日降水量が100mmを超える大雨となった。



北海道礼文町の土砂災害

[主な日降水量]

北海道礼文町礼文(レブン)	160.0 mm	大阪府茨木市茨木(イハシ)	159.0 mm
兵庫県宍粟市一宮(イツミヤ)	108.0 mm		

8月25日

九州の西海上の低気圧が対馬海峡に進み、伴う前線が東日本と九州の西海上にのびた。これらと湿った空気の影響で、西日本から東日本にかけて雨が降った。また、釧路沖の低気圧が千島の東海上に進んだ影響で、北海道で雨が降った。

[主な日降水量]

長崎県諫早市諫早(イツハ)	67.0 mm
---------------	---------

8月26日

日本海の低気圧からのびる前線が本州付近を通過し、前線上の関東の東海上に低気圧が発生した。これらと湿った空気の影響で、西日本から東北地方にかけて雨が降った。

[主な日降水量]

石川県加賀市加賀菅谷(カガサガタニ)	87.5 mm	福井県坂井市春江(ハルエ)	87.5 mm
--------------------	---------	---------------	---------

2 - 3 暴風・突風の状況

台風第 12 号及び第 11 号の接近・通過に伴い、沖縄・奄美や西日本を中心に暴風となった。

台風第 12 号が接近した 7 月 31 日から 8 月 1 日間の最大風速は、鹿児島県奄美市笠利で 29.7m/s、沖縄県うるま市宮城島で 24.3m/s など、沖縄・奄美で非常に強い風を観測した。

また、台風第 11 号が接近、上陸した 8 月 6 日から 11 日間の最大風速は、高知県室戸市室戸岬で 42.1m/s、和歌山県和歌山市友ヶ島で 36.6m/s、沖縄県北大東村北大東で 32.3 m/s を観測するなど、沖縄地方や四国地方、近畿地方で猛烈な風を観測したほか、九州南部・奄美地方から東海地方を中心に非常に強い風を観測した。

このほか、台風の接近と前線の影響で、南から暖かく湿った空気の流れ込みが継続し、広い範囲で大気の状態が非常に不安定となったため、山形県から宮崎県に至る 10 県で突風が発生した。特に茨城県、宮崎県、栃木県では、強さが藤田スケールで F1 の突風が発生し、大きな被害をもたらした。

(1)7 月 31 日～8 月 1 日

台風第 12 号が、7 月 31 日から 8 月 1 日にかけて沖縄・奄美に接近した。その後、台風第 12 号は暴風域を伴って北上し、8 月 3 日 15 時に黄海で熱帯低気圧に変わった。この影響で、沖縄・奄美で非常に強い風を観測した。

7 月 31 日

台風第 12 号が沖縄本島付近に達した。この影響で、沖縄地方では非常に強い風を観測した。

[最大風速 20m/s 以上を観測した主な地点] (最大風速)		(最大瞬間風速)	
沖縄県南大東村南大東(ミナダイト)	20.2 m/s 南南東	23 時 49 分	31.0 m/s 南 23 時 45 分

8 月 1 日

台風第 12 号が沖縄本島付近から北上し、九州の西海上に進んだ。この影響で、沖縄・奄美では非常に強い風を観測した。

[最大風速 20m/s 以上を観測した主な地点] (最大風速)		(最大瞬間風速)	
鹿児島県奄美市笠利(カリ)	29.7 m/s 南	08 時 49 分	38.1 m/s 南 09 時 13 分
沖縄県うるま市宮城島(ミヤギジマ)	24.3 m/s 南西	10 時 48 分	35.2 m/s 南南西 10 時 44 分

(2)8 月 7 日～8 月 11 日

台風第 11 号は、日本の南海上を北上し、8 月 7 日に大東島地方に最も接近した後、比較的遅い速度で北上し、四国地方、近畿地方を通過して、11 日 09 時に日本海北部で温帯低気圧に変わった。この影響で、沖縄地方や四国地方、近畿地方で猛烈な風を観測したほか、九州南部・奄美地方から東海地方を中心に非常に強い風を観測した。

8 月 7 日

台風第 11 号が大東島地方に最も接近した。この影響で、大東島地方では猛烈な風を観測した。

[最大風速 20m/s 以上を観測した主な地点] (最大風速)		(最大瞬間風速)	
沖縄県北大東村北大東(オオダイト)	32.3 m/s 北北東	15 時 03 分	47.3 m/s 北北東 14 時 50 分

8月8日

台風第11号が北上し、九州の南海上に進んだ。この影響で、沖縄地方や九州南部・奄美地方で非常に強い風を観測した。

[最大風速 20m/s 以上を観測した主な地点] (最大風速)			(最大瞬間風速)		
鹿児島県屋久島町屋久島(ヤク)	25.5 m/s 北東	21時01分	34.5 m/s 北東		20時53分
沖縄県南大東村南大東(ミミダ イウ)	23.6 m/s 西南西	03時45分	35.4 m/s 西		00時23分

8月9日

台風第11号が九州の南海上から四国沖に進んだ。この影響で、四国地方の一部で猛烈な風を観測したほか、九州地方でも非常に強い風を観測した。

[最大風速 20m/s 以上を観測した主な地点] (最大風速)			(最大瞬間風速)		
高知県室戸市室戸岬(ムロミヅ)	30.3 m/s 東	23時54分	38.5 m/s 東		23時35分
鹿児島県屋久島町屋久島(ヤク)	26.6 m/s 北	05時15分	33.4 m/s 北		05時15分
長崎県雲仙市雲仙岳(ウツノダケ)	24.4 m/s 東北東	04時52分	33.6 m/s 北東		09時23分
宮崎県宮崎市赤江(アカ)	21.7 m/s 北北東	03時13分	29.8 m/s 北		12時52分

8月10日

台風第11号は、強い勢力を維持したまま四国地方に上陸し、近畿地方に再上陸した後、日本海を北上した。この影響で、四国地方や近畿地方では猛烈な風を観測し、東海地方や北海道でも非常に強い風を観測した。

[最大風速 20m/s 以上を観測した主な地点] (最大風速)			(最大瞬間風速)		
高知県室戸市室戸岬(ムロミヅ)	42.1 m/s 南西	06時36分	52.5 m/s 南東		04時35分
和歌山県和歌山市友ヶ島(トモガシマ)	36.6 m/s 南	10時18分	44.8 m/s 南南東		09時21分
兵庫県神戸市中央区神戸空港(コウヘ クコウ)	30.8 m/s 南	11時20分	40.6 m/s 南		11時11分
大阪府田尻町関空島(カクヅマ)	25.6 m/s 南	10時55分	36.0 m/s 南南西		11時34分
愛知県常滑市セントレア(セントレア)	23.0 m/s 南東	11時11分	31.9 m/s 南南東		12時09分
徳島県美波町日和佐(ヒロサ)	22.9 m/s 東南東	06時46分	35.1 m/s 東南東		06時39分
北海道えりも町えりも岬(エリミサ)	20.9 m/s 北東	22時05分	27.4 m/s 北東		22時11分

8月11日

台風第11号は日本海北部で温帯低気圧となった。この影響で、北海道では非常に強い風を観測した。

[最大風速 20m/s 以上を観測した主な地点] (最大風速)			(最大瞬間風速)		
北海道えりも町えりも岬(エリミサ)	21.0 m/s 北東	00時07分	27.0 m/s 北東		00時26分

7月30日から8月26日にかけて発生した竜巻等の突風について

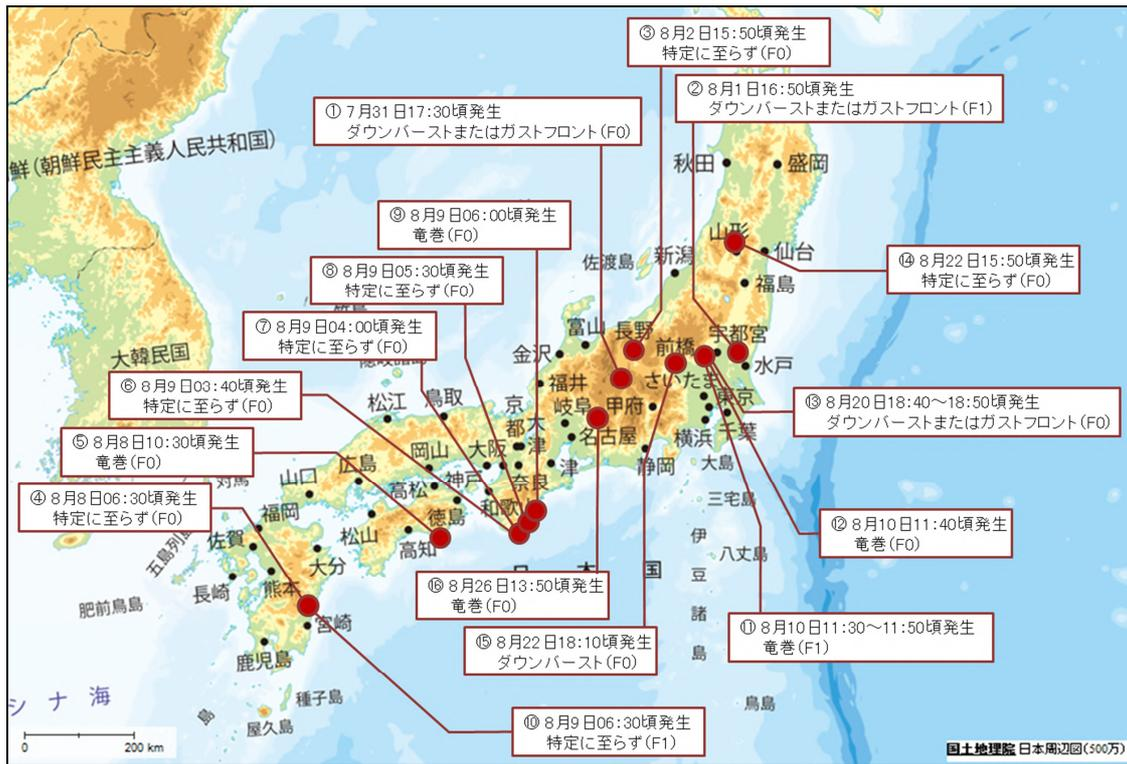
台風第12号や台風第11号の接近と前線の影響で、南から暖かく湿った空気の流れ込みが継続し、広い範囲で大気の状態が非常に不安定となったため、山形県から宮崎県に至る10県で突風による被害が相次いで発生した。特に茨城県、宮崎県、栃木県では、強さが藤田スケールでF1の突風が発生し、大きな被害をもたらした。

関係気象台では、被害をもたらした突風現象を明らかにするため、現地調査を実施し、被害状況や証言などから、次のとおり突風現象の種類や強さを評定した。

竜巻等の突風の発生状況（2014年7月30日～8月26日）

発生場所	発生日時	被害状況	突風現象	
			種類	強さ (藤田スケール)
長野県塩尻市	7月31日 17:30頃	住家の屋根瓦のめくれや落下、非住家の一部損壊など	ダウンバースト または ガストフロント	F0
茨城県東茨城郡城里町	8月1日 16:50頃	住家の屋根や屋根瓦の飛散など	ダウンバースト または ガストフロント	F1
長野県長野市	8月2日 15:50頃	住家のトタン屋根の飛散や弱い樹木の幹折れなど	特定に至らず	F0
宮崎県児湯郡新富町	8月8日 06:30頃	住家の屋根瓦のめくれや細い樹木の幹折れなど	特定に至らず	F0
高知県室戸市	8月8日 10:30頃	複数の住家で屋根瓦のめくれ	竜巻	F0
和歌山県東牟婁郡串本町	8月9日 03:40頃	港に係留中の軽量の船舶が吹き飛ばされるなど	特定に至らず	F0
和歌山県東牟婁郡串本町	8月9日 04:00頃	公共施設のひさしの一部が飛散など	特定に至らず	F0
和歌山県新宮市	8月9日 05:30頃	住家の屋根瓦のめくれや一部飛散、弱い樹木の幹折れなど	特定に至らず	F0
三重県熊野市、南牟婁郡御浜町	8月9日 06:00頃	住家の屋根瓦のめくれや落下、根の浅い樹木の倒木など	竜巻	F0
宮崎県児湯郡高鍋町、新富町	8月9日 06:30頃	住家の屋根瓦の飛散やビニールハウスの倒壊など	特定に至らず	F1
栃木県栃木市、下都賀郡壬生町、鹿沼市	8月10日 11:30～11:50頃	コンクリート製電柱の折損やビニールハウスの倒壊など	竜巻	F1
栃木県鹿沼市	8月10日 11:40頃	住家の屋根瓦のめくれや比較的風に弱い樹種の幹折れなど	竜巻	F0
栃木県栃木市	8月20日 18:40～18:50頃	住家の屋根瓦のめくれや落下、根の浅い樹木の倒木など	ダウンバースト または ガストフロント	F0
山形県寒河江市	8月22日 15:50頃	住家、非住家のトタン屋根の一部めくれ	特定に至らず	F0
群馬県高崎市、前橋市	8月22日 18:10頃	住家の屋根瓦の落下や比較的風に弱い樹木の倒木など	ダウンバースト	F0
岐阜県恵那市	8月26日 13:50頃	住家の屋根瓦のめくれや落下、非住家の一部損壊など	竜巻	F0

竜巻等の突風発生地点 (2014年7月30日～8月26日)



突風による主な被害 (2014年7月30日～8月26日)



屋根瓦が飛散した住家 (8/1 茨城県東茨城郡城里町)



屋根瓦が飛散した住家 (8/9 宮崎県児湯郡高鍋町)



倒壊したビニールハウス (8/10 栃木県下都賀郡壬生町)



折れたコンクリート製の電柱 (8/10 栃木県鹿沼市)

藤田スケール(Fスケール)

1971年にシカゴ大学の藤田哲也博士により考案された、竜巻やダウンバーストなどの突風により発生した被害の状況から風速を大まかに推定するスケールである。

被害が大きいほどスケール(Fの値)が大きく、風速が大きかったことを示す。日本ではこれまでF4以上の竜巻は観測されていない。

F0	17～32m/s (約15秒間の平均)	テレビアンテナなどの弱い構造物が倒れる。小枝が折れ、根の浅い木が傾くことがある。非住家が壊れるかもしれない。
F1	33～49m/s (約10秒間の平均)	屋根瓦が飛び、ガラス窓が割れる。ビニールハウスの被害甚大。根の弱い木は倒れ、強い木は幹が折れたりする。走っている自動車が横風を受けると、道から吹き落とされる。
F2	50～69m/s (約7秒間の平均)	住家の屋根がはぎとられ、弱い非住家は倒壊する。大木が倒れたり、ねじ切られる。自動車が道から吹き飛ばされ、汽車が脱線することがある。
F3	70～92m/s (約5秒間の平均)	壁が押し倒され住家が倒壊する。非住家はバラバラになって飛散し、鉄骨づくりでもつぶれる。汽車は転覆し、自動車はもち上げられて飛ばされる。森林の大木でも、大半折れるか倒れるかし、引き抜かれることもある。
F4	93～116m/s (約4秒間の平均)	住家がバラバラになって辺りに飛散し、弱い非住家は跡形なく吹き飛ばされてしまう。鉄骨づくりでもベシャンコ。列車が吹き飛ばされ、自動車は何十メートルも空中飛行する。1トン以上ある物体が降ってきて、危険この上もない。
F5	117～142m/s (約3秒間の平均)	住家は跡形もなく吹き飛ばされるし、立木の皮がはぎとられてしまったりする。自動車、列車などがもち上げられて飛行し、とんでもないところまで飛ばされる。数トンもある物体がどこからともなく降ってくる。

出典：気象科学辞典（東京書籍 1998）

2 - 4 波浪の状況

台風第12号の影響により、沖縄・奄美では、7月31日から8月1日にかけて有義波高が6mを超える大しけとなった。九州南部と九州北部地方では、8月1日から2日にかけて大しけとなった。

また、台風第11号の影響により、沖縄地方では、8月7日は有義波高が6mを超える大しけとなり、8日は9mを超える猛烈なしけとなった。九州南部・奄美地方と九州北部地方では、9日は猛烈なしけとなった。西日本太平洋側（九州南部・奄美地方を除く）から東日本太平洋側でも、9日から10日にかけて一部で大しけとなった。

2 - 5 高潮の状況

台風第12号の接近により、8月1日昼前に奄美（鹿児島県）では最大潮位偏差が68cmとなった。

また、台風第11号及び台風第11号から変わった低気圧の接近・上陸により、沖縄・奄美では8月7日夕方から8日昼前にかけて、豊後水道及び九州南部では8日夜から9日夜遅くにかけて、四国地方太平洋側、瀬戸内海東部、紀伊水道及び紀伊半島南西岸では9日未明から10日昼過ぎにかけて、東海地方では10日明け方から昼過ぎにかけて最大潮位偏差（瞬間値）が50cm以上となった。御坊（和歌山県）では10日昼前に最大潮位偏差（瞬間値）が135cmに、大阪（大阪府）では10日昼過ぎに最大潮位偏差（瞬間値）が123cmとなった。また、この時期は一年を通して最も潮位が高く、台風接近と満潮が重なった佐伯（大分県）、阿波由岐（徳島県）及び御坊（和歌山県）では過去最高潮位（平滑値）を超える潮位を観測した。

3 気象庁の対応状況

3 - 1 気象警報等の発表状況

気象庁本庁では、7月30日から8月26日にかけて、台風第12号に関する気象情報(総合情報)を計8回、台風第11号に関する気象情報(総合情報)を計22回、大雨と雷及び突風に関する全般気象情報を計22回発表し、大雨や洪水、暴風、高波、高潮の予想される地方に対して、土砂災害や低地の浸水、河川の増水、氾濫、暴風、高波、高潮について厳重な警戒を呼びかけた。特に8月9日には、大雨特別警報の発表に伴い記録的な大雨に関する全般気象情報を発表し、「三重県では、大雨特別警報が発表されました。これまでに経験したことのないような大雨となっているところがあります。」と最大級の警戒を呼びかけた。

各地の気象台では、土砂災害の発生の危険度が高まった全国41道府県の地域について、各道府県砂防部局と共同して土砂災害警戒情報¹を発表し、厳重な警戒を呼びかけた。さらに気象業務法及び水防法に基づき国土交通省や都道府県と共同で、河川の増水や氾濫のおそれがある全国80予報区域に対し、指定河川洪水予報を発表した。また、大雨、洪水、暴風、波浪、高潮の各警報や記録的短時間大雨情報等の防災気象情報を発表し、厳重な警戒を呼びかけた。また、島しょ部において50年に一度の記録的な大雨となった地域があった北海道においては、8月22日と24日に一層の警戒を呼びかけるため、見出し文のみの気象情報を発表し、「50年に一度の記録的な大雨となっているところがある。」と呼びかけた。

3 - 2 報道発表

気象庁本庁では、8月8日11時00分に予報部予報課主任予報官、8月9日18時30分に予報部予報課長による記者会見を行い、台風第11号の接近に伴う大雨や暴風等に対して警戒を呼びかけた。特に、大雨特別警報発表中には、特別警報が発表されている地域に対して最大級の警戒を呼びかけた。また、平成26年7月30日から発生した豪雨を「平成26年8月豪雨」と命名したことについて8月22日に、「平成26年8月豪雨」の期間について9月3日に、それぞれ報道発表を行った。

3 - 3 政府非常災害対策本部会議、関係省庁災害対策会議等

今回の大雨等による災害にあたり、災害対策基本法第24条に基づき、古屋内閣府特命担当大臣(防災)を本部長とする「平成26年(2014年)8月豪雨非常災害対策本部」が8月22日に設置された。

これに対し、気象庁本庁では、8月22日から9月18日にかけて計16回開催された非常災害対策本部会議、8月3日、4日に開催された関係省庁災害警戒会議並びに8月6日、8日、10日、11日、15日、18日、20日(2回)、21日に開催された関係省庁災害対策会議にそれぞれ出席し、大雨や暴風の状況のほか、今後の見通し等を解説した。

¹ 土砂災害警戒情報：都道府県と気象台が共同で発表する情報で、大雨警報(土砂災害)等が発表されている状況で、大雨による土砂災害発生の危険度が高まった時、市町村長が避難勧告等を発令する際の判断や住民の自主避難の参考となるよう市町村ごとに発表する情報

3 - 4 政府現地対策本部、政府現地災害対策室への職員の派遣

8月20日に広島県庁に設置された政府現地災害対策室、及び8月22日に設置された西村内閣府副大臣を本部長とする「平成26年(2014年)8月豪雨非常災害現地対策本部」及びその後改組された政府現地連絡調整室に大阪管区气象台職員及び広島地方气象台職員を派遣し、大雨の状況や、今後の気象の見通し等を解説するなど、災害復旧活動を支援した。

また、大きな被害の発生した地域に対して政府調査団が派遣され、別表のとおり職員を派遣した。

派遣日	派遣地域	団長	気象庁本庁及び現地官署からの派遣者
8月11日 ～13日	徳島県 高知県	西村内閣府副大臣	予報部予報課長、徳島地方气象台長 高知地方气象台長
8月11日	栃木県	亀岡内閣府大臣政務官	観測部計画課情報管理室長、 宇都宮地方气象台長
8月18日 ～19日	兵庫県 京都府	西村内閣府副大臣	予報部業務課気象防災情報調整室長、 神戸地方气象台長、京都地方气象台長
8月19日	岐阜県	亀岡内閣府大臣政務官	予報部予報課長、岐阜地方气象台長
8月20日 ～21日	広島県	古屋内閣府特命担当大臣 (防災)	予報部予報課長、広島地方气象台長

3 - 5 気象庁の対応

気象庁本庁においては、8月2日から台風第12号に対する警戒体制に、引き続いて8月6日から台風第11号に対する警戒体制に入った。8月9日には、三重県への大雨特別警報の発表に伴い非常体制に移行し、気象庁災害対策本部会議を開催して、庁内における情報収集体制等を強化した。また、8月20日には前線による大雨により非常体制に移行し、気象庁災害対策本部会議を適宜開催し、庁内における情報収集体制等を強化した。(10月31日現在、非常体制継続)

各地の气象台においても、平成26年8月豪雨に対して、それぞれ防災体制をとり、气象台内における情報収集体制の強化や、災害発生後の関係機関への災害復旧支援のための情報提供等、それぞれ対応を行った。

3 - 6 气象台による都道府県及び市町村等への支援・協力状況

- (1) 都道府県災害対策本部等へ職員を派遣し気象解説等を実施した。
- (2) 台風説明会を開催し、今後の見通しなどの気象解説を行った。
- (3) ホットライン²等により大雨や暴風等の見通しについて都道府県及び市町村等への解説・助言を行い、気象状況に関する都道府県及び市町村等からの問い合わせに対応した。
- (4) 都道府県及び市町村等の災害復旧活動を支援するため、災害時気象資料を提供した。
- (5) 報道機関等の関係機関への情報提供、説明会を実施した。

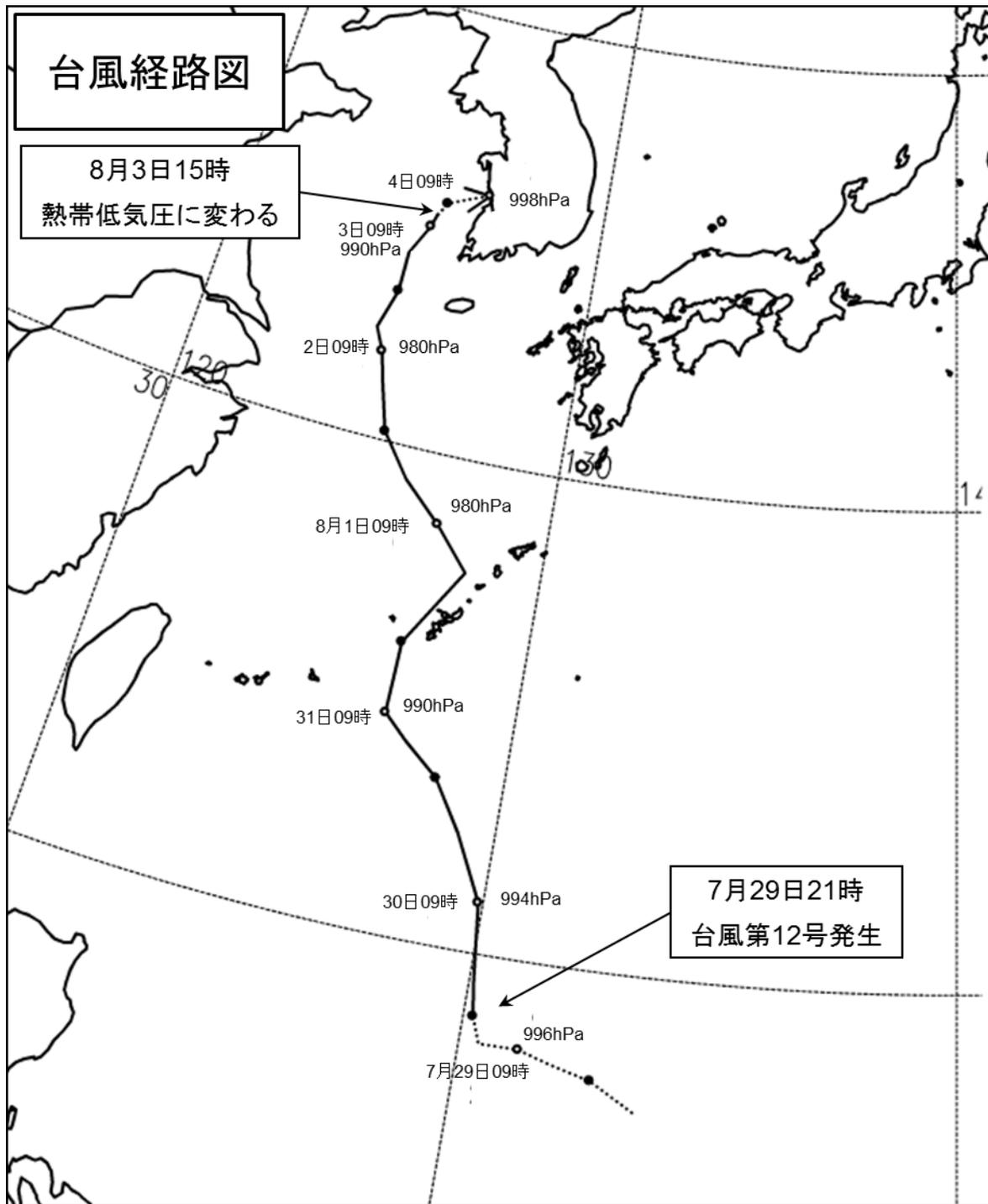
² ホットライン：気象官署が市町村や防災機関に電話で個別に気象状況を解説すること

3 - 7 気象研究所における調査

気象研究所では平成 26 年 8 月 20 日の広島市周辺での大雨の発生要因を調査し、以下の内容を 9 月 9 日に公表した。

- ・ 広島と山口の県境付近で積乱雲が次々と発生し、複数の積乱雲群が形成されていた（バックビルディング形成）。その積乱雲群が連なった線状降水帯が停滞することで、大雨となった。
- ・ 積乱雲の発生場所は、日本海上に停滞していた前線から南側約 300km に存在していた上空の湿潤域の南端に位置していた。その場所には、豊後水道上で蓄えられた大量の下層水蒸気が広島市付近に局所的に流入し、積乱雲を繰り返し発生させていた。

付図1 - 1 台風経路図(平成 26 年台風第 12 号)



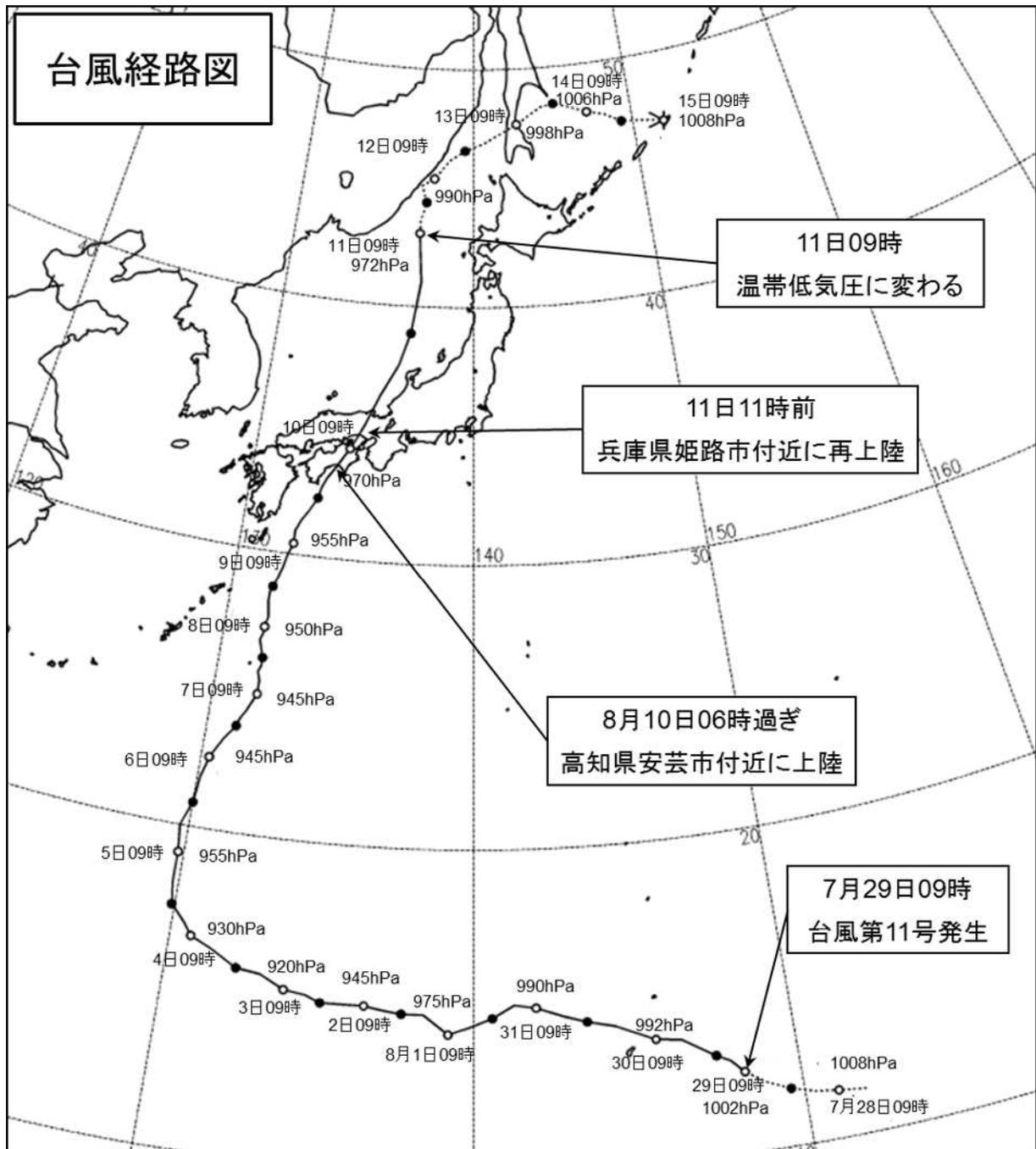
経路上の 印は傍らに記した日の午前9時、 印は午後9時の位置で |は消滅を示す。
また、経路の実線は台風、破線は熱帯低気圧・温帯低気圧の期間を示す。

付表1 - 1 台風位置表(平成 26 年台風第 12 号 (T1412 NAKRI))

位 置 表

(日本時) 月 日 時	中心位置		中心 気圧 hPa	最大 風速 m/s	暴風域半径 km	強風域半径 km	移動速度 km/h	大きさ・強さ 等	
	緯度	経度						大きさ	強さ
7 28 15	17.4 N	133.6 E	998	--	---	---	--	熱帯低気圧発生	
21	17.9	132.7	998	--	---	---	WNW 20		
29 03	18.1	131.9	998	--	---	---	W 15		
09	18.3	131.2	996	--	---	---	WNW 15		
15	18.3	130.4	996	--	---	---	W 15		
21	18.8	130.2	994	18	---	S: 600 N: 330	NNW ゆっく	-	-
30 03	19.4	130.1	994	18	---	S: 600 N: 330	N 10	-	-
09	21.0	129.9	994	18	---	S: 600 N: 500	N 30	大 型	-
15	22.3	129.2	992	18	---	600	NNW 30	大 型	-
21	23.3	128.5	990	20	---	NE: 700 SW: 500	NNW 20	大 型	-
31 03	23.9	127.7	990	20	---	NE: 700 SW: 500	NW 15	大 型	-
09	24.4	127.1	990	20	---	NE: 700 SW: 500	NW 15	大 型	-
15	25.3	127.1	985	20	---	NE: 700 SW: 500	N 15	大 型	-
21	25.9	127.1	985	23	---	NE: 700 SW: 560	N 10	大 型	-
8 1 03	27.6	128.2	980	25	---	NE: 700 SW: 560	NNE 35	大 型	-
09	28.5	127.3	980	30	SE: 300 NW: 150	650	NW 20	大 型	-
15	29.3	126.3	980	30	SE: 300 NW: 150	650	NW 20	大 型	-
21	30.2	125.5	980	30	SE: 300 NW: 150	E: 650 W: 440	NW 20	大 型	-
2 03	31.3	125.1	980	25	---	E: 650 W: 440	NNW 20	大 型	-
09	31.9	124.9	980	25	---	E: 560 W: 370	NNW 10	-	-
15	32.4	124.6	980	25	---	E: 560 W: 370	NNW 10	-	-
21	33.3	124.9	980	23	---	E: 560 W: 330	NNE 15	-	-
3 03	34.2	124.9	985	20	---	E: 560 W: 330	N 15	-	-
09	34.9	125.3	990	18	---	E: 500 W: 280	NNE 15	-	-
15	35.2	125.4	992	--	---	---	NNE ゆっく	熱帯低気圧に変わる	
21	35.5	125.6	994	--	---	---	NNE ゆっく		
4 03	35.7	126.1	996	--	---	---	ENE ゆっく		
09	35.9	126.7	998	--	---	---	ENE ゆっく		
15								消 滅	

付図1 - 2 台風経路図(平成 26 年台風第 11 号)



経路上の印は傍らに記した日の午前9時、印は午後9時の位置で | は消滅を示す。
また、経路の実線は台風、破線は熱帯低気圧・温带低気圧の期間を示す。

付表1 - 2 台風位置表(平成 26 年台風第 11 号 (T1411 HALONG))

位 置 表

(日本時) 月 日 時	中心位置		中心 気圧 hPa	最大 風速 m/s	暴風域半径 km	強風域半径 km	移動速度 km/h	大きさ・強さ等	
	緯度	経度						大きさ	強さ
7 28 03	11.3 N	151.8 E	1006	--	---	---	--	熱帯低気圧発生	
09	11.4	151.0	1008	--	---	---	W	15	
15	11.5	150.3	1006	--	---	---	W	15	
21	11.7	149.6	1008	--	---	---	WNW	15	
29 03	12.0	148.9	1008	--	---	---	WNW	15	
09	12.4	148.3	1002	18	---	280	WNW	15	-
15	12.8	147.9	998	18	---	280	NW	10	-
21	13.0	147.5	992	23	---	280	WNW	ゆっく	-
30 03	13.6	146.5	992	23	---	280	WNW	20	-
09	13.7	145.7	992	23	---	280	W	15	-
15	14.2	144.5	992	23	---	280	WNW	25	-
21	14.4	143.6	992	23	---	280	W	15	-
31 03	14.6	142.9	992	23	---	280	WNW	15	-
09	14.9	142.0	990	23	---	280	WNW	15	-
15	15.0	141.3	990	23	---	280	W	15	-
21	14.6	140.6	990	23	---	330	WSW	15	-
8 1 03	14.3	139.8	985	25	---	330	WSW	15	-
09	14.1	139.2	975	30	70	330	WSW	10	-
15	14.7	138.4	975	30	90	330	NW	20	-
21	14.7	137.7	970	30	130	330	W	15	-
2 03	14.8	137.0	960	40	130	330	W	15	- 強い
09	14.9	136.5	945	40	150	330	W	ゆっく	- 強い
15	14.9	135.7	930	50	170	330	W	15	- 非常に強い
21	14.9	135.1	920	55	170	330	W	10	- 猛烈な
3 03	15.1	134.6	920	55	190	330	WNW	ゆっく	- 猛烈な
09	15.2	133.9	920	55	190	370	W	15	- 猛烈な
15	15.6	133.1	920	55	190	370	WNW	15	- 猛烈な
21	15.7	132.3	925	50	170	S: 440 N: 370	W	15	- 非常に強い
4 03	16.2	131.4	930	50	170	S: 440 N: 370	WNW	20	- 非常に強い
09	16.5	130.7	930	50	190	S: 500 N: 370	WNW	15	- 非常に強い
15	16.9	130.4	935	45	190	S: 500 N: 370	NW	ゆっく	- 非常に強い
21	17.4	129.9	940	45	170	S: 500 N: 370	NW	15	- 非常に強い
5 03	18.1	129.8	950	40	170	SE: 500 NW: 370	N	15	- 強い
09	19.1	129.8	955	40	150	SE: 500 NW: 370	N	20	- 強い
15	20.0	129.7	955	40	150	SE: 500 NW: 370	N	15	- 強い
21	20.8	130.0	950	40	150	E: 500 W: 370	NNE	15	- 強い
6 03	21.7	130.1	950	40	150	E: 500 W: 370	N	15	- 強い
09	22.4	130.3	945	40	170	E: 500 W: 370	N	15	- 強い
15	23.1	130.7	945	40	170	E: 500 W: 370	NNE	15	- 強い
21	23.6	131.1	940	45	170	E: 500 W: 370	NE	10	- 非常に強い
7 00	23.9	131.2	940	45	190	E: 560 W: 370	NNE	10	- 非常に強い
03	24.2	131.4	940	45	190	E: 560 W: 370	NNE	15	- 非常に強い
06	24.6	131.6	945	40	190	E: 560 W: 370	NNE	15	- 強い
09	24.8	131.7	945	40	190	E: 560 W: 370	NNE	15	- 強い
12	25.3	131.7	945	40	190	E: 560 W: 370	N	15	- 強い
15	25.6	131.6	945	40	190	E: 560 W: 370	N	15	- 強い
18	25.8	131.7	945	40	190	E: 500 W: 390	N	ゆっく	- 強い
21	26.1	131.7	945	40	190	E: 500 W: 390	N	ゆっく	- 強い
8 00	26.4	131.6	945	40	190	E: 500 W: 390	N	10	- 強い
03	26.7	131.5	945	40	190	E: 500 W: 390	NNW	10	- 強い
06	27.0	131.6	945	40	190	E: 500 W: 390	N	10	- 強い
09	27.2	131.6	950	40	190	E: 500 W: 390	N	ゆっく	- 強い
12	27.6	131.7	950	40	190	E: 500 W: 390	N	10	- 強い
15	28.2	131.6	950	40	190	E: 500 W: 390	N	20	- 強い
18	28.5	131.6	950	40	190	E: 500 W: 390	N	15	- 強い
21	28.7	131.7	955	40	170	E: 500 W: 390	N	ゆっく	- 強い
9 00	28.9	131.8	955	40	170	E: 500 W: 390	NNE	ゆっく	- 強い
03	29.5	132.0	955	40	170	E: 500 W: 390	NNE	15	- 強い
06	29.9	132.1	955	40	170	E: 500 W: 390	N	20	- 強い

[続 <]

月 日 時	中心位置		中心 気圧 hPa	最大 風速 m/s	暴風域半径 km	強風域半径 km	移動速度 km/h	大きさ・強さ 等	
	緯度	経度						大きさ	強さ
8 9 09	30.4 N	132.3 E	955	40	170	E: 500 W: 390	NNE 15	-	強い
12	30.9	132.3	955	40	170	E: 500 W: 390	N 20	-	強い
15	31.3	132.5	960	35	150	E: 500 W: 390	N 15	-	強い
18	31.7	132.8	960	35	150	SE: 500 NW: 390	NNE 15	-	強い
21	32.2	133.1	960	35	150	SE: 500 NW: 390	NNE 20	-	強い
10 00	32.6	133.2	960	35	150	SE: 500 NW: 390	NNE 20	-	強い
03	33.0	133.4	960	35	150	SE: 500 NW: 390	NNE 15	-	強い
06	33.5	133.8	965	35	150	SE: 500 NW: 390	NNE 20	-	強い
09	34.2	134.3	970	35	130	SE: 500 NW: 390	NNE 25	-	強い
10	34.5	134.5	975	35	110	SE: 500 NW: 390	NNE 30	-	強い
12	35.2	134.9	975	35	90	SE: 500 NW: 390	NNE 35	-	強い
15	36.4	135.5	975	30	70	SE: 500 NW: 390	NNE 45	-	-
18	37.6	136.3	975	30	90	SE: 500 NW: 390	NNE 50	-	-
21	38.9	136.8	975	30	110	SE: 560 NW: 390	NNE 50	-	-
11 03	41.0	137.2	975	30	110	S: 700 N: 390	N 40	大型	-
09	43.0	137.0	972	--	---	---	N 35	温帯低気圧に変わる	
15	43.5	137.0	976	--	---	---	N ゆっく		
21	44.3	137.3	982	--	---	---	NNE 15		
12 03	45.0	137.0	986	--	---	---	NNW 15		
09	45.3	137.7	990	--	---	---	ENE 10		
15	46.1	138.6	994	--	---	---	NE 20		
21	46.5	139.5	998	--	---	---	ENE 15		
13 03	46.8	140.6	998	--	---	---	ENE 15		
09	47.6	142.7	998	--	---	---	ENE 30		
15	48.3	144.3	1000	--	---	---	ENE 25		
21	48.4	145.1	1004	--	---	---	E ゆっく		
14 03	48.2	146.1	1004	--	---	---	ESE 15		
09	47.9	147.2	1006	--	---	---	ESE 15		
15	47.7	148.3	1006	--	---	---	E 15		
21	47.3	149.3	1008	--	---	---	ESE 15		
15 03	47.2	150.5	1008	--	---	---	E 15		
09	47.0	151.9	1008	--	---	---	E 20		
15								消滅	

[備考] 10日06時は上陸直前の正時の値である。

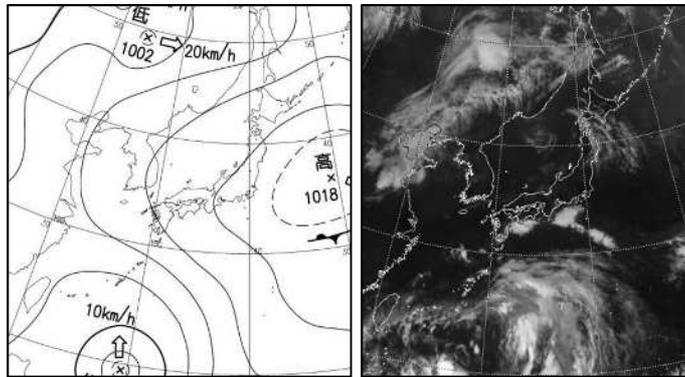
10日10時は再上陸直前の正時の値である。

10日06時過ぎ、高知県安芸市付近に上陸した。

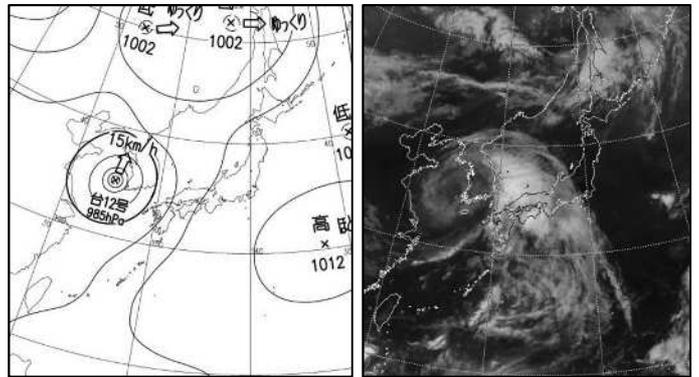
10日11時前、兵庫県姫路市付近に再上陸した。

付図2 地上天気図・気象衛星画像(赤外)

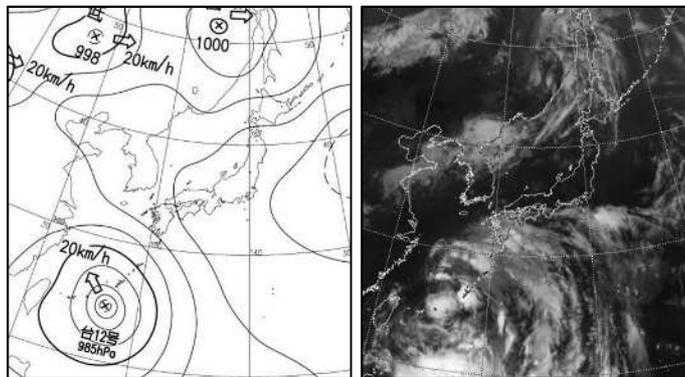
7月30日09時



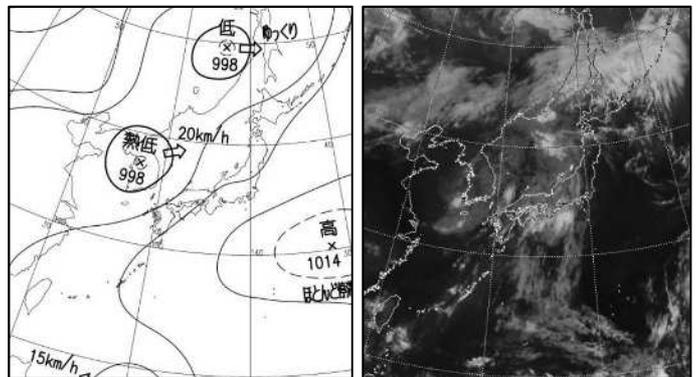
8月3日09時



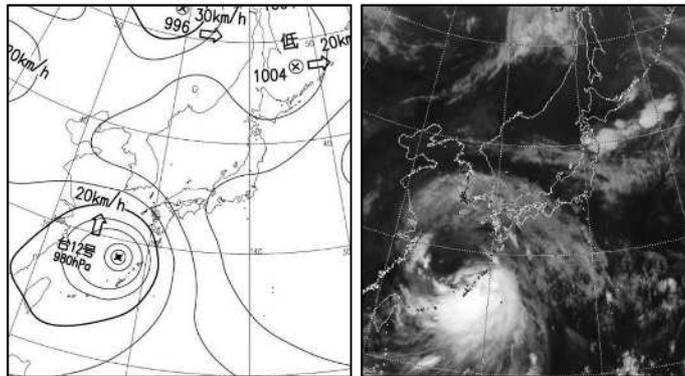
7月31日09時



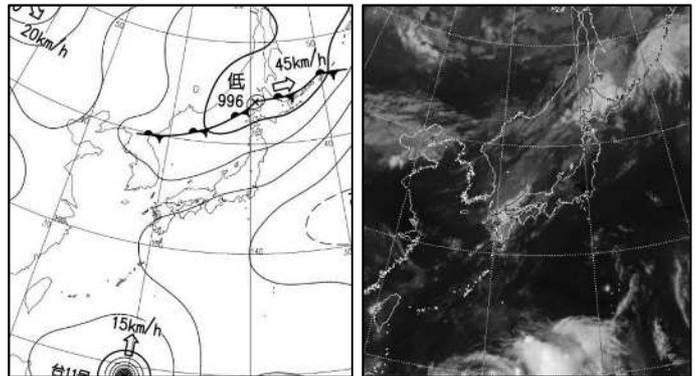
8月4日09時



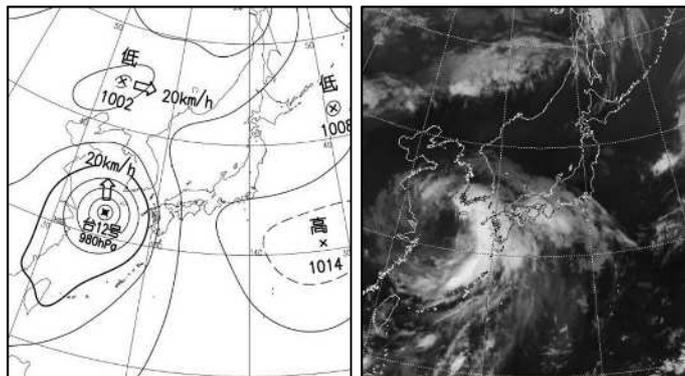
8月1日09時



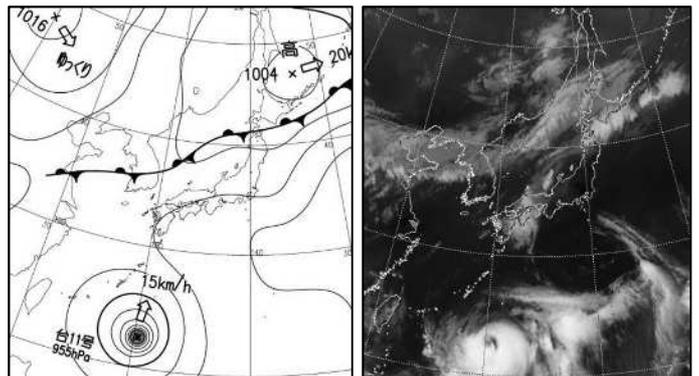
8月5日09時




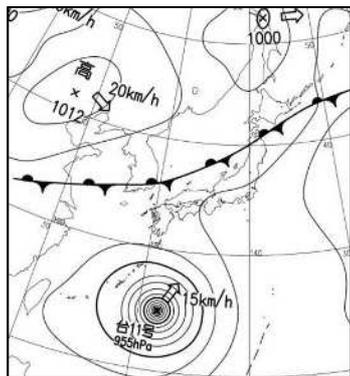
8月2日09時



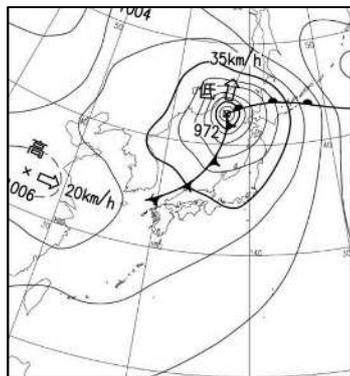
8月6日09時




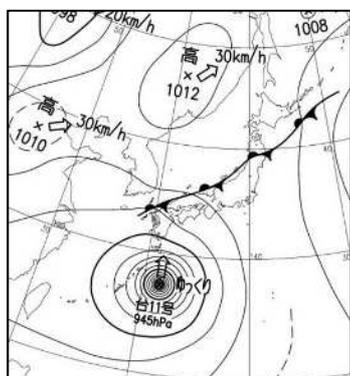
8月7日 09時



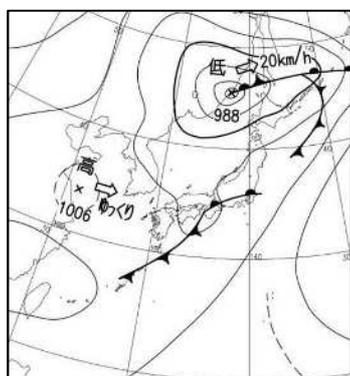
8月11日 09時



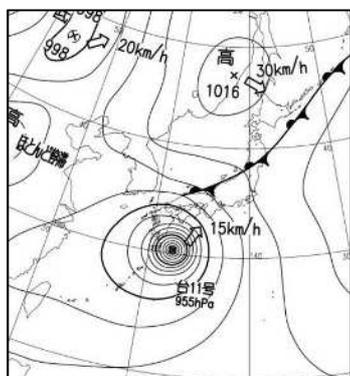
8月8日 09時




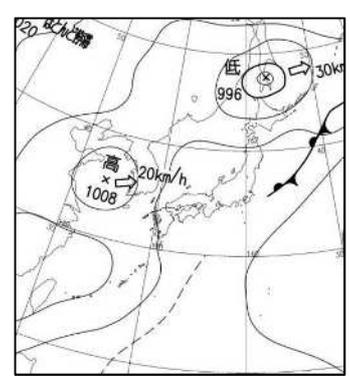
8月12日 09時




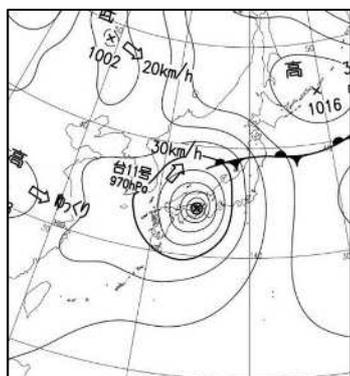
8月9日 09時




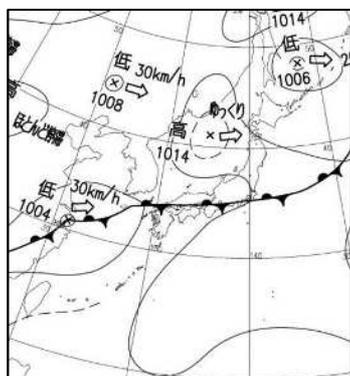
8月13日 09時




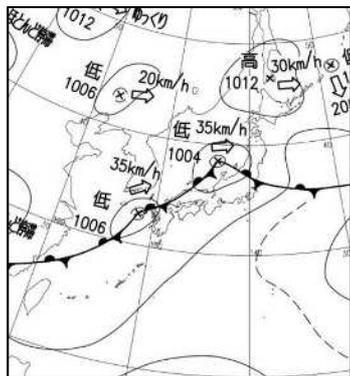
8月10日 09時



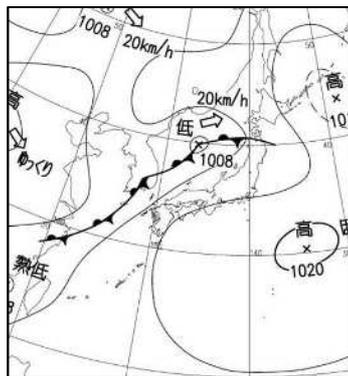
8月14日 09時




8月15日09時



8月19日09時




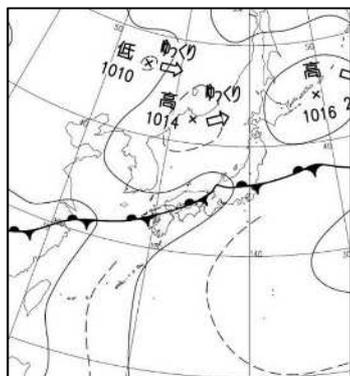
8月16日09時




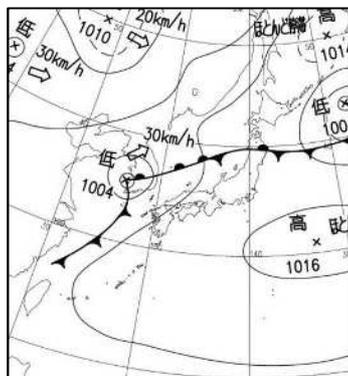
8月20日09時



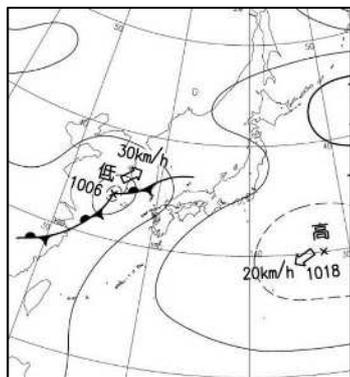
8月17日09時




8月21日09時



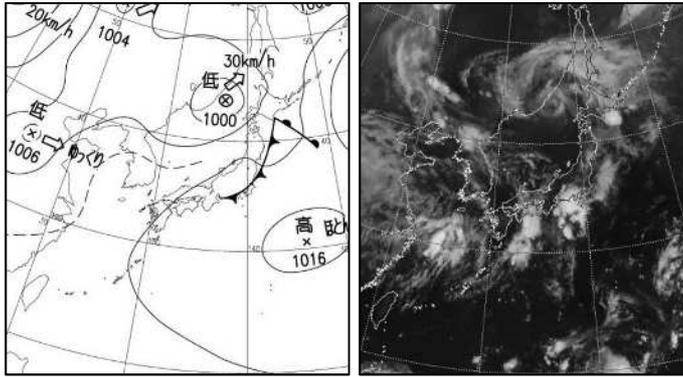
8月18日09時



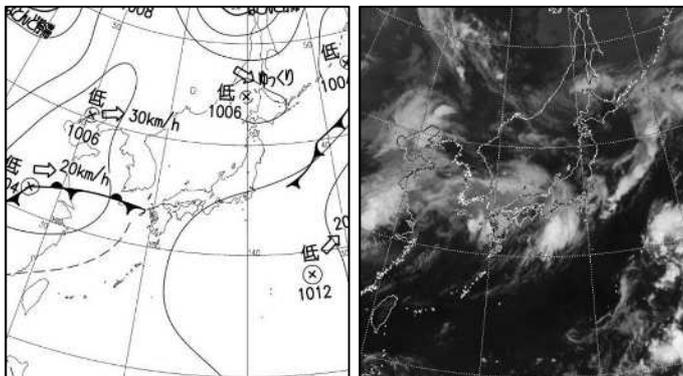
8月22日09時



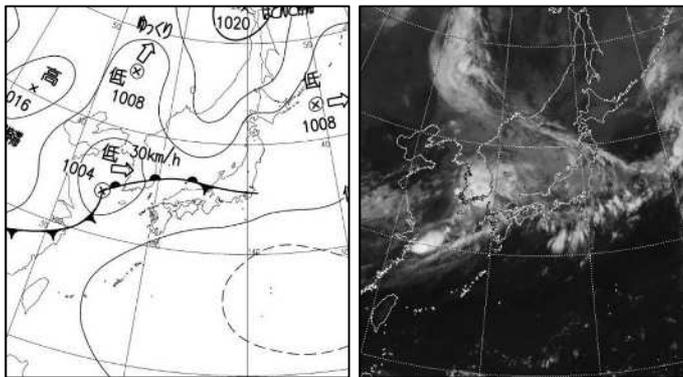
8月23日09時



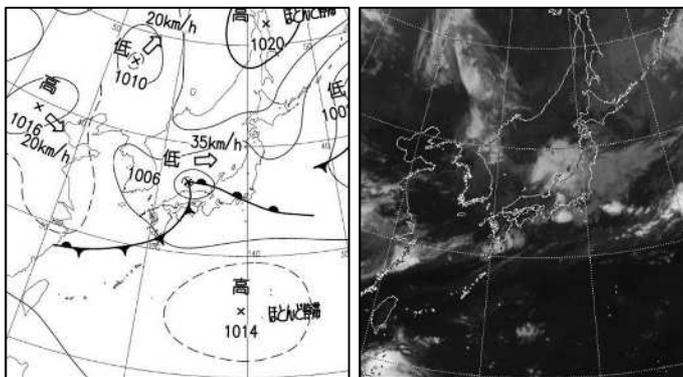
8月24日09時



8月25日09時



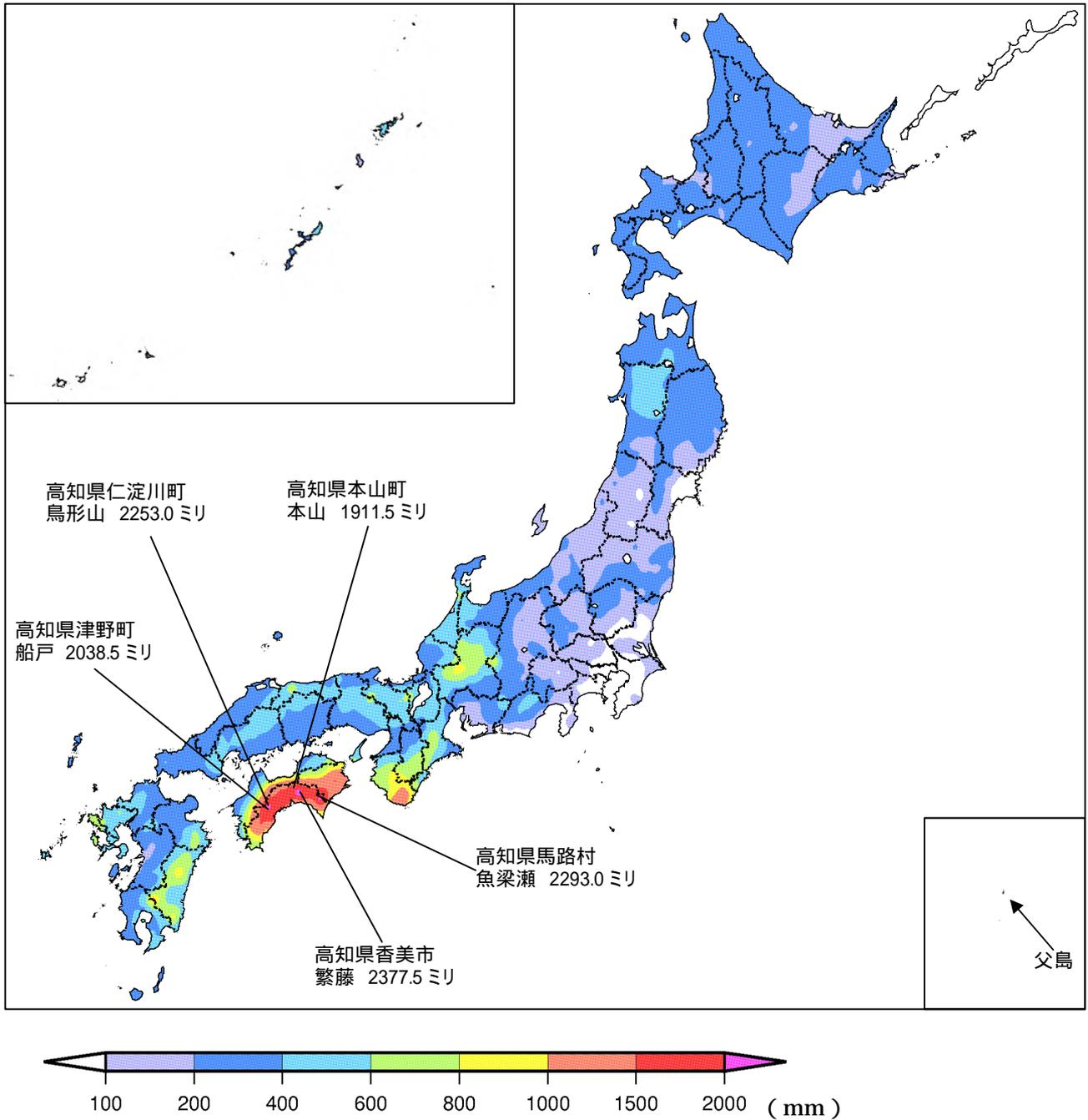
8月26日09時



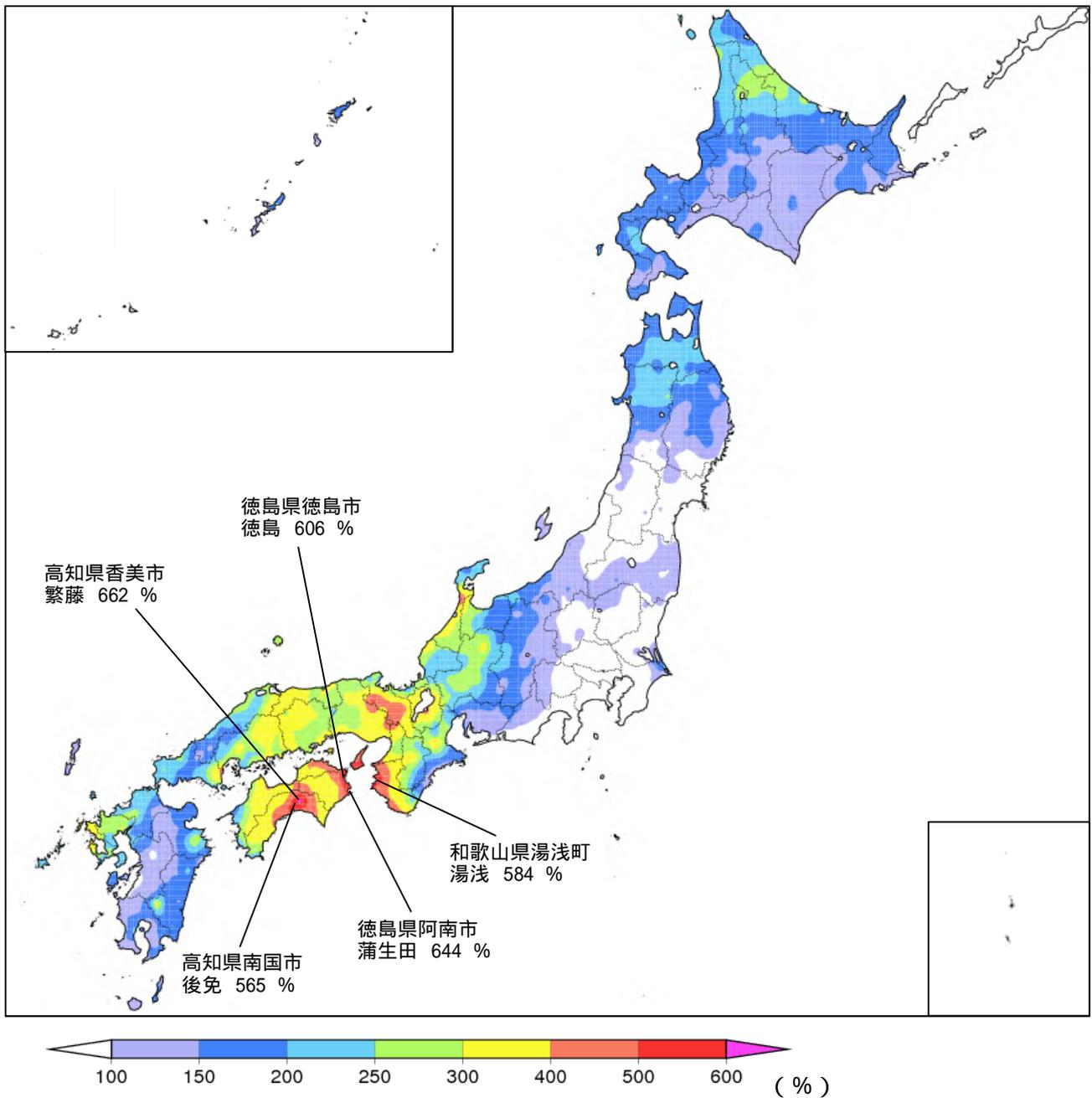
付図3 降水量分布図

7月30日から8月26日にかけての降水量分布図

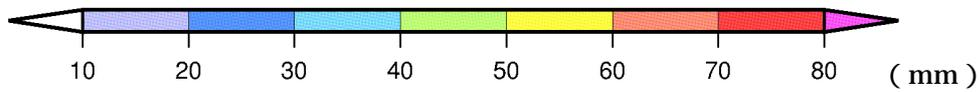
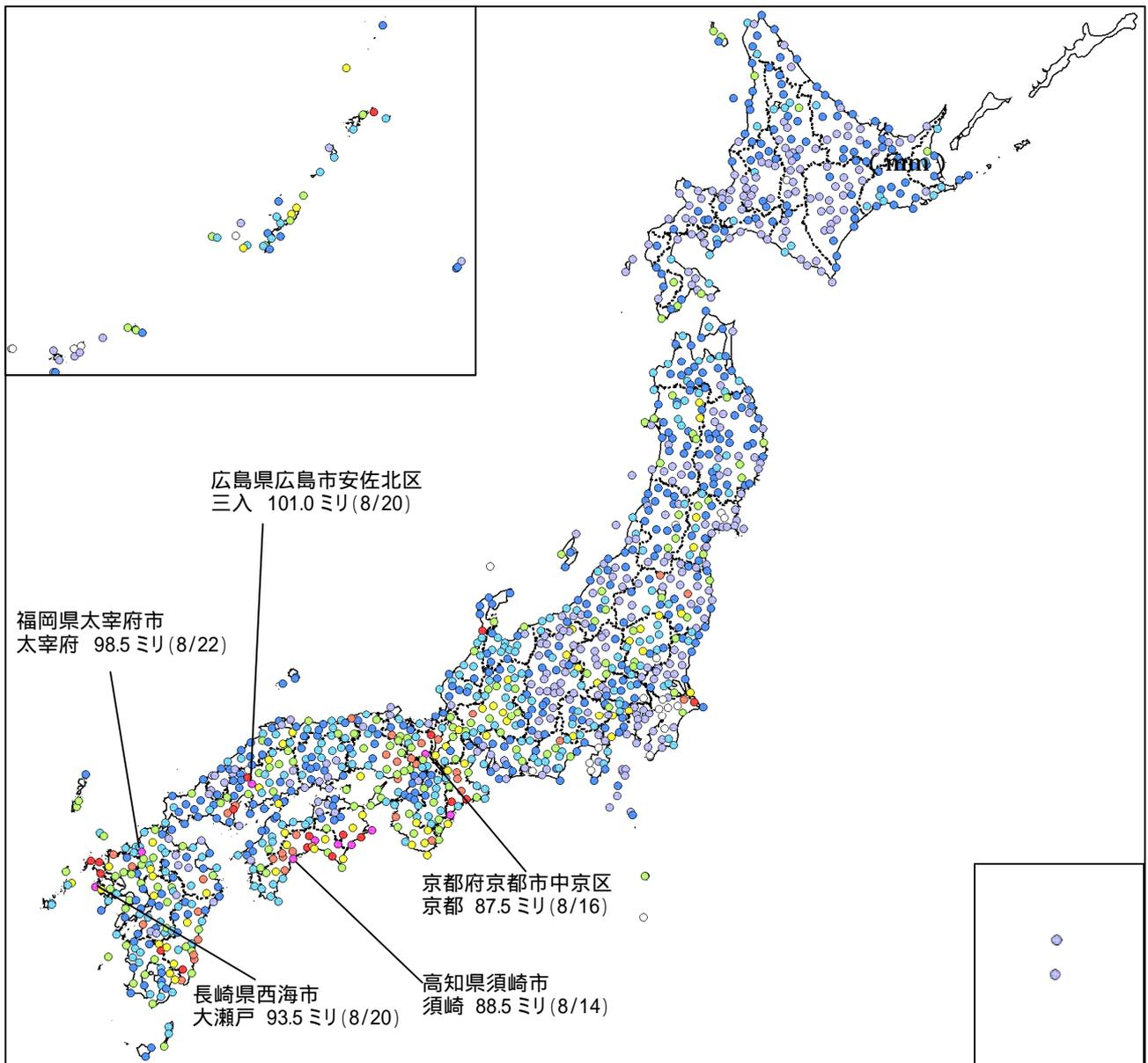
総降水量分布図(7月30日~8月26日)



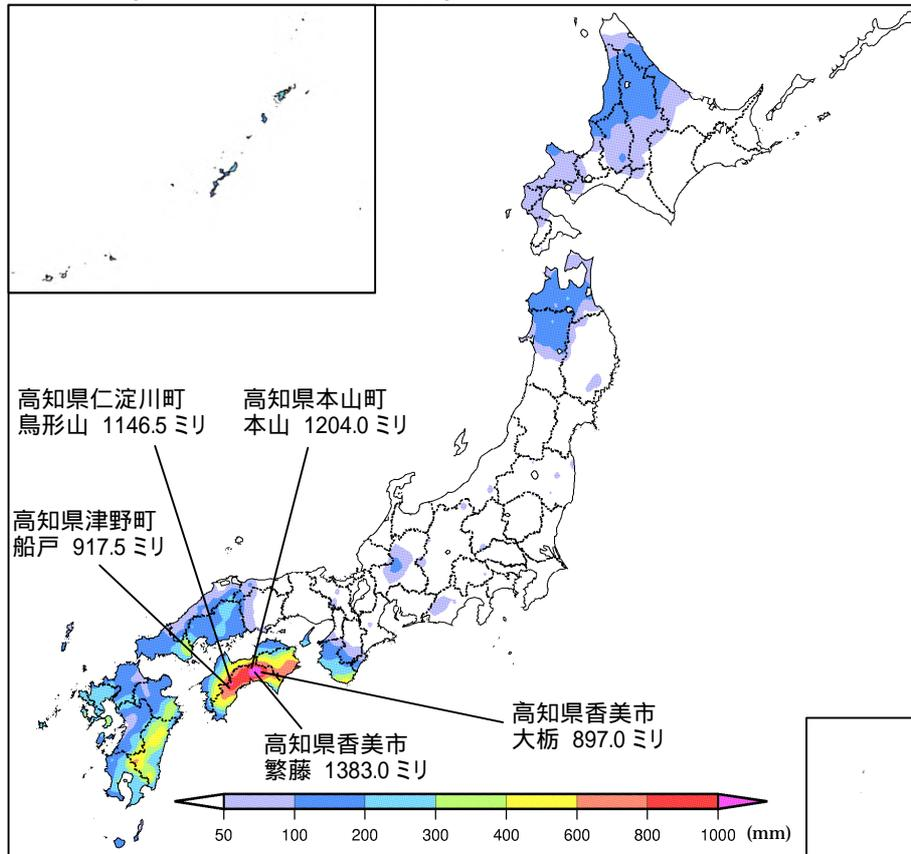
総降水量と8月の月降水量平年値との比較分布図（7月30日～8月26日）



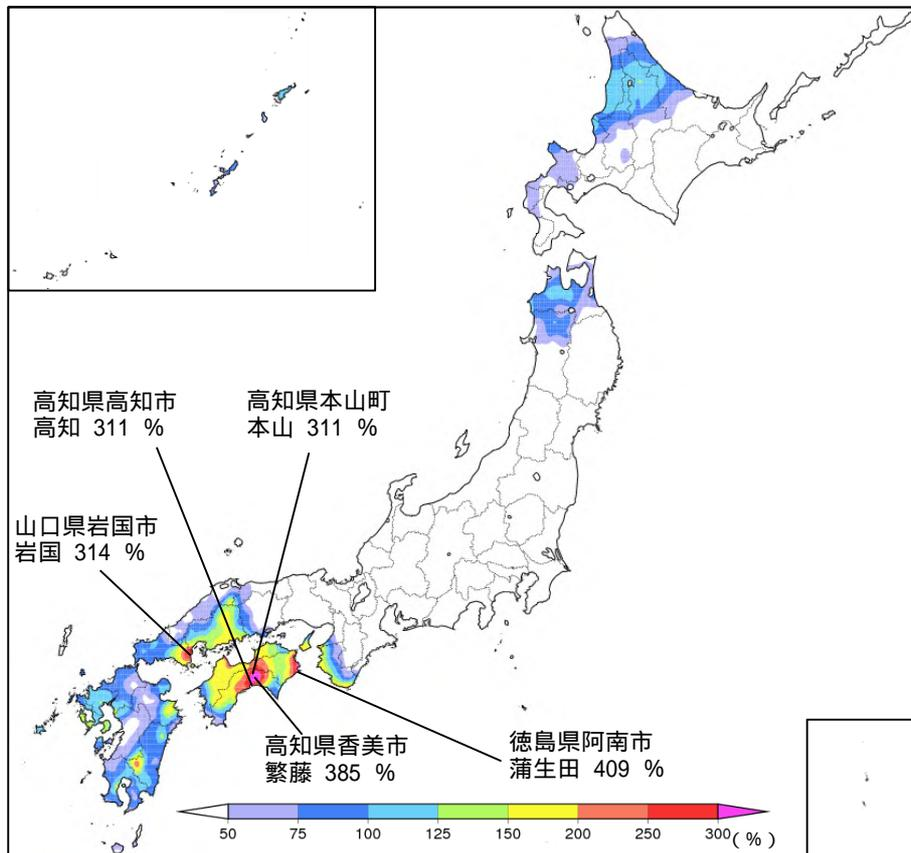
最大1時間降水量分布図(7月30日~8月26日)



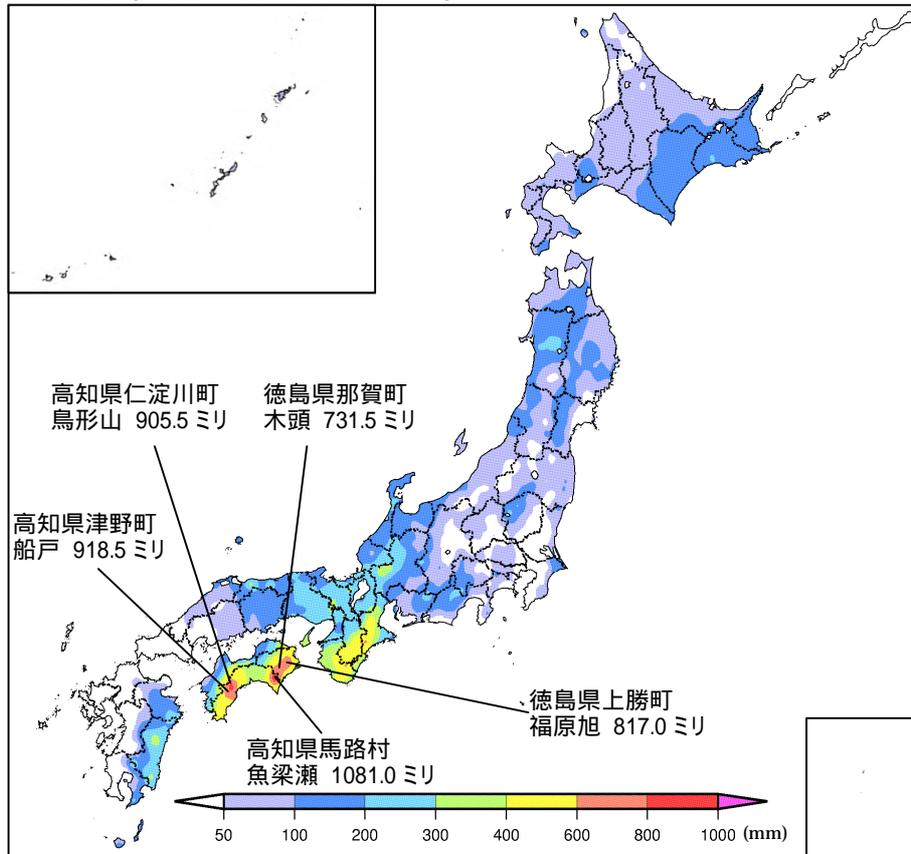
7月30日から8月6日にかけての大雨
 総降水量分布図（7月30日～8月6日）



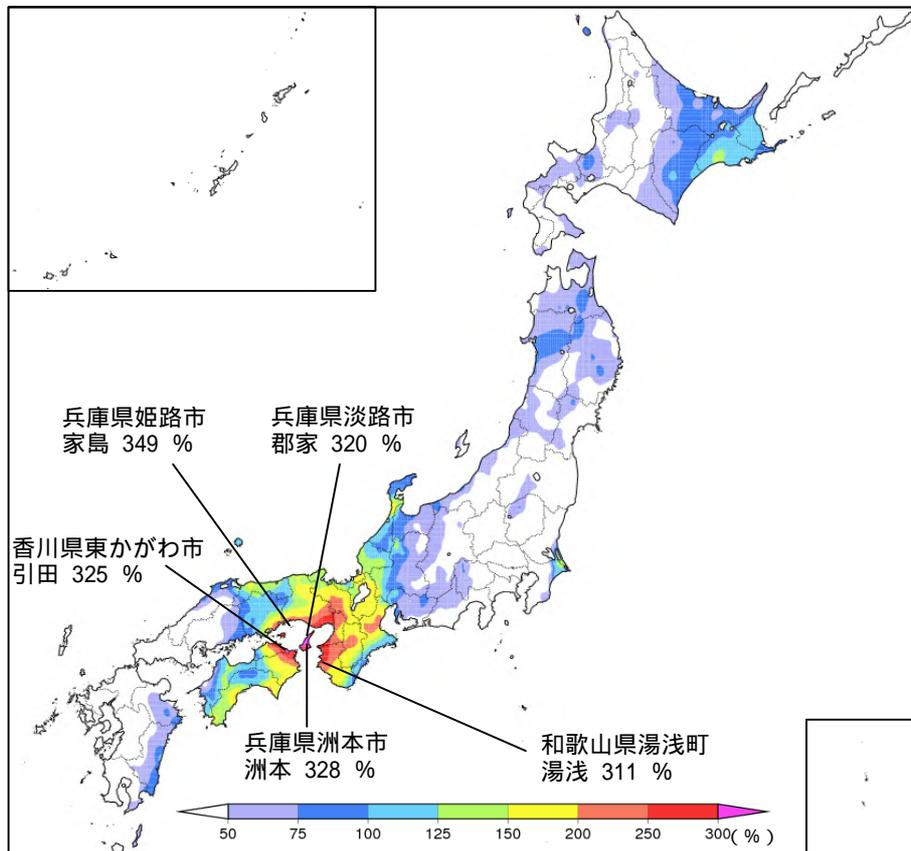
総降水量と8月の月降水量平年値との比較分布図（7月30日～8月6日）



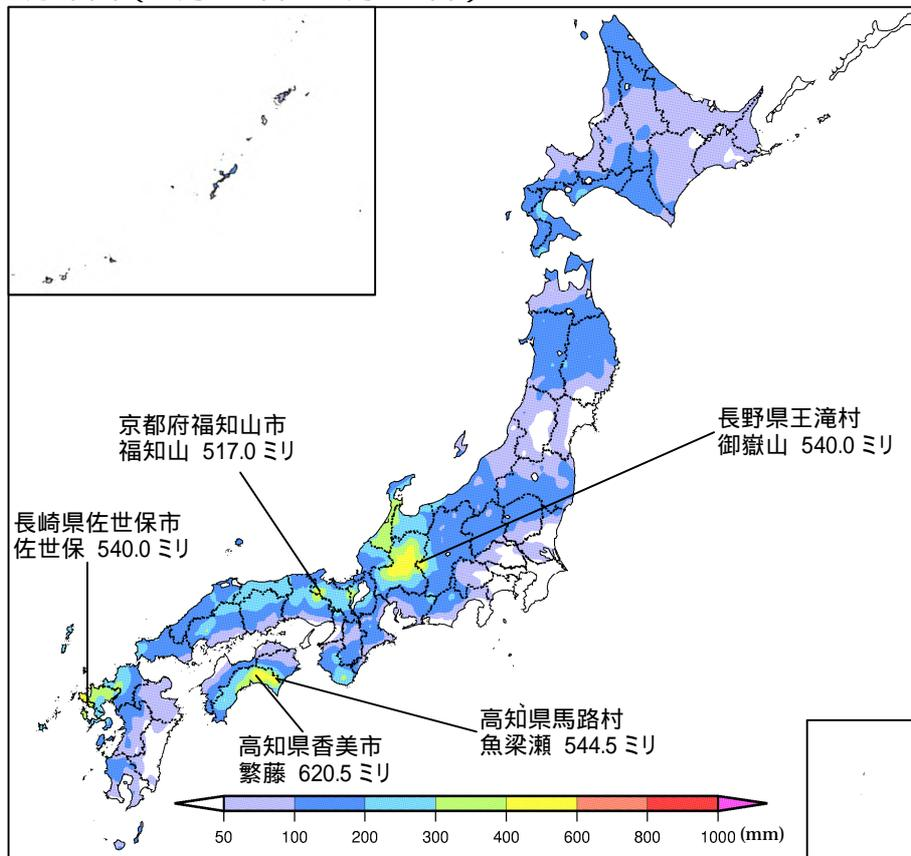
8月7日から8月11日にかけての大雨
 総降水量分布図（8月7日～8月11日）



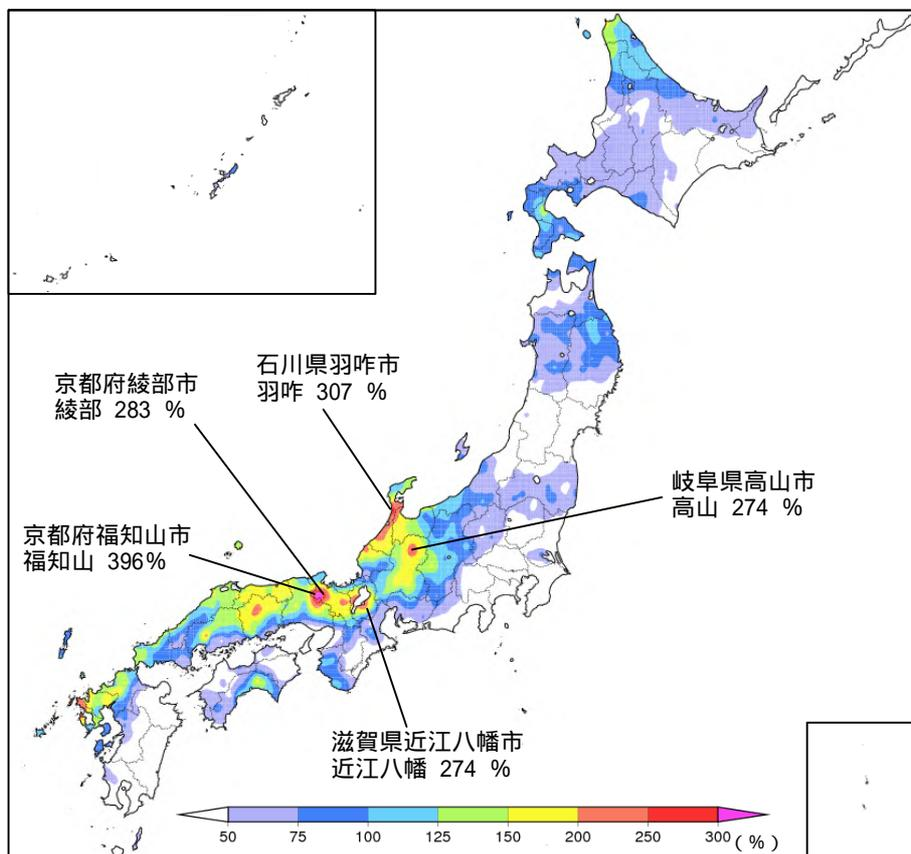
総降水量と8月の月降水量平年値との比較分布図（8月7日～8月11日）



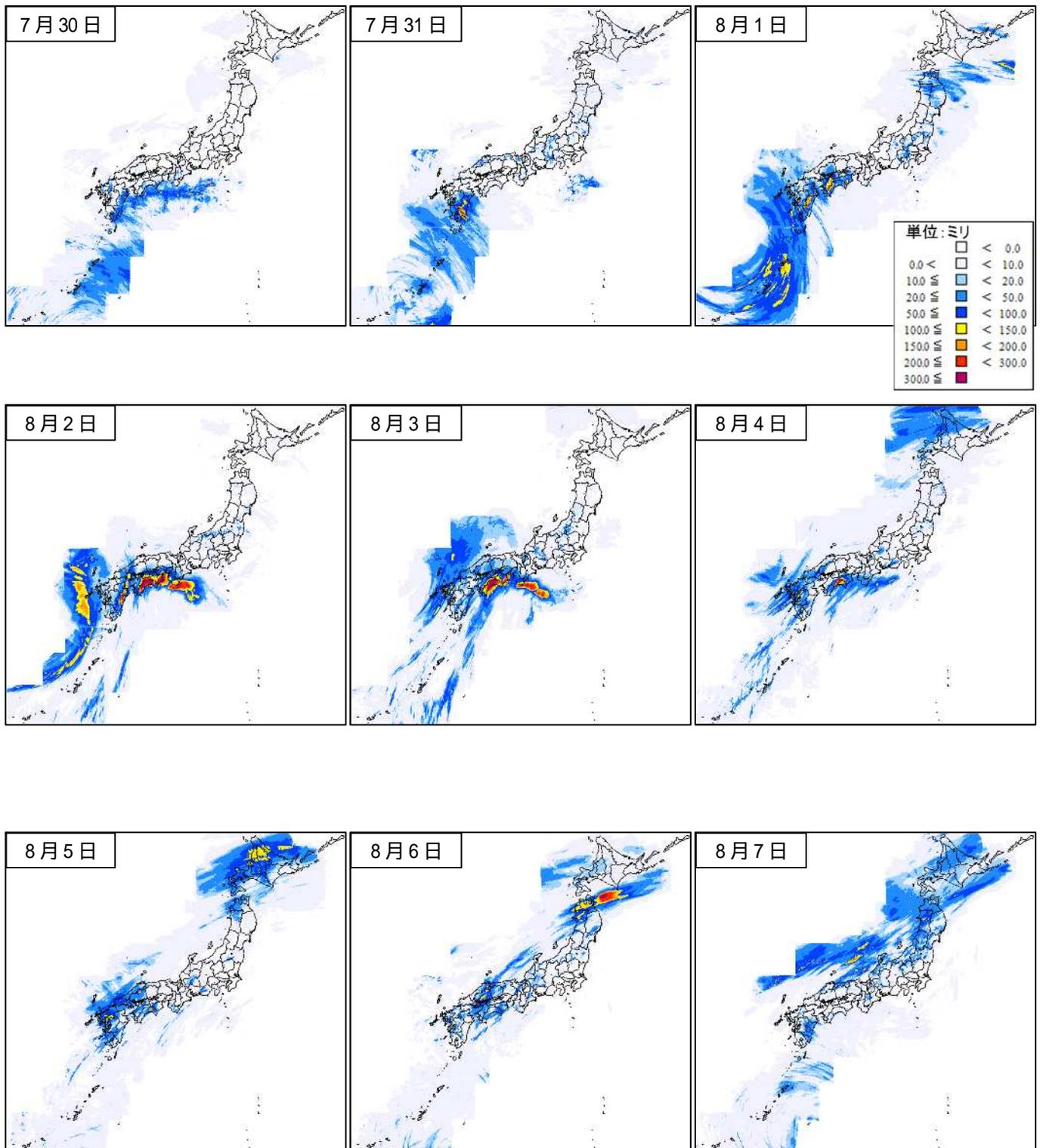
8月12日から8月26日にかけての大雨
 総降水量分布図(8月12日~8月26日)



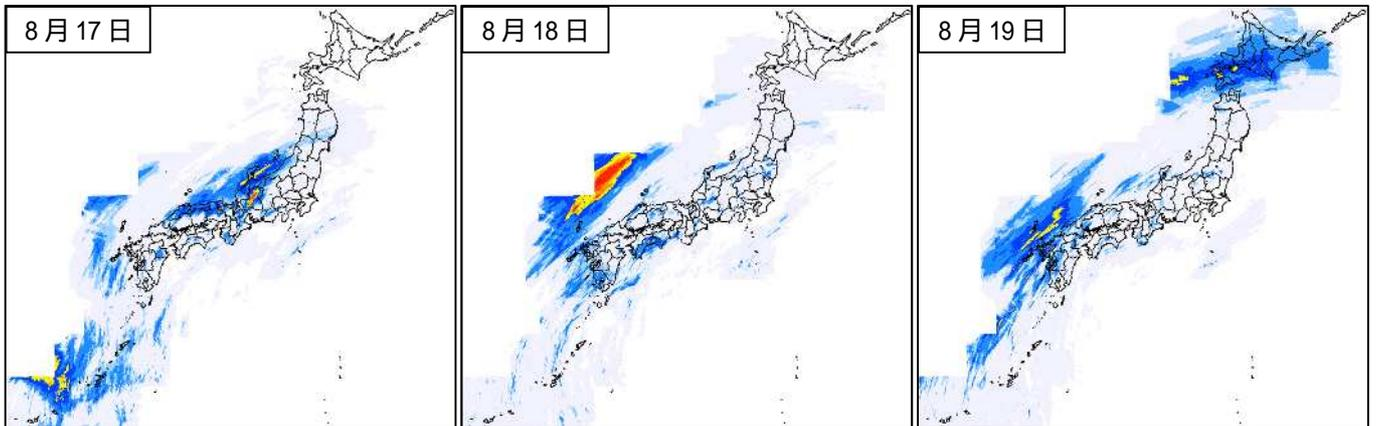
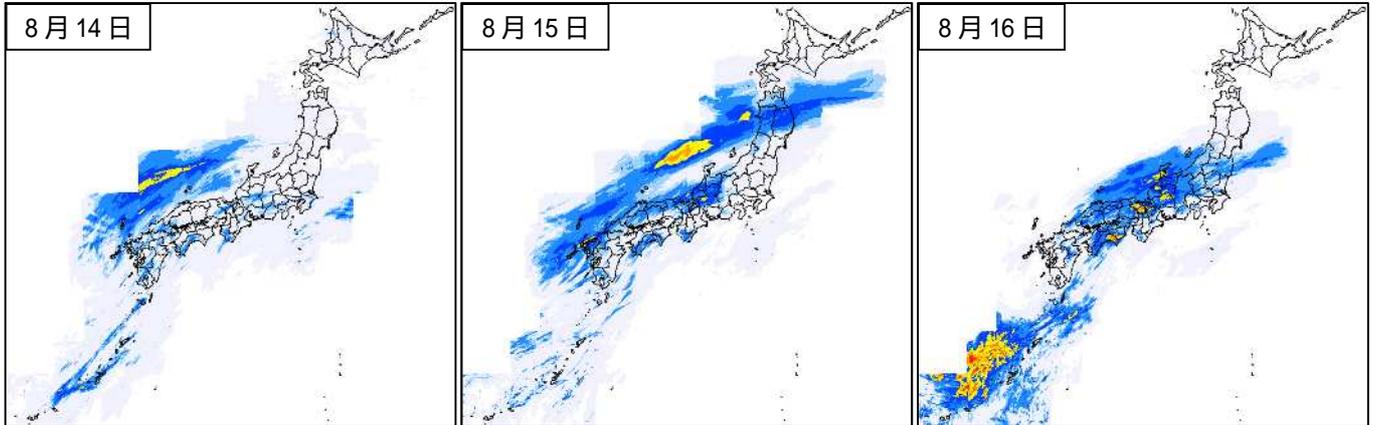
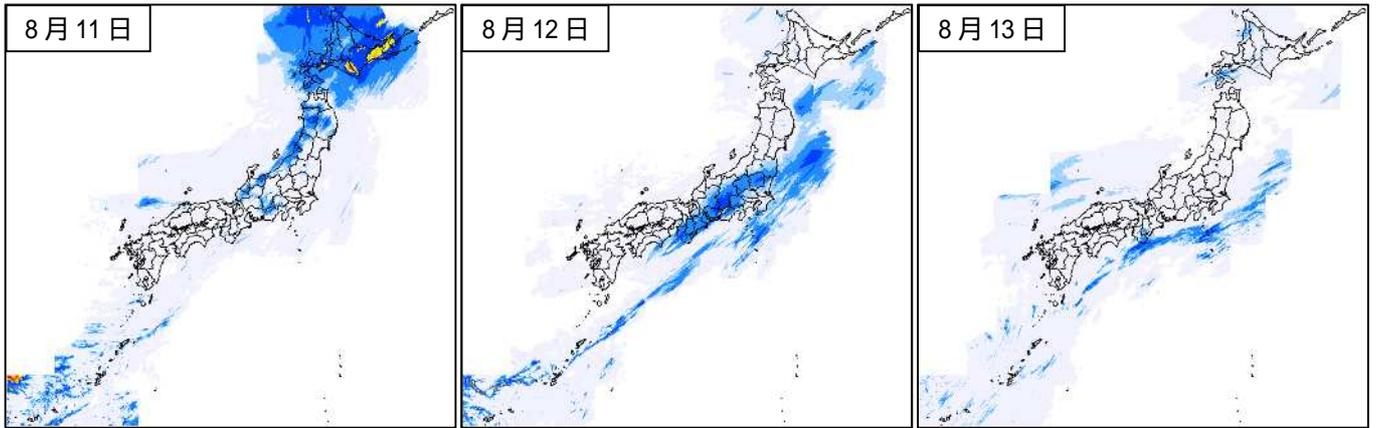
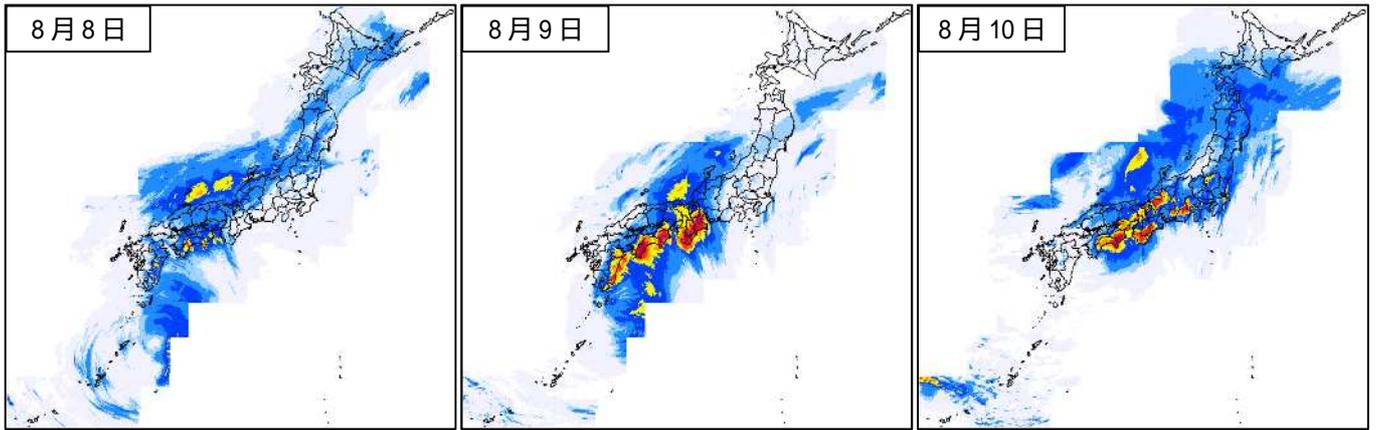
総降水量と8月の月降水量平年値との比較分布図(8月12日~8月26日)

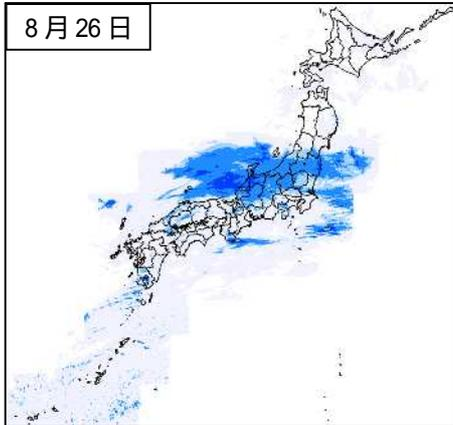
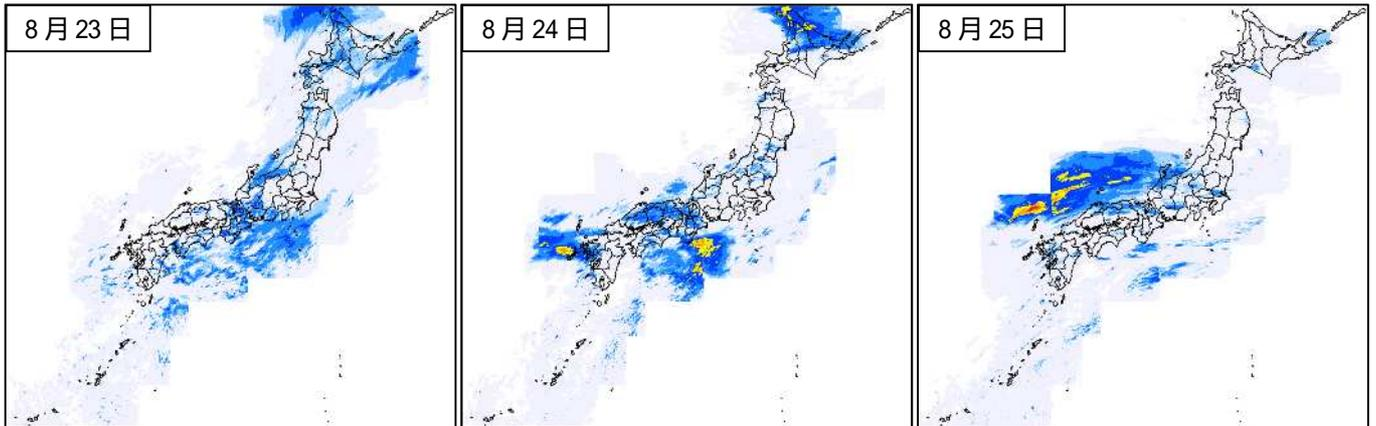
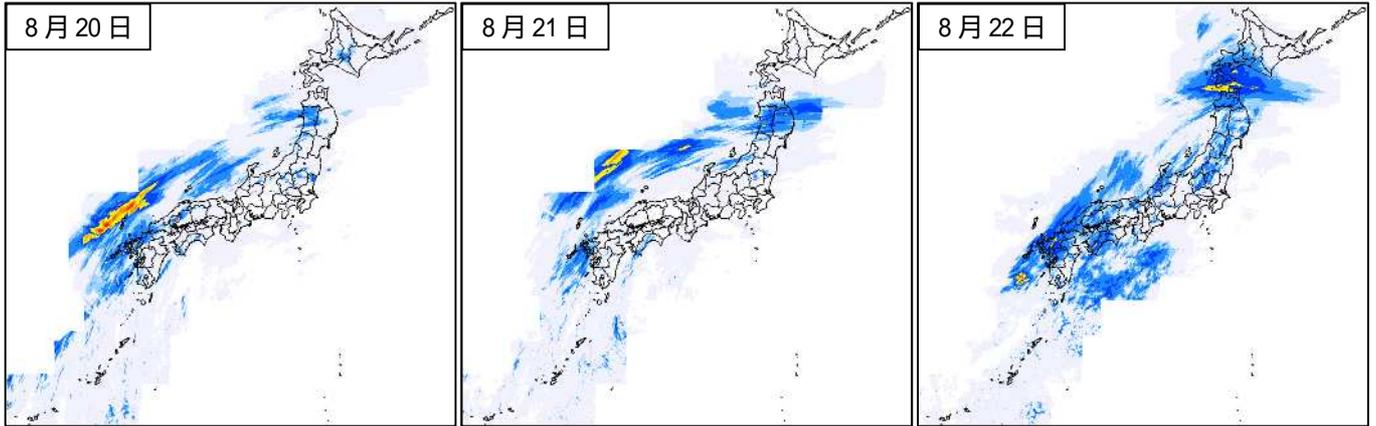


付図4 解析雨量図及び土砂災害警戒判定メッシュ情報
 解析雨量¹による日降水量分布図



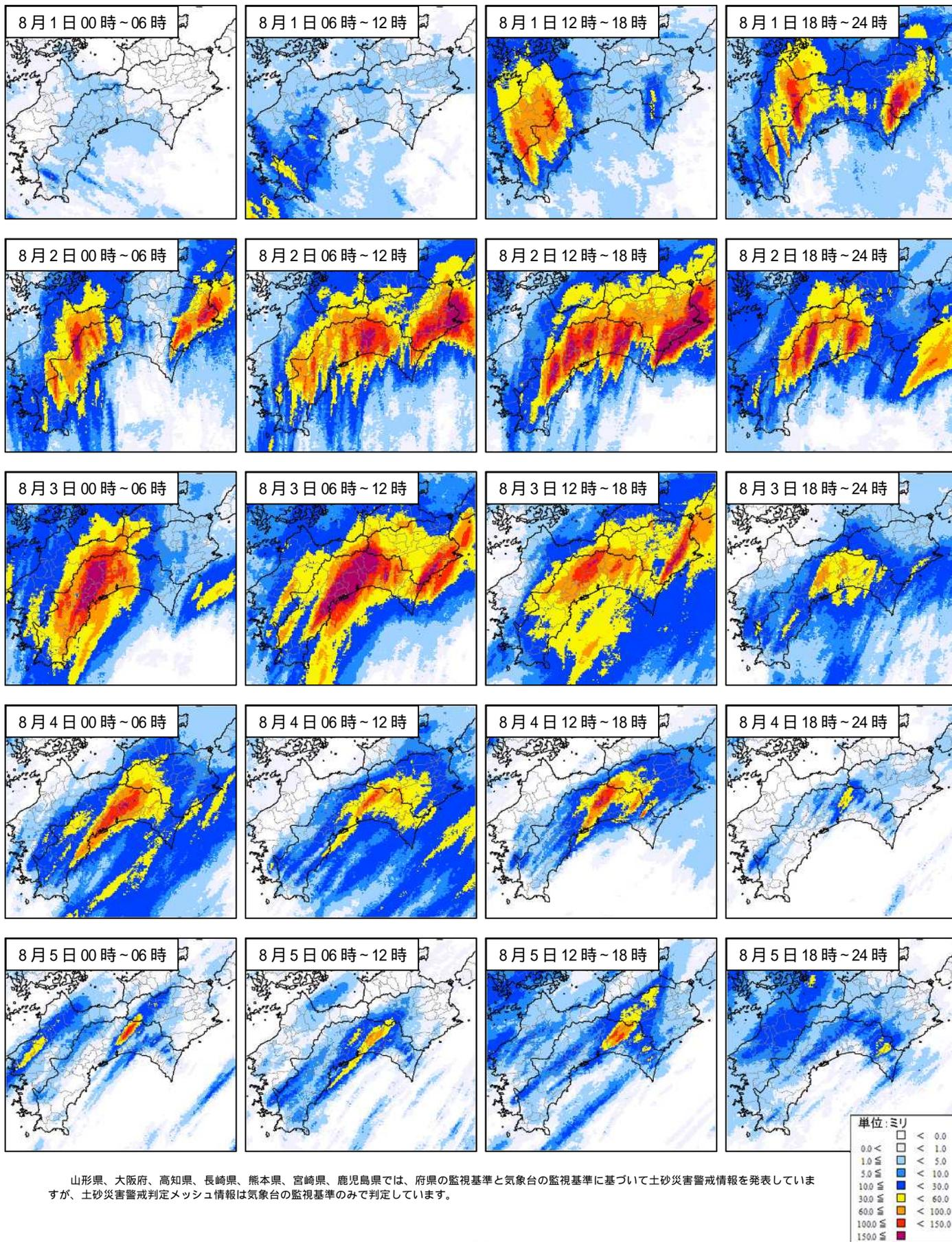
¹ 解析雨量とは、気象レーダーと、アメダス等の雨量計を組み合わせ、雨量分布を1km四方の細かさで解析したものの。





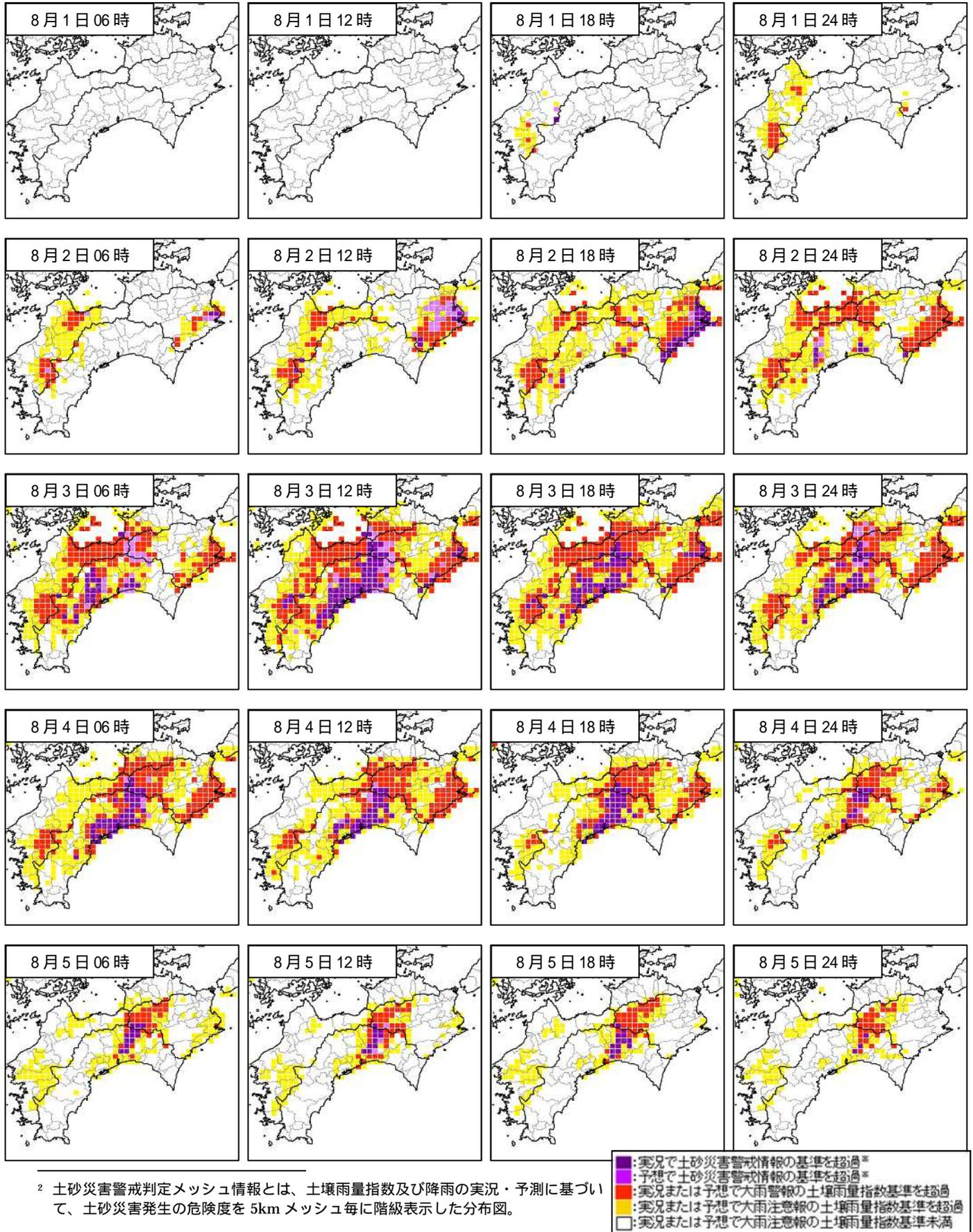
8月1日～5日 四国地方の大雨

解析雨量による6時間積算降水量分布図



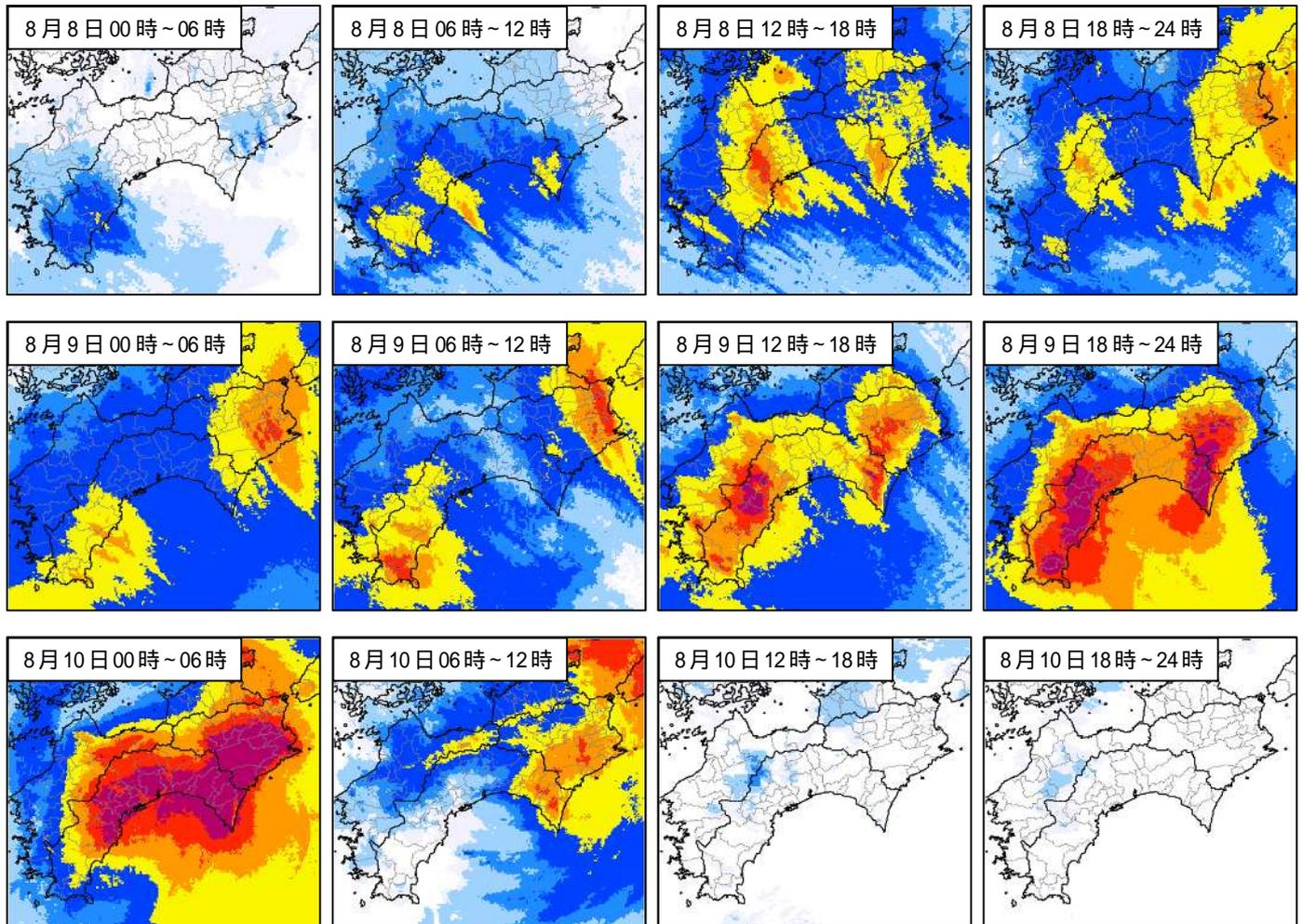
山形県、大阪府、高知県、長崎県、熊本県、宮崎県、鹿児島県では、府県の監視基準と気象台の監視基準に基づいて土砂災害警戒情報を発表していますが、土砂災害警戒判定メッシュ情報は気象台の監視基準のみで判定しています。

6時間毎の土砂災害警戒判定メッシュ情報



² 土砂災害警戒判定メッシュ情報とは、土壌雨量指数及び降雨の実況・予測に基づいて、土砂災害発生の危険度を5kmメッシュ毎に階級表示した分布図。

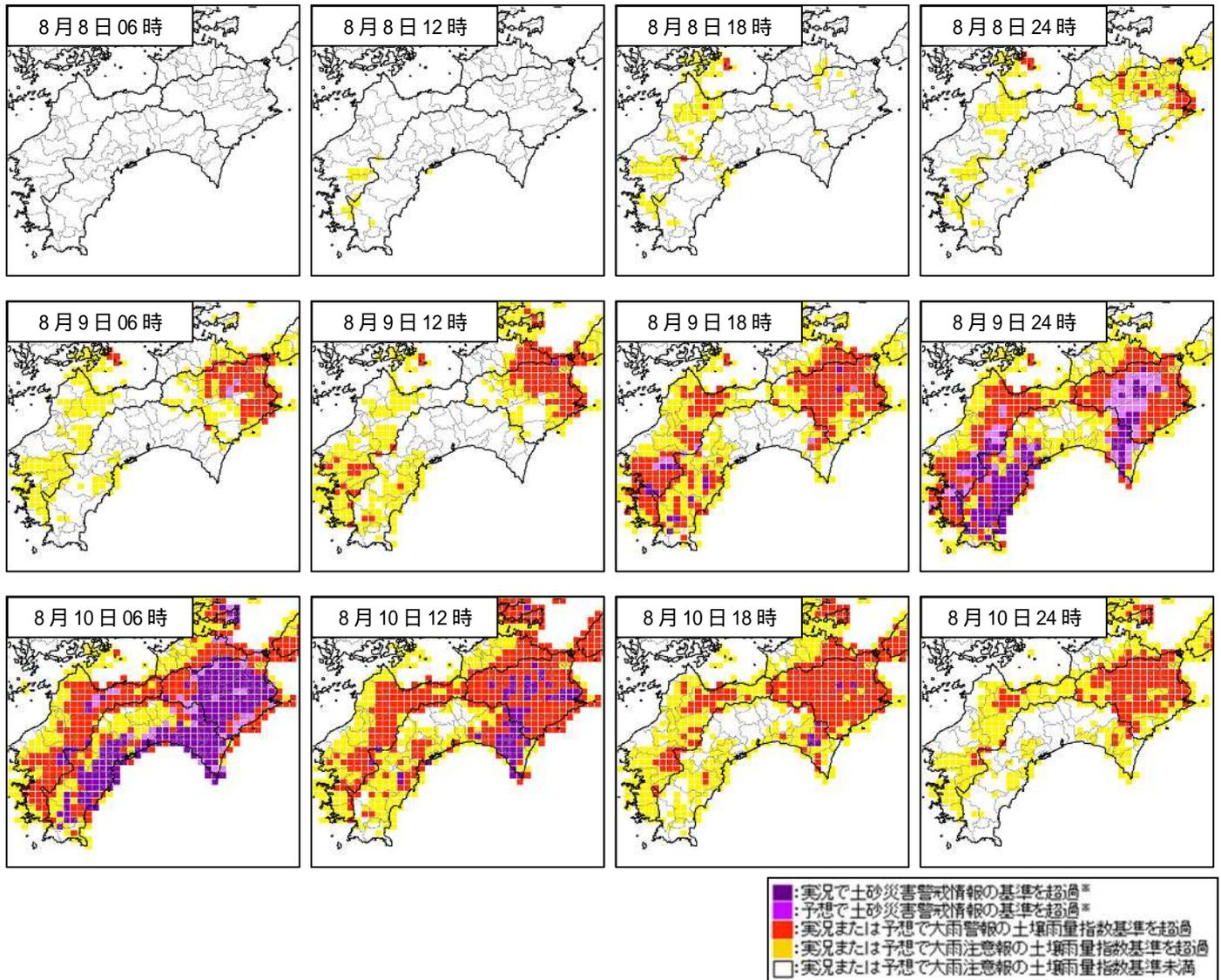
8月8日～10日 四国地方の大雨
 解析雨量による6時間積算降水量分布図



単位: ミリ

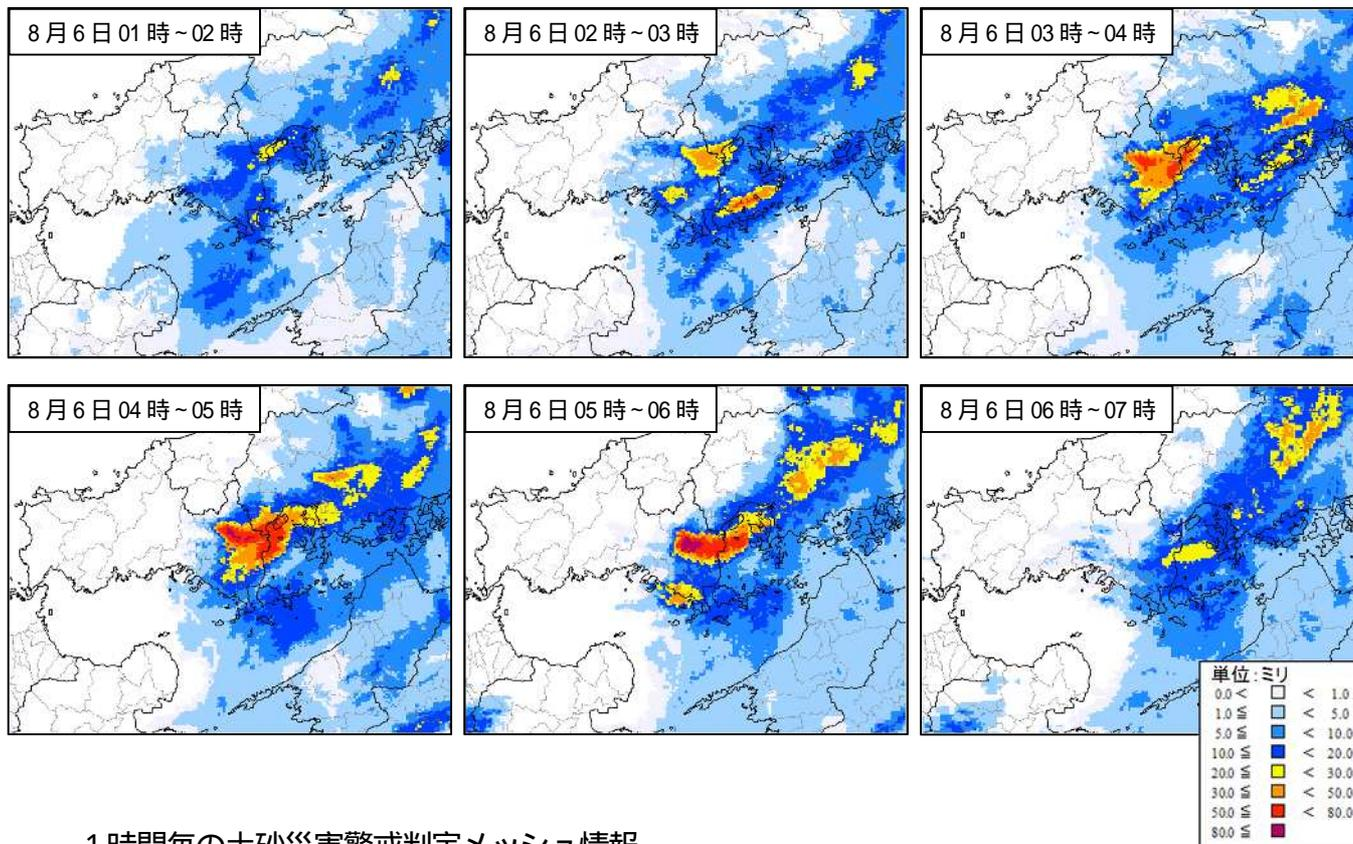
□	< 0.0
□	< 1.0
□	< 5.0
□	< 10.0
□	< 30.0
□	< 60.0
□	< 100.0
□	< 150.0

6時間毎の土砂災害警戒判定メッシュ情報

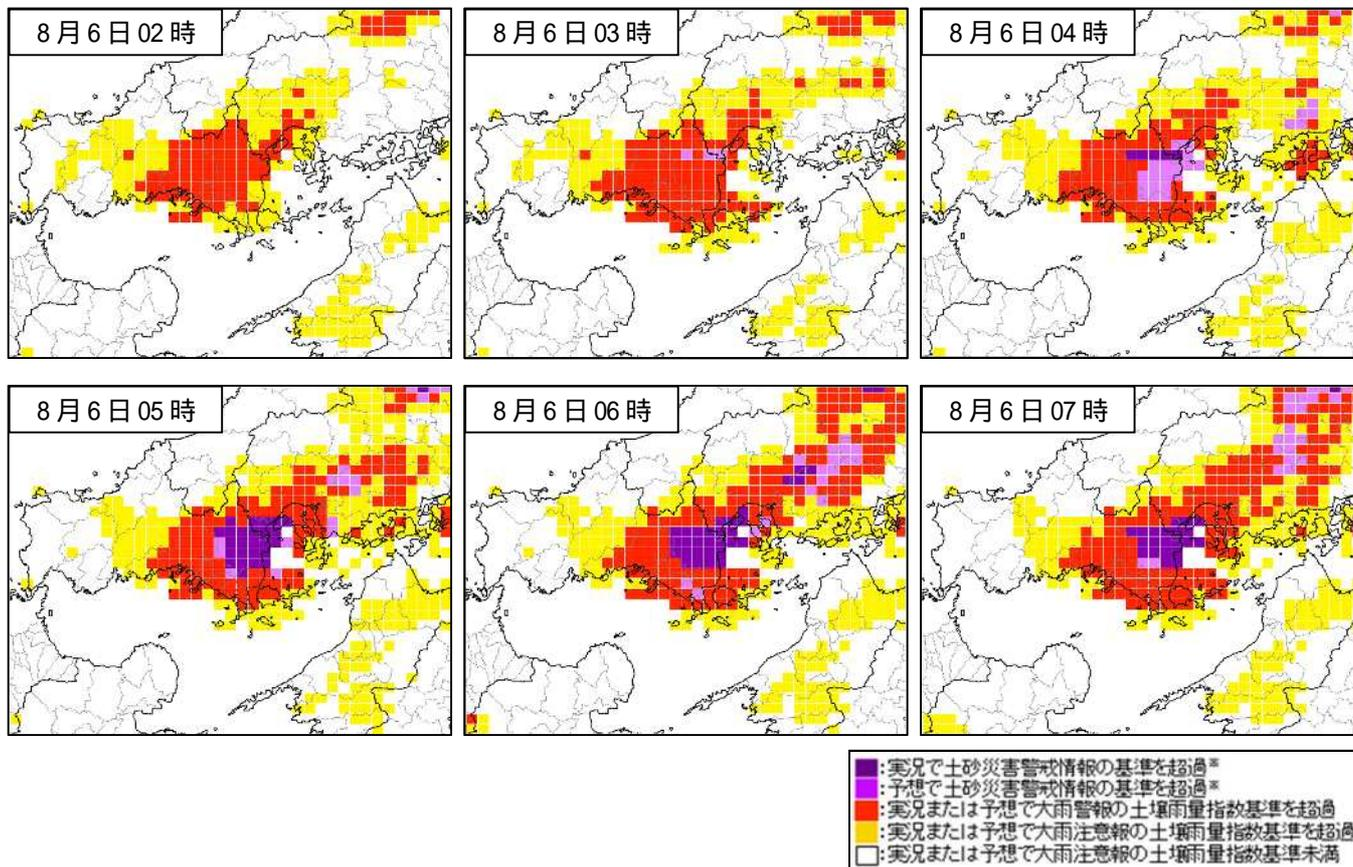


8月6日 山口県の大雨

解析雨量による1時間降水量分布図

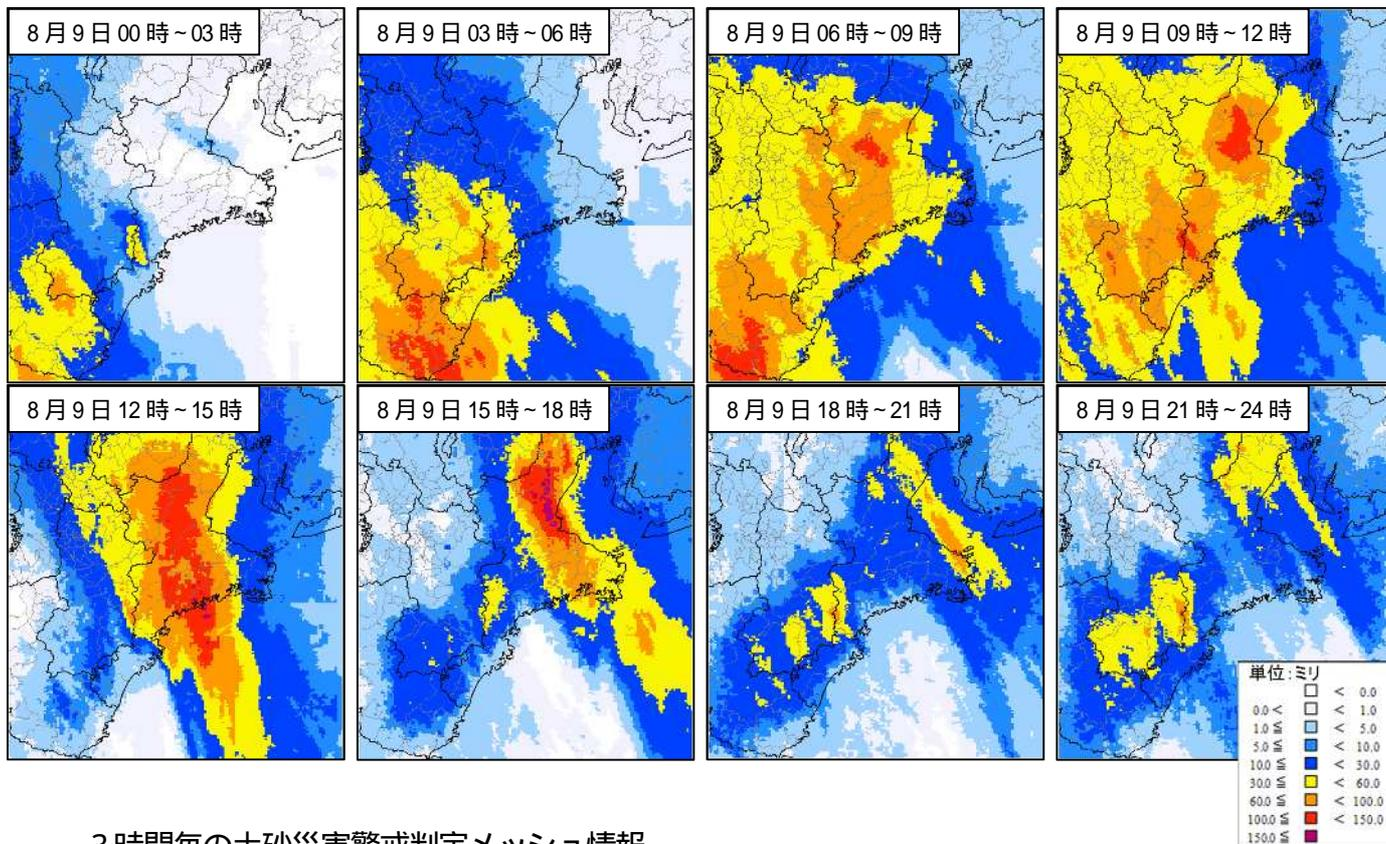


1時間毎の土砂災害警戒判定メッシュ情報

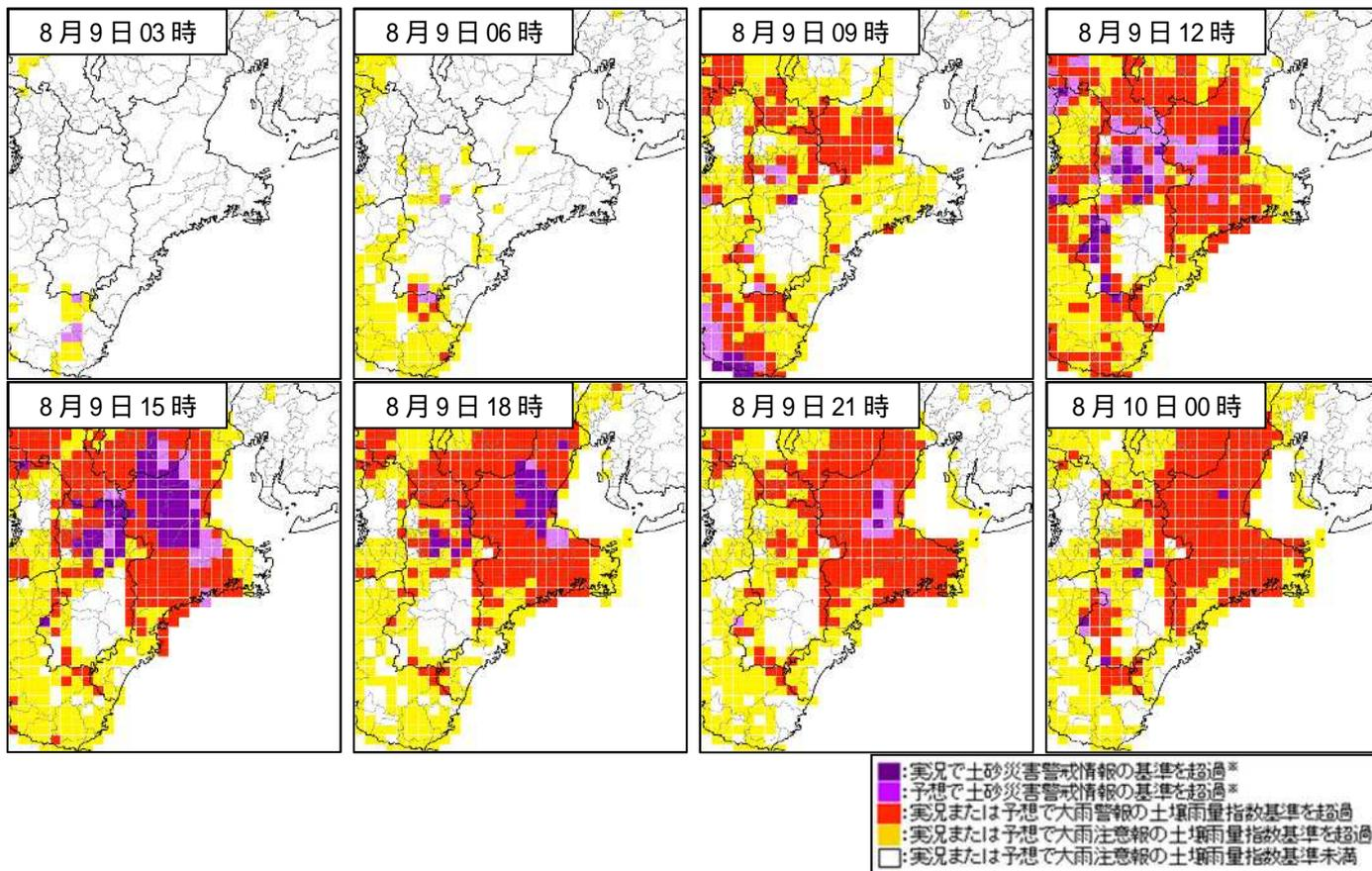


8月9日 三重県の大雨

解析雨量による3時間積算降水量分布図

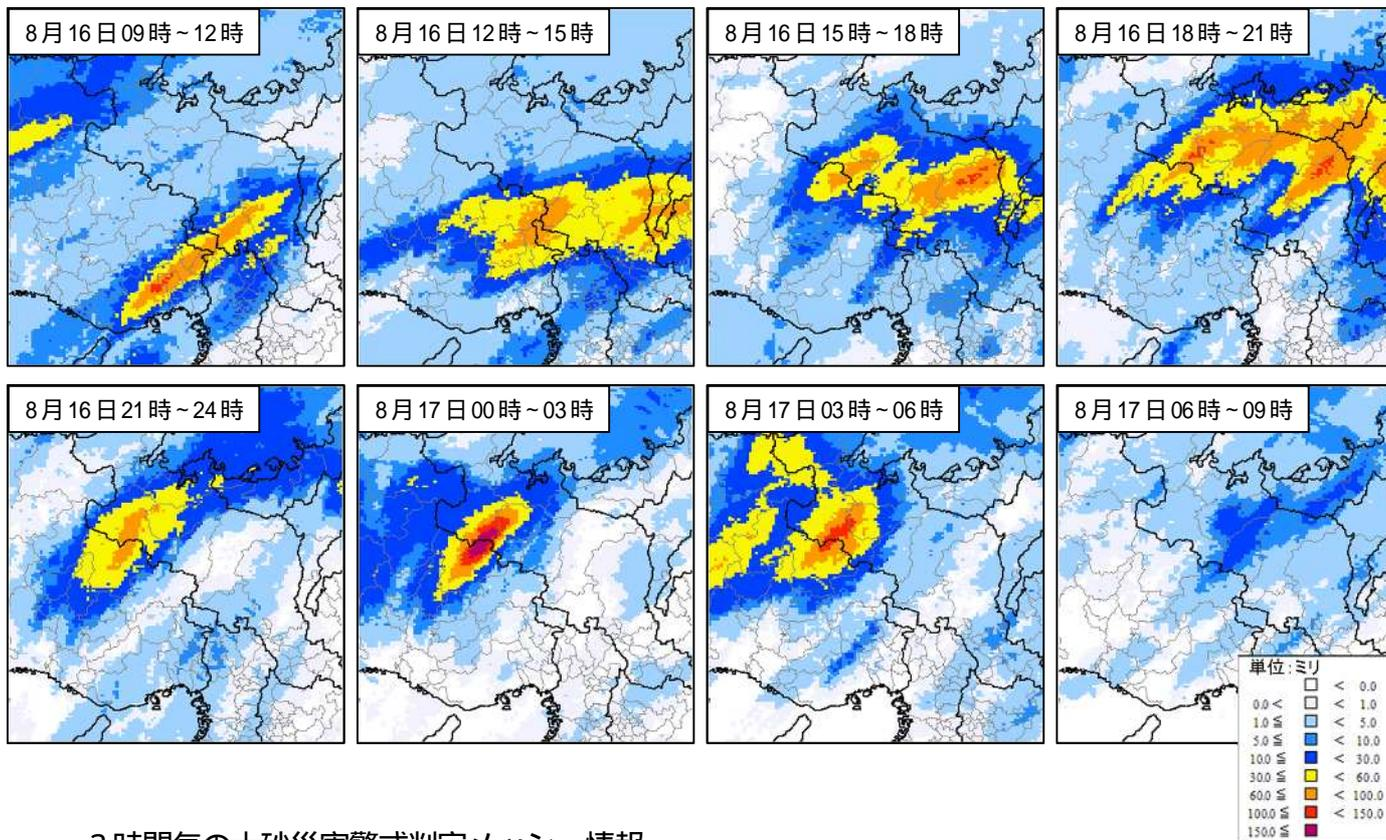


3時間毎の土砂災害警戒判定メッシュ情報

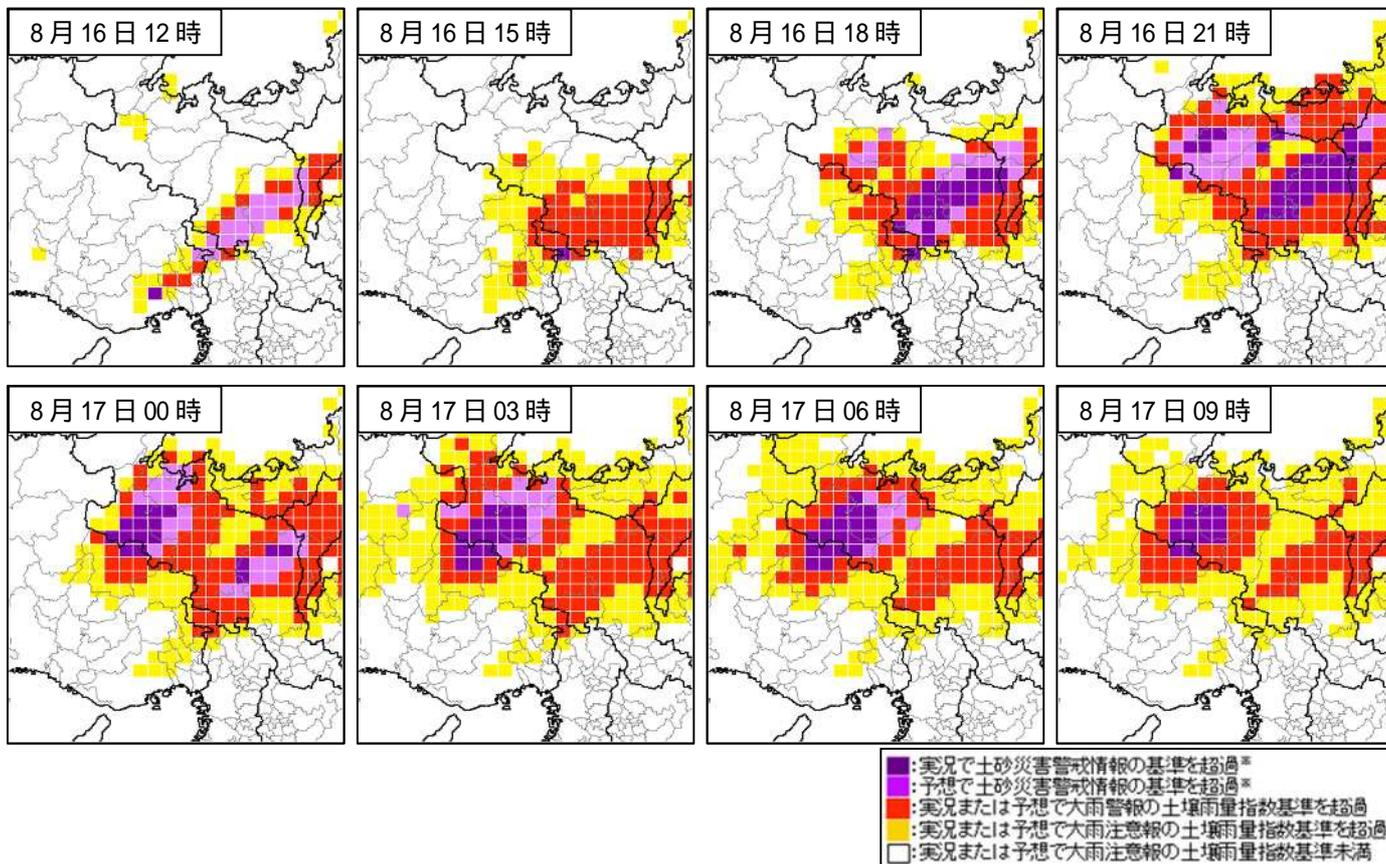


8月16日～17日 京都府から兵庫県にかけての大雨

解析雨量による3時間積算降水量分布図

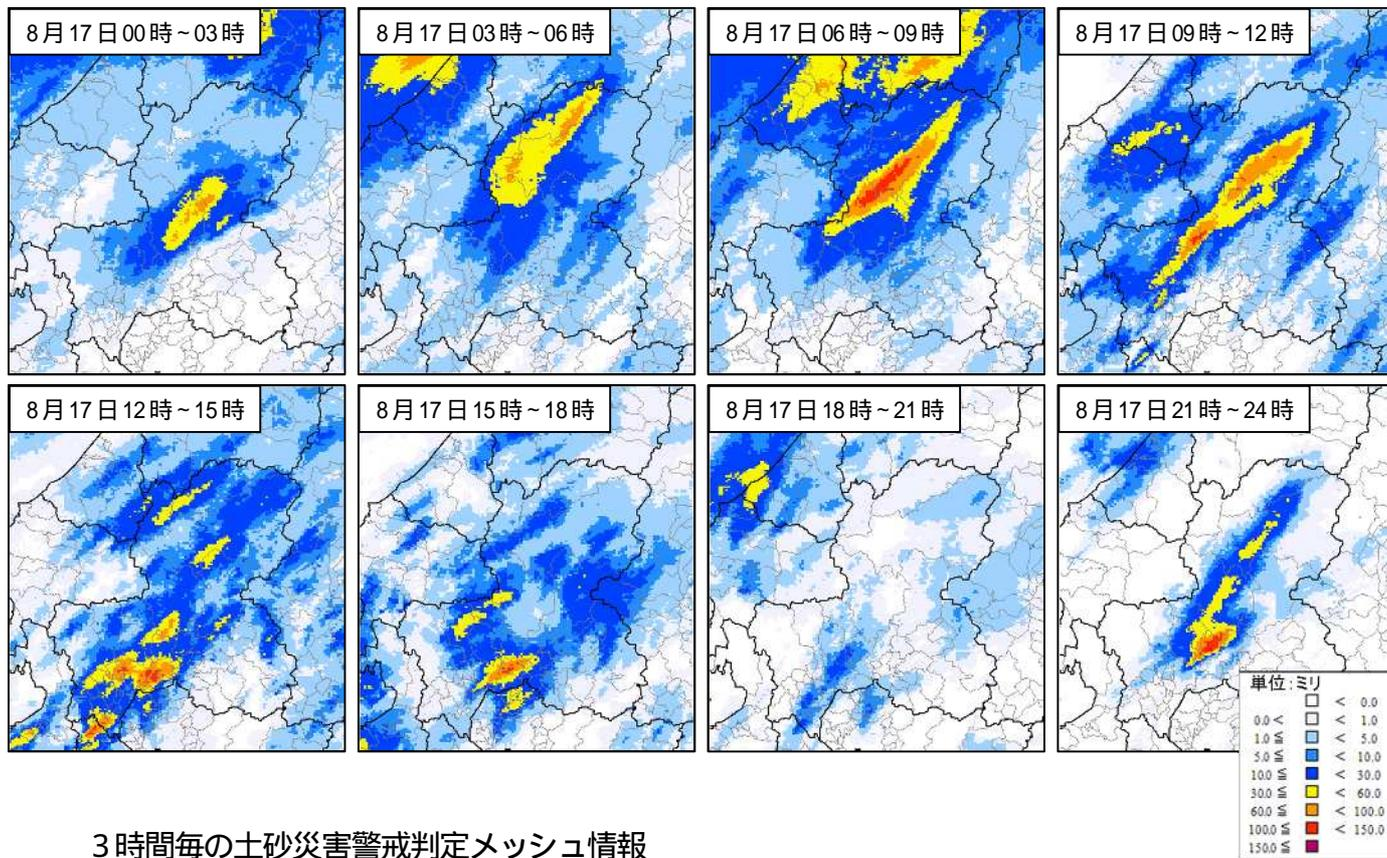


3時間毎の土砂災害警戒判定メッシュ情報

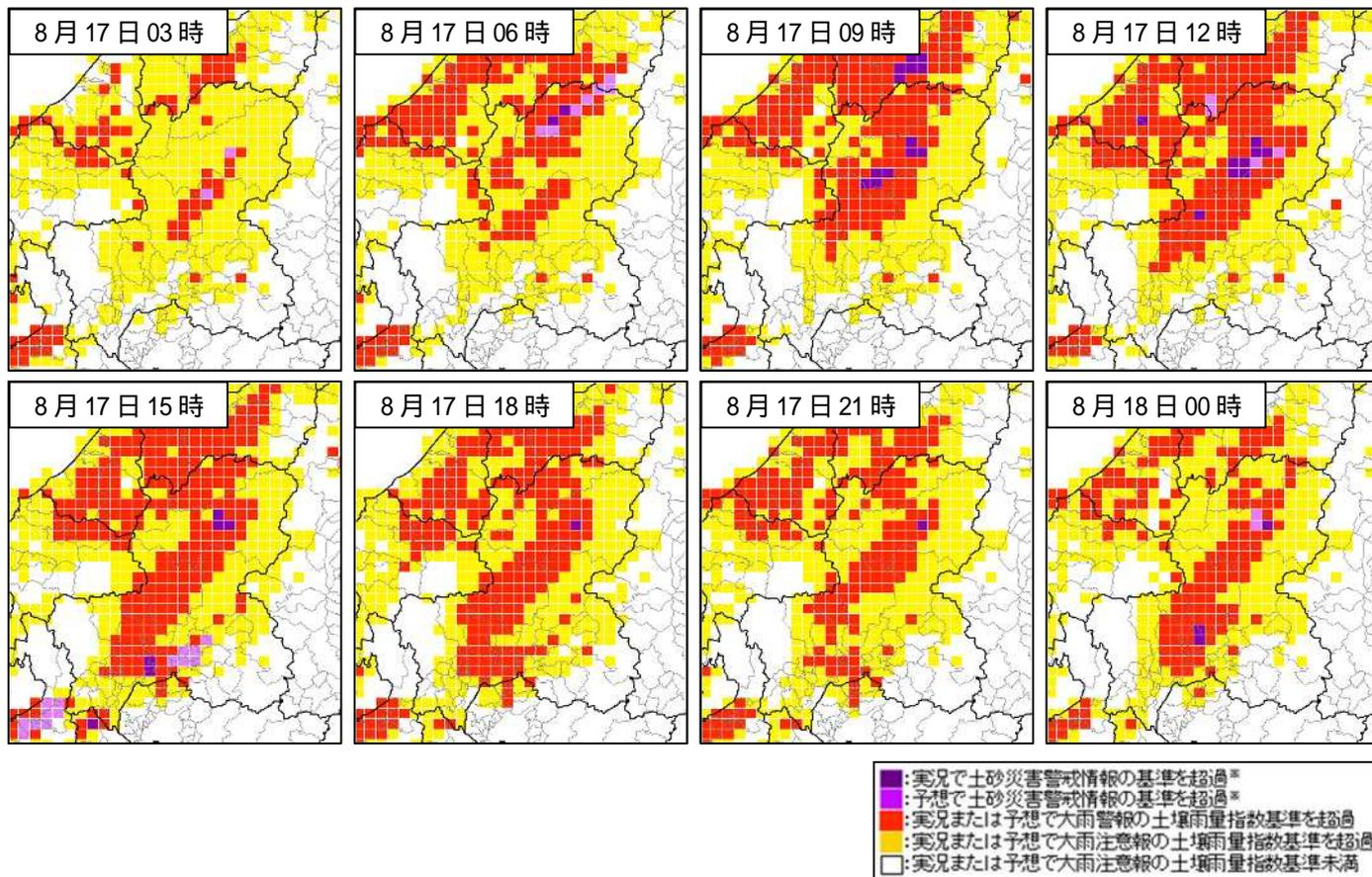


8月17日 岐阜県の大雨

解析雨量による3時間積算降水量分布図

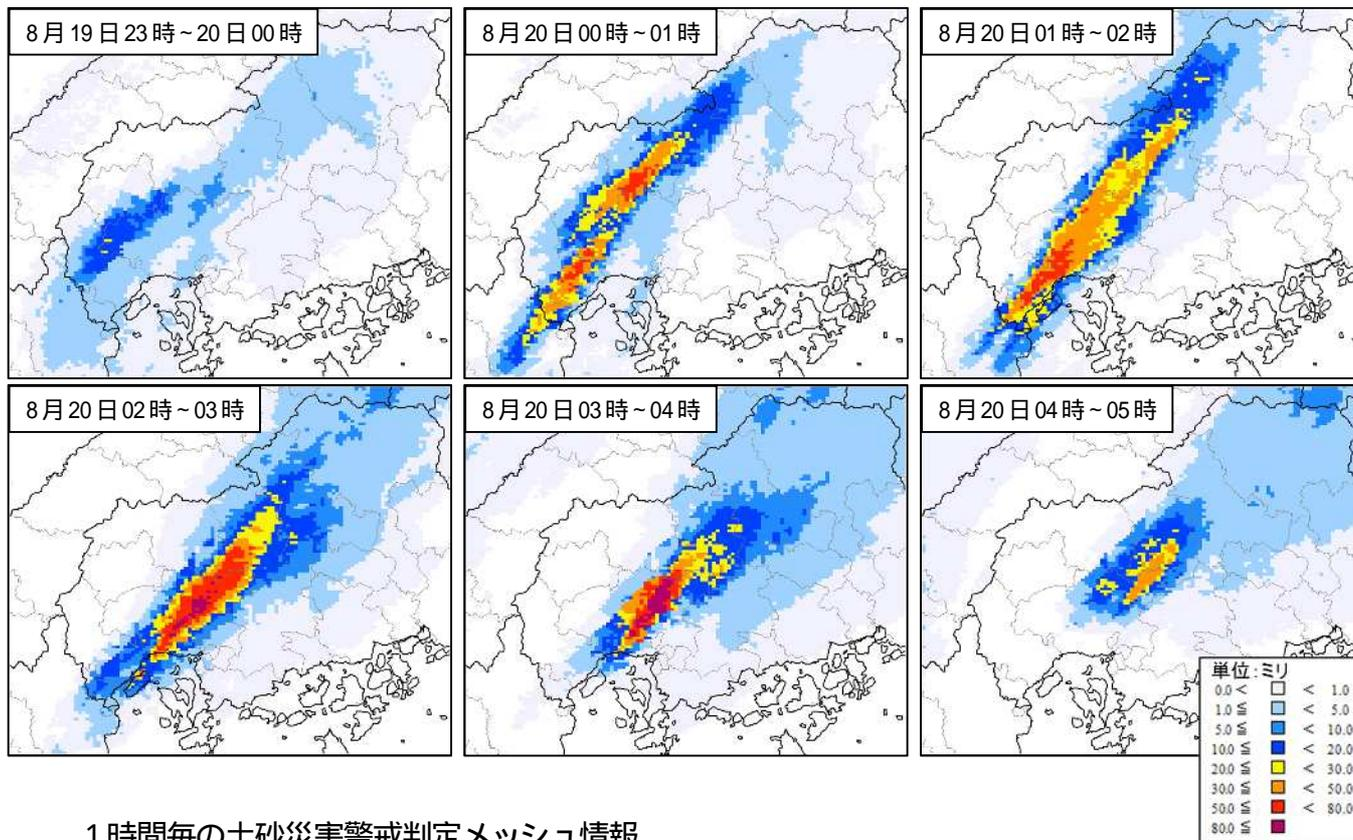


3時間毎の土砂災害警戒判定メッシュ情報

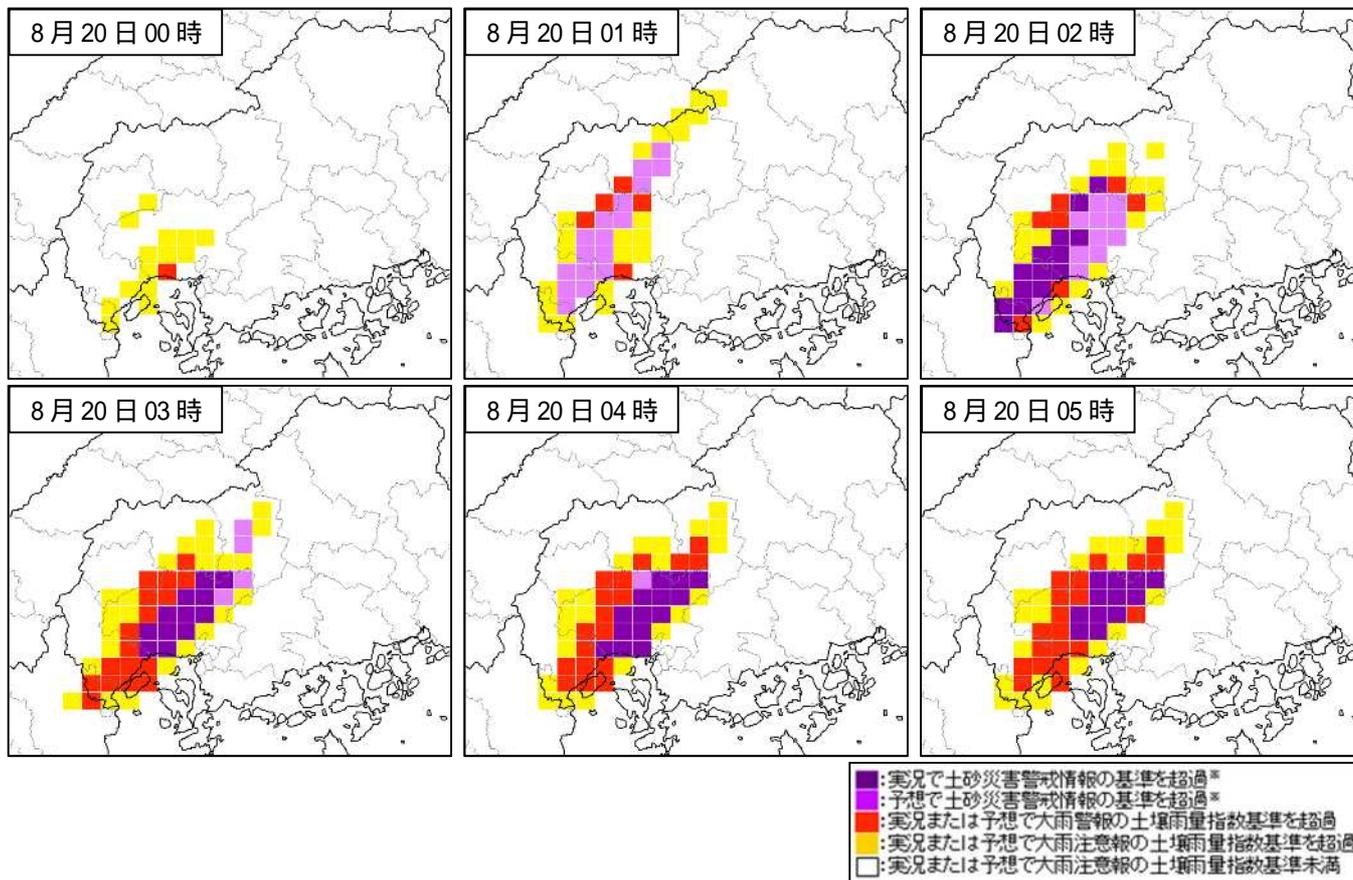


8月20日 広島県の大雨

解析雨量による1時間降水量分布図

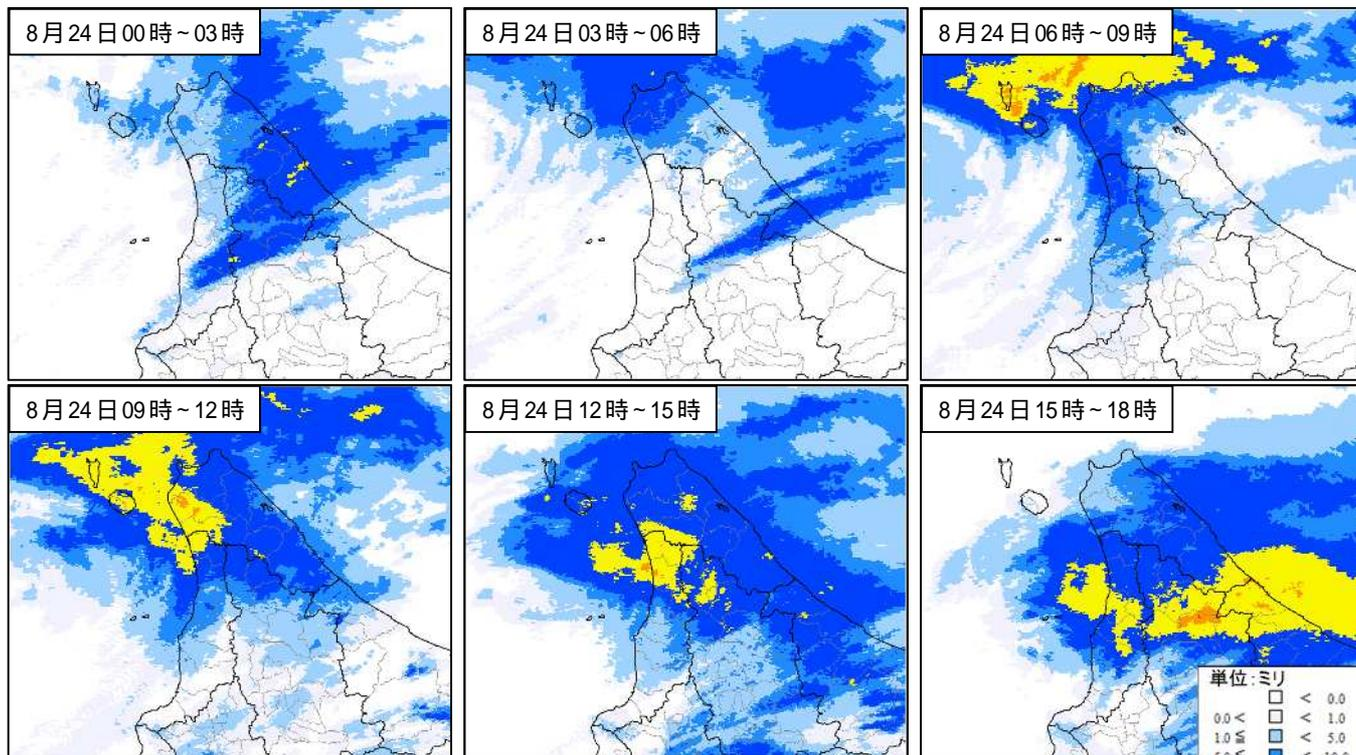


1時間毎の土砂災害警戒判定メッシュ情報

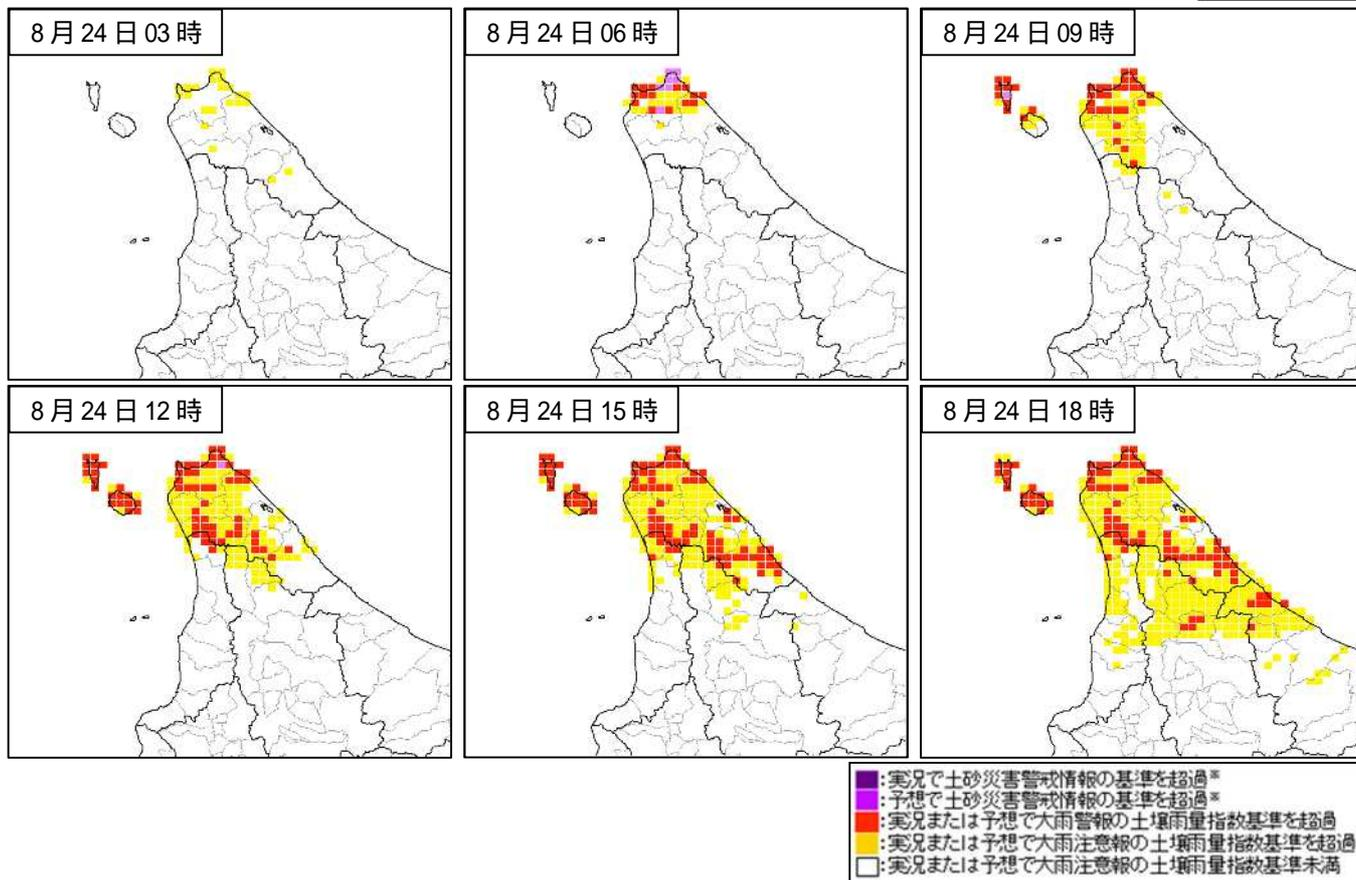


8月24日 北海道宗谷地方の大雨

解析雨量による3時間積算降水量分布図

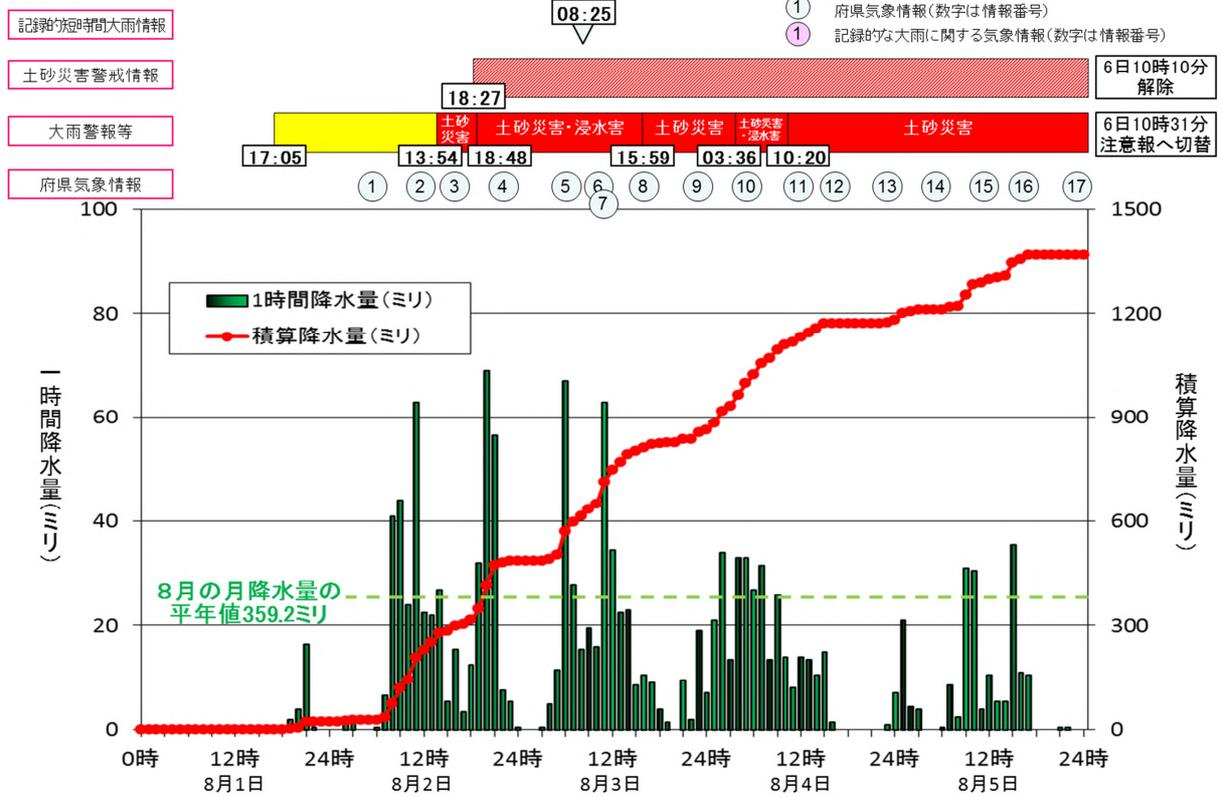


3時間毎の土砂災害警戒判定メッシュ情報

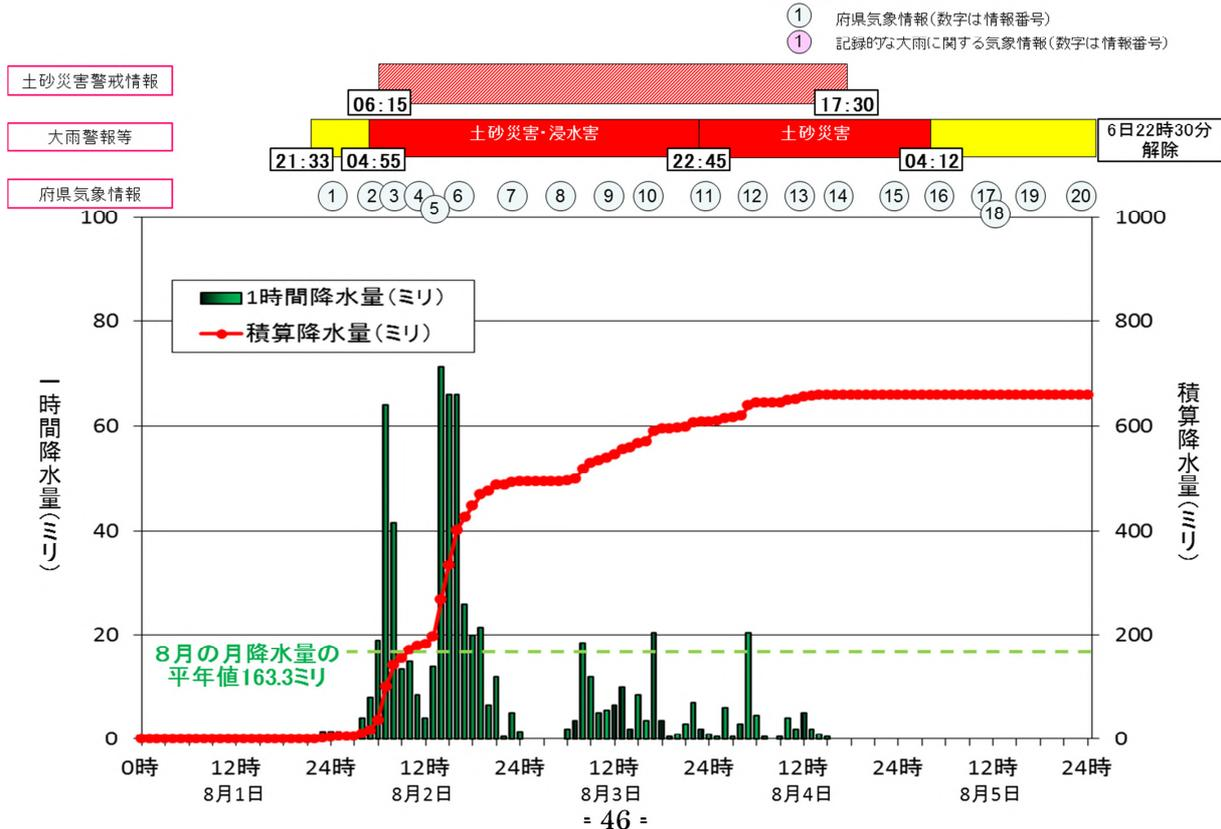


付図5 降水量時系列グラフ

8月1日~5日 四国地方の大雨
・高知県香美市繁藤(シゲトウ)

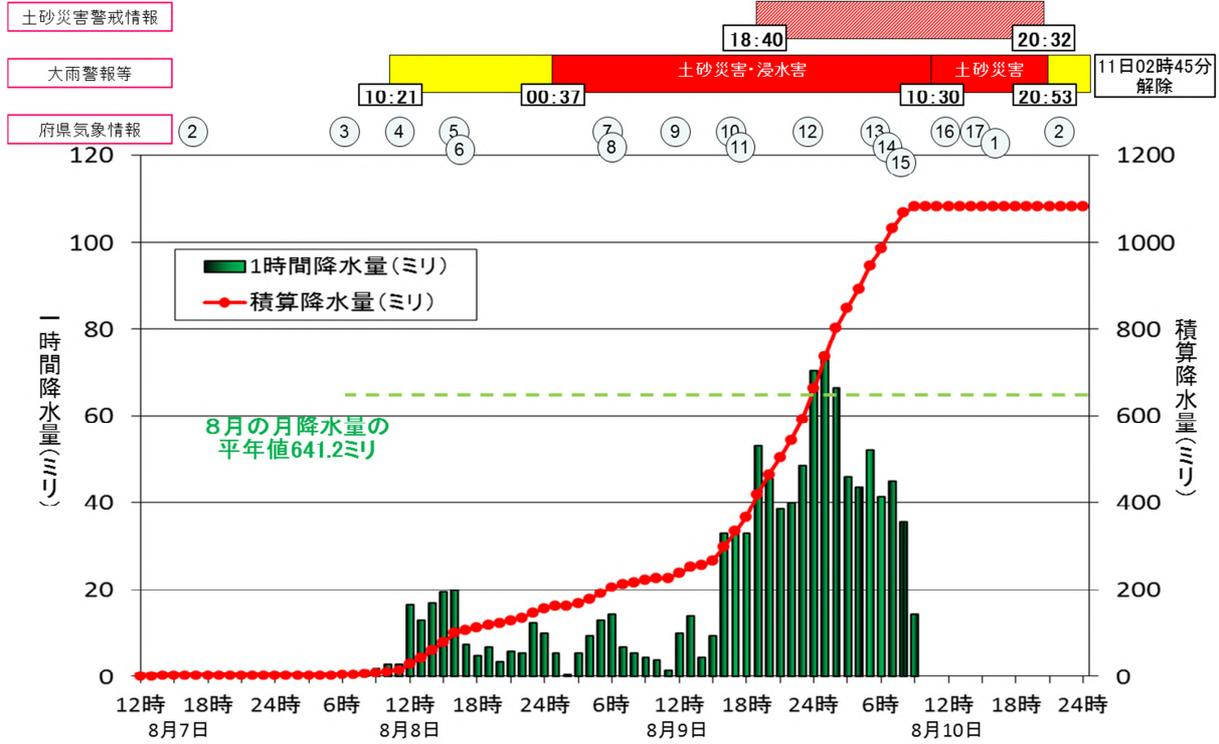


・徳島県阿南市蒲生田(ガモウダ)



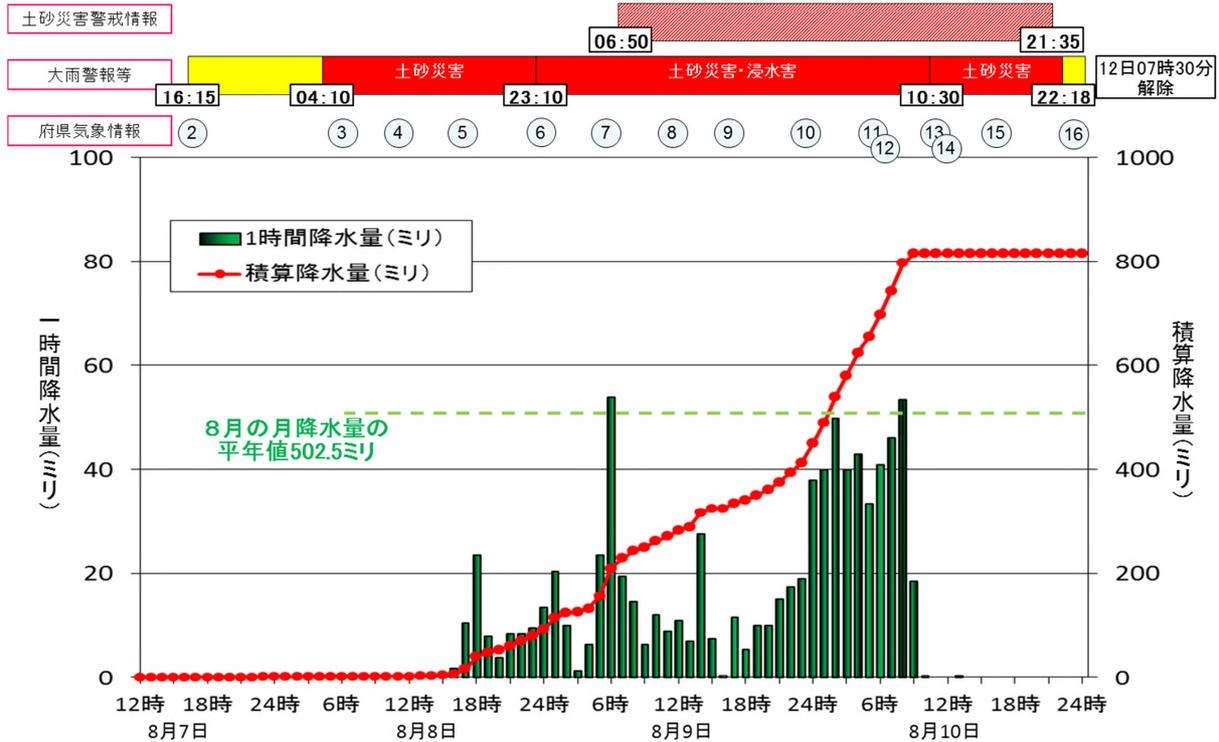
8月8日～10日 四国地方の大雨
 ・高知県馬路村魚梁瀬（ヤナセ）

- 注意報の発表期間
- 警報の発表期間
- 特別警報の発表期間
- 土砂災害警戒情報の発表期間
- ① 府県気象情報(数字は情報番号)
- ① 記録的な大雨に関する気象情報(数字は情報番号)



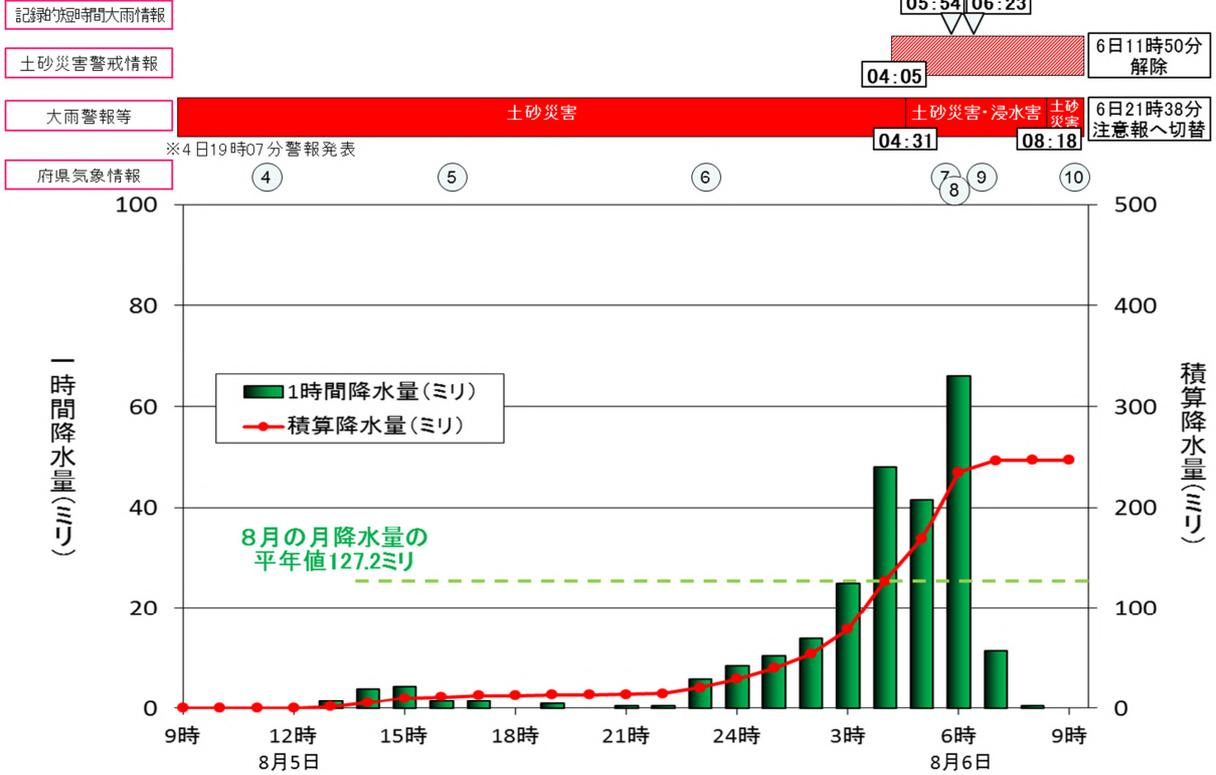
・徳島県上勝町福原旭（フクハラアサヒ）

- 注意報の発表期間
- 警報の発表期間
- 特別警報の発表期間
- 土砂災害警戒情報の発表期間
- ① 府県気象情報(数字は情報番号)
- ① 記録的な大雨に関する気象情報(数字は情報番号)



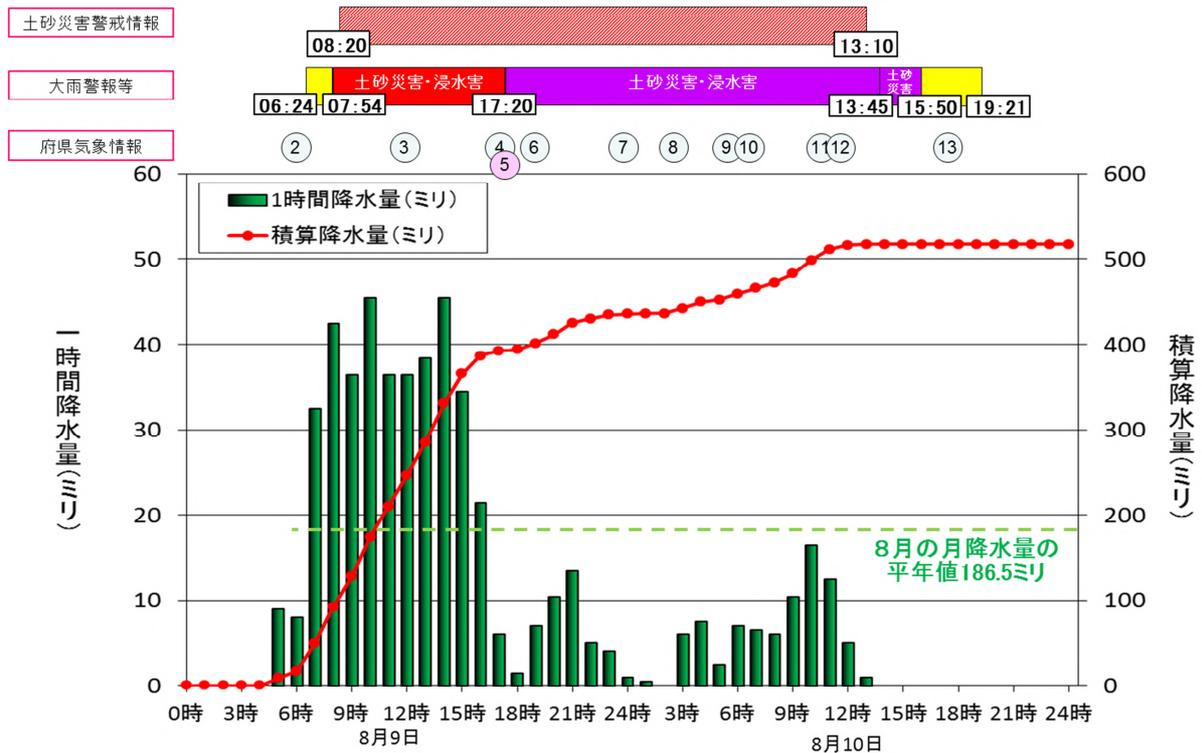
8月6日 山口県の大雨 ・山口県岩国市岩国（イワクニ）

- 注意報の発表期間
- 警報の発表期間
- 特別警報の発表期間
- 土砂災害警戒情報の発表期間
- ① 府県気象情報(数字は情報番号)
- ① 記録的な大雨に関する気象情報(数字は情報番号)



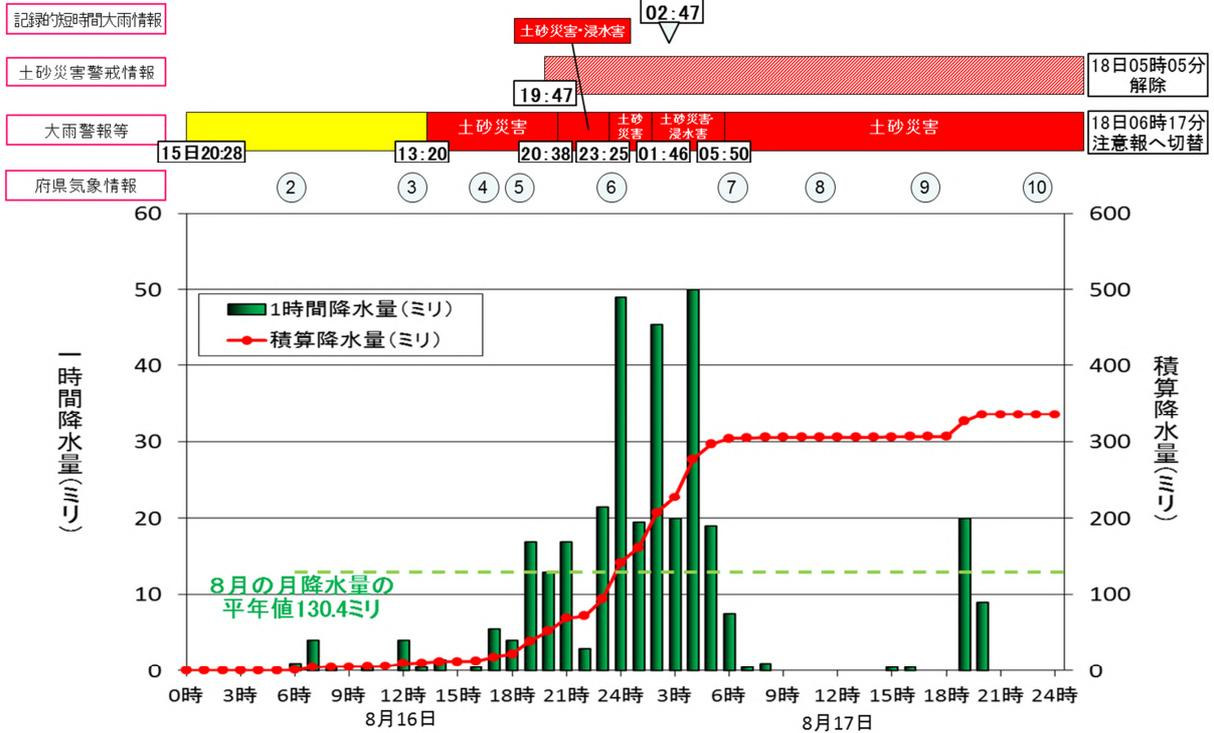
8月9日 三重県の大雨 ・三重県津市白山（ハクサン）

- 注意報の発表期間
- 警報の発表期間
- 特別警報の発表期間
- 土砂災害警戒情報(津市中西部)の発表期間
- ① 府県気象情報(数字は情報番号)
- ① 記録的な大雨に関する気象情報(数字は情報番号)



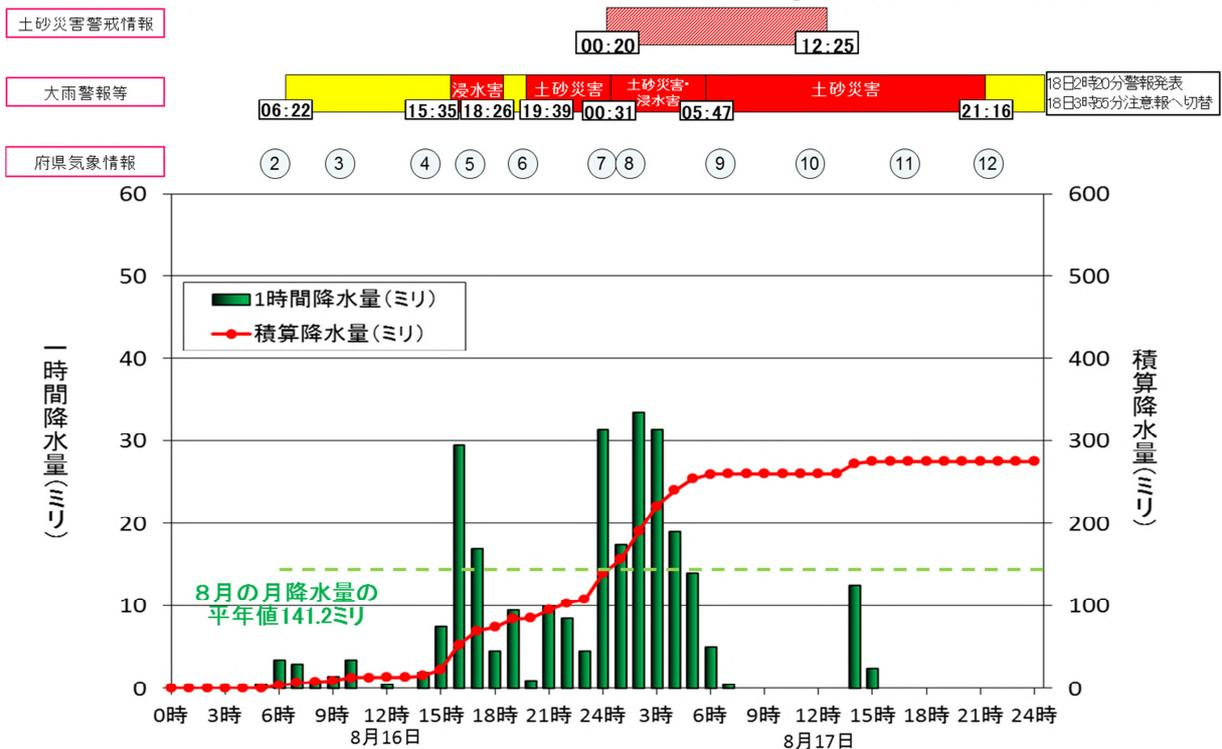
8月16日～17日 京都府から兵庫県にかけての大雨
 ・京都府福知山市福知山(フクチャヤマ)

- 注意報の発表期間
- 警報の発表期間
- 特別警報の発表期間
- 土砂災害警戒情報(福知山市旧福知山地域)の発表期間
- ① 府県気象情報(数字は情報番号)
- ① 記録的な大雨に関する気象情報(数字は情報番号)



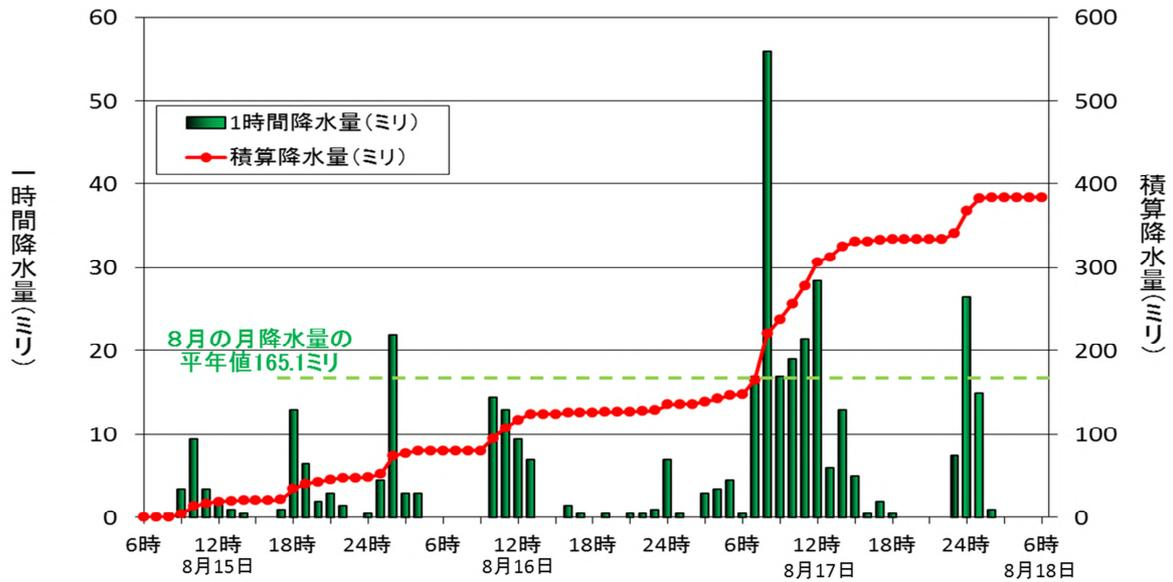
・兵庫県丹波市柏原(カイバラ)

- 注意報の発表期間
- 警報の発表期間
- 特別警報の発表期間
- 土砂災害警戒情報の発表期間
- ① 府県気象情報(数字は情報番号)
- ① 記録的な大雨に関する気象情報(数字は情報番号)



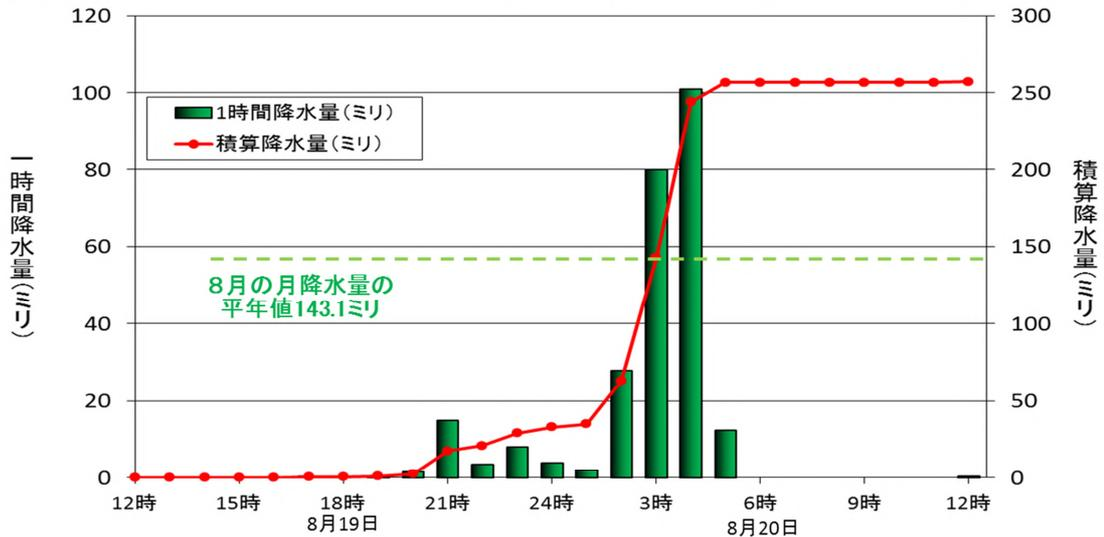
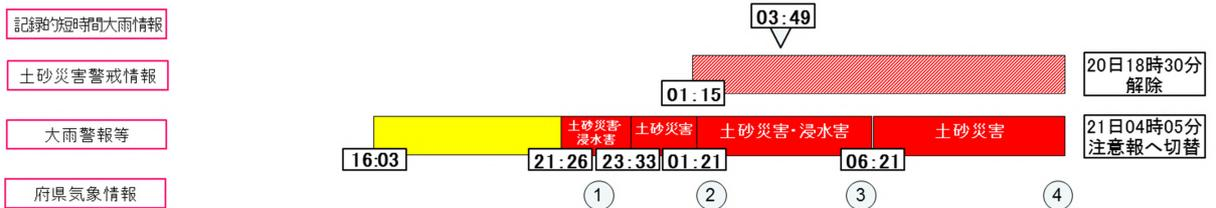
8月17日 岐阜県の大雨 ・岐阜県高山市高山(タカヤマ)

- 注意報の発表期間
- 警報の発表期間
- 特別警報の発表期間
- 土砂災害警戒情報の発表期間
- ① 府県気象情報(数字は情報番号)
- ① 記録的な大雨に関する気象情報(数字は情報番号)



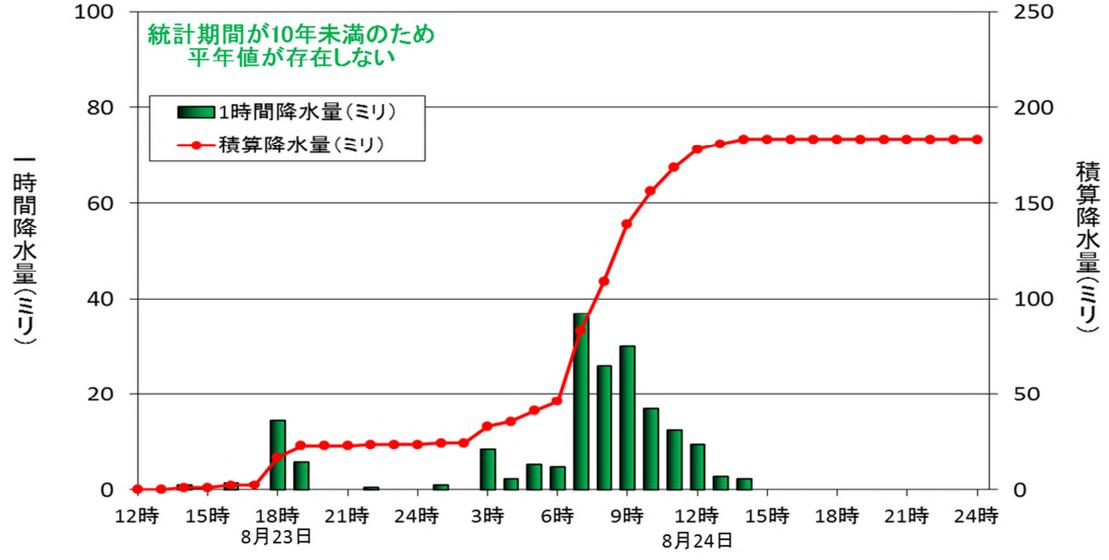
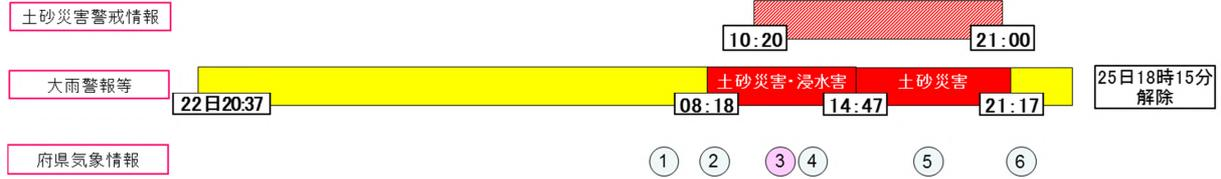
8月20日 広島県の大雨 ・広島県広島市安佐北区三入(ミイリ)

- 注意報の発表期間
- 警報の発表期間
- 特別警報の発表期間
- 土砂災害警戒情報の発表期間
- ① 府県気象情報(数字は情報番号)
- ① 記録的な大雨に関する気象情報(数字は情報番号)



8月24日 北海道宗谷地方の大雨 ・北海道礼文町礼文(レブ)

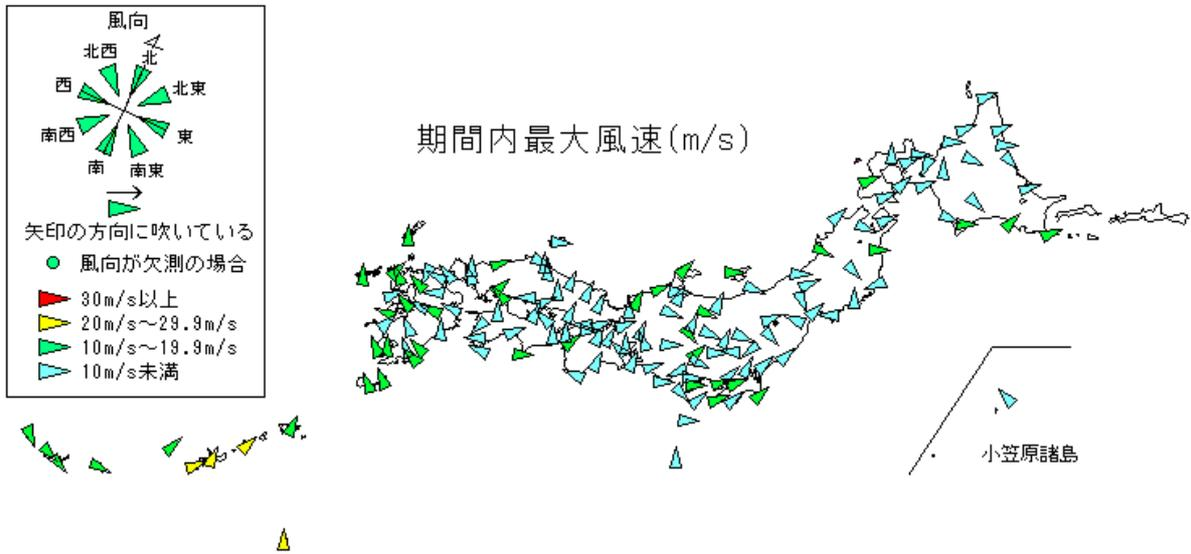
- 注意報の発表期間
- 警報の発表期間
- 特別警報の発表期間
- 土砂災害警戒情報の発表期間
- ① 府県気象情報(数字は情報番号)
- ① 記録的な大雨に関する気象情報(数字は情報番号)



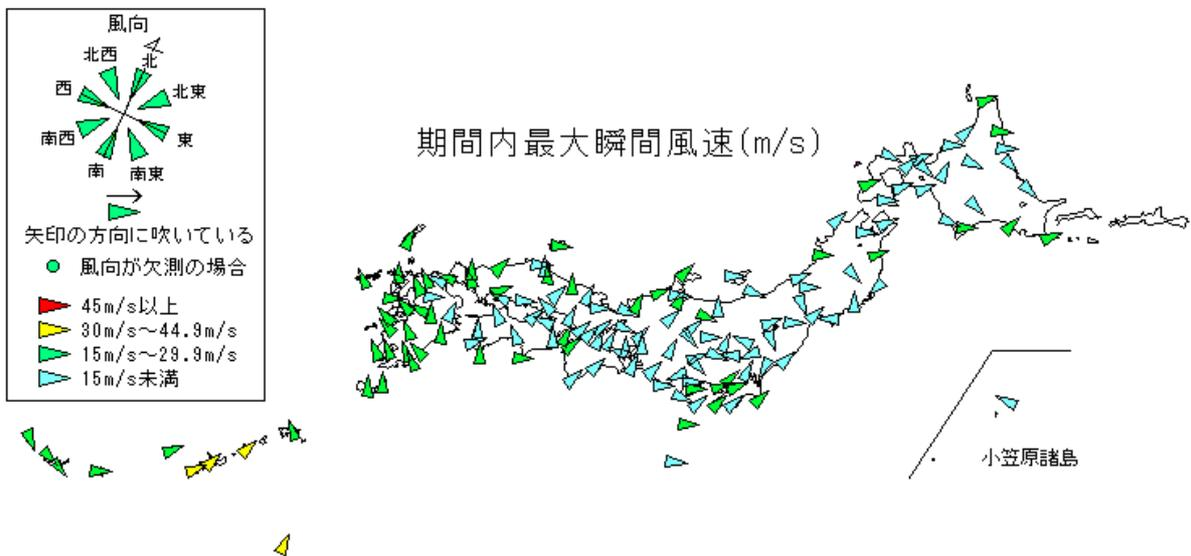
付図6 風向・風速分布図

台風第12号 (期間: 7月30日~8月6日)

最大風速 (気象官署のみ)

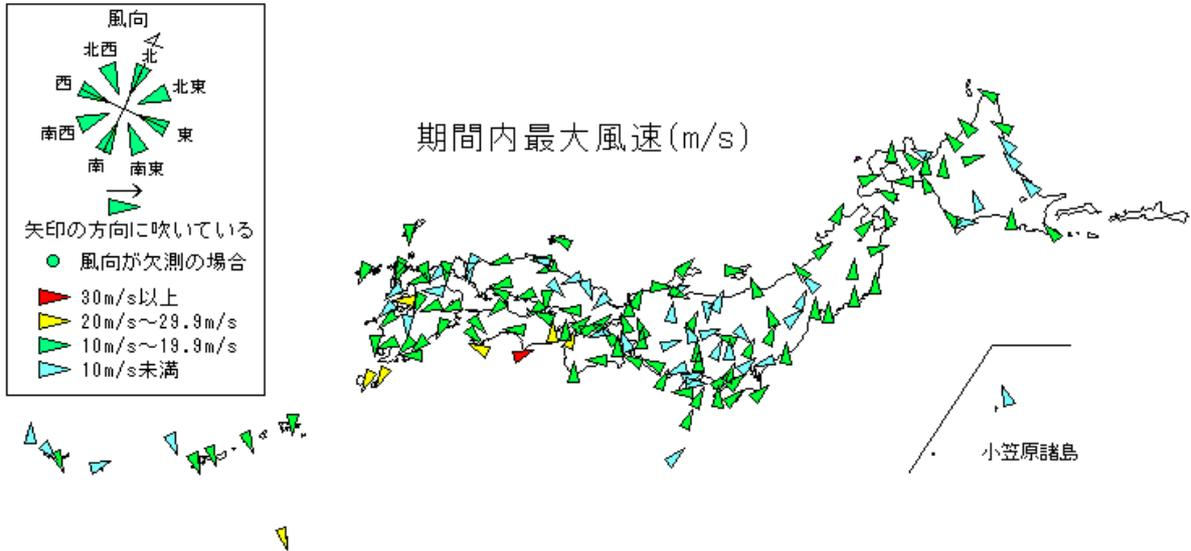


最大瞬間風速 (気象官署のみ)

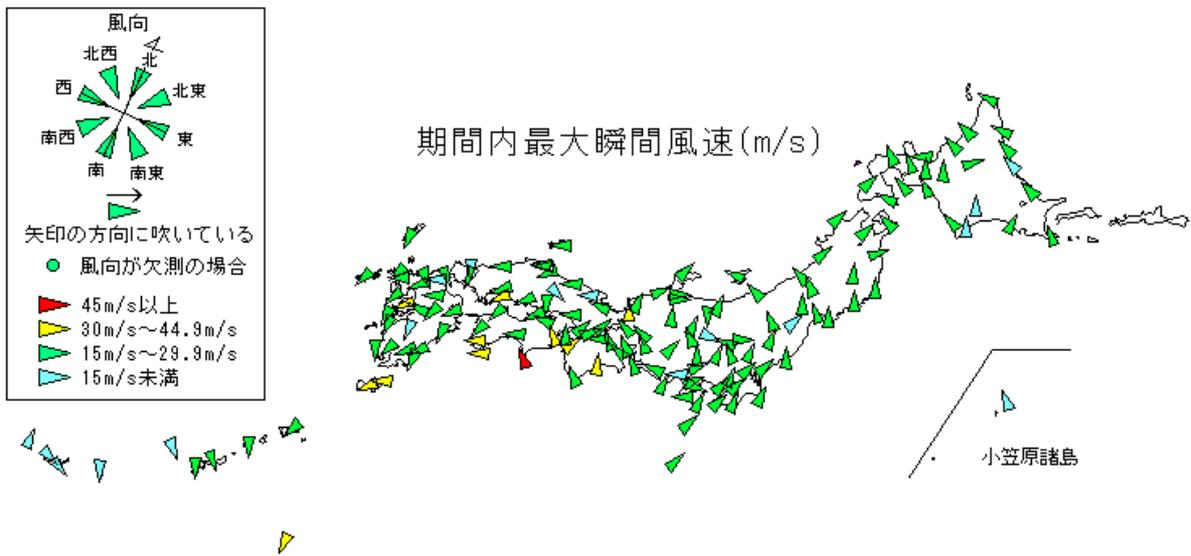


台風第 11 号 (期間 : 8 月 7 日 ~ 8 月 11 日)

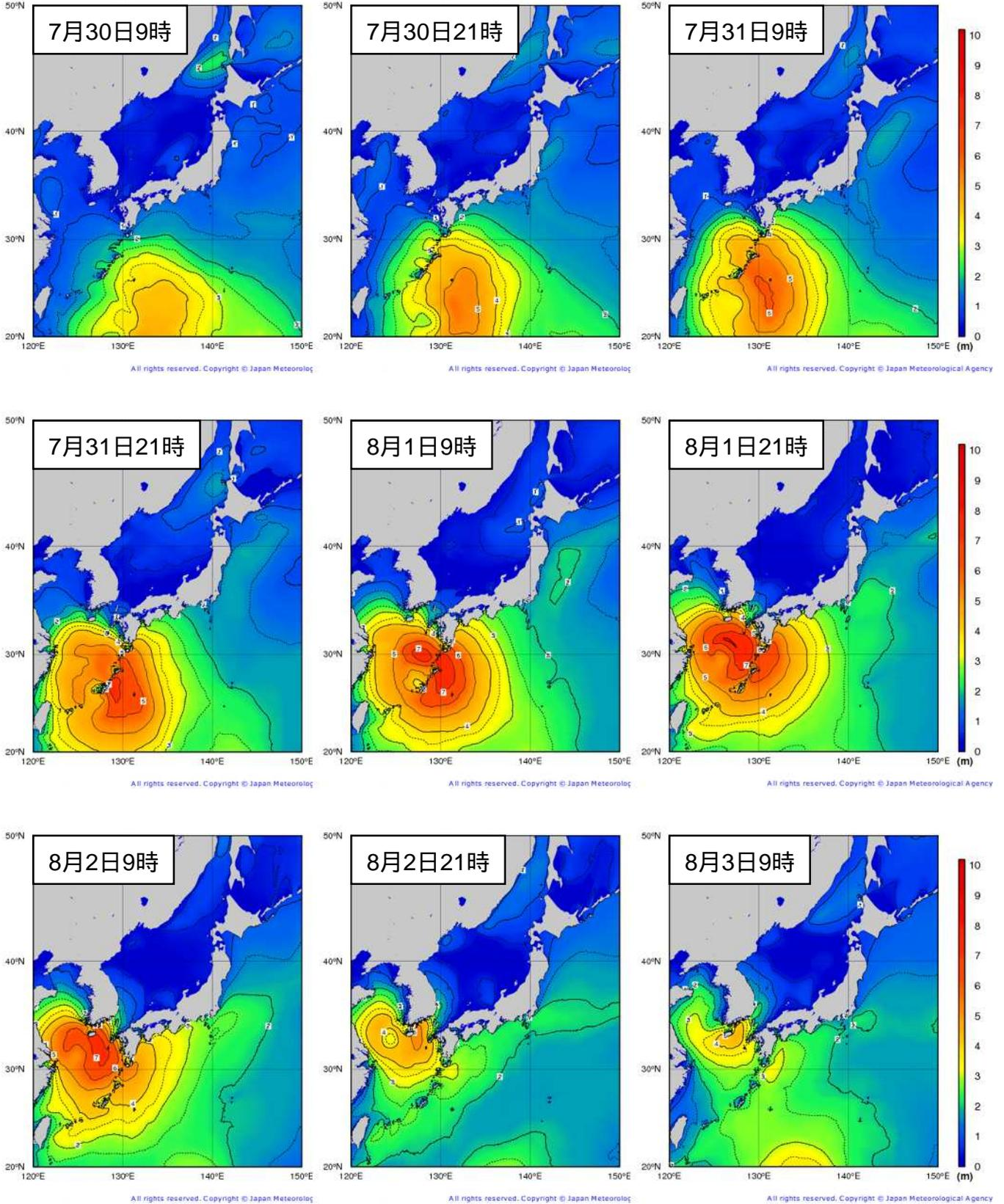
最大風速 (気象官署のみ)

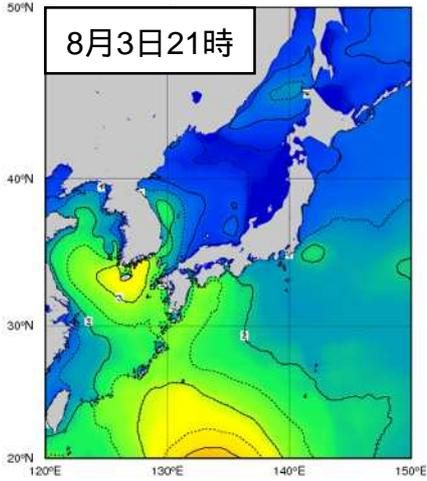


最大瞬間風速 (気象官署のみ)

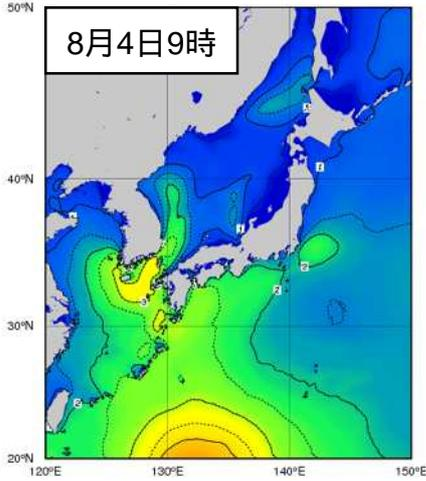


付図7 波浪分布図

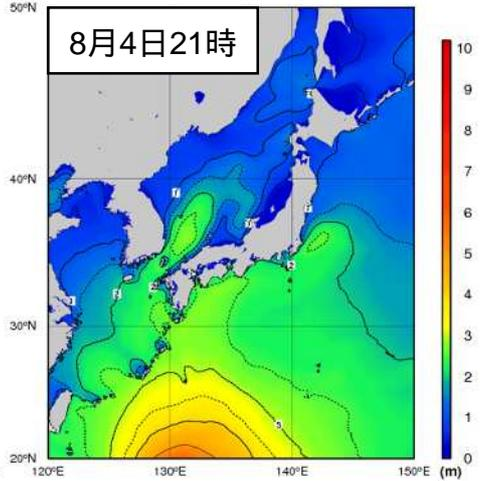




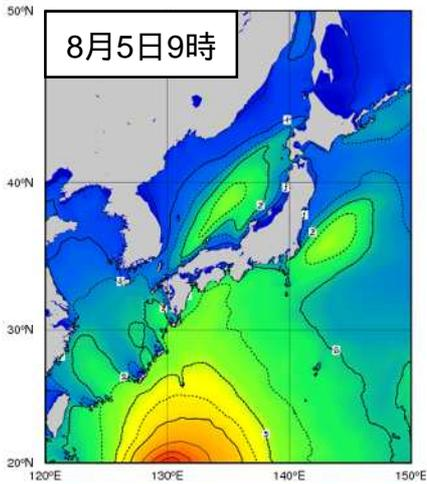
All rights reserved. Copyright © Japan Meteorolog



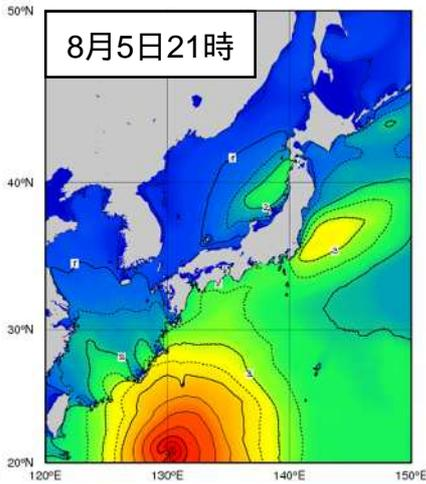
All rights reserved. Copyright © Japan Meteorolog



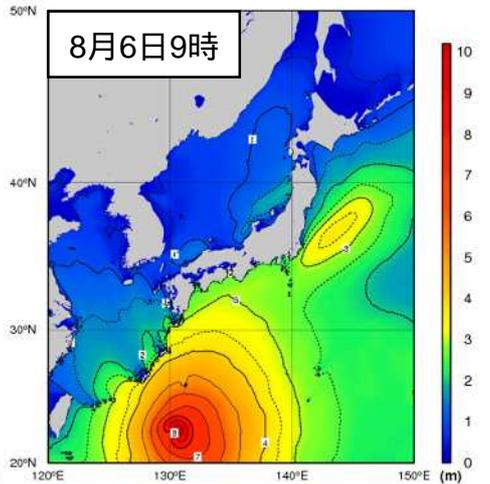
All rights reserved. Copyright © Japan Meteorological Agency



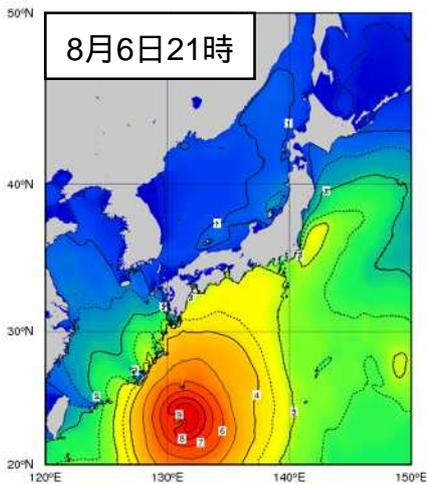
All rights reserved. Copyright © Japan Meteorolog



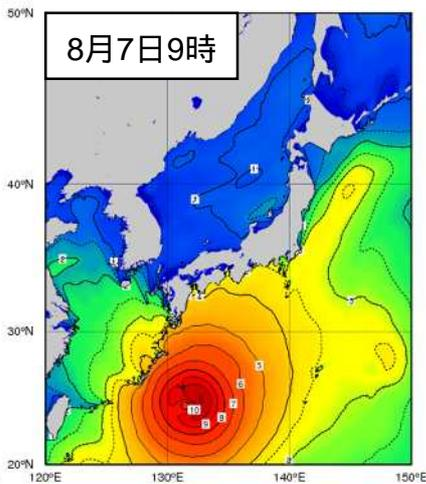
All rights reserved. Copyright © Japan Meteorolog



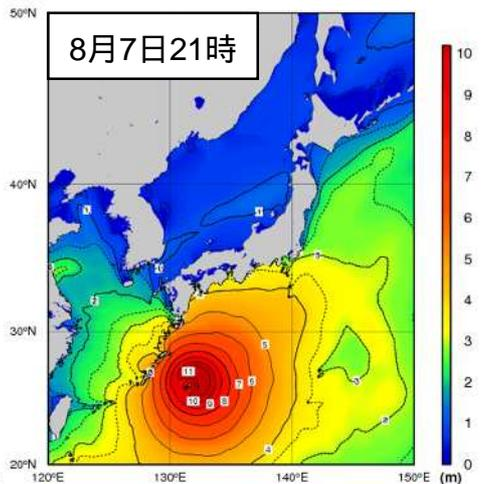
All rights reserved. Copyright © Japan Meteorological Agency



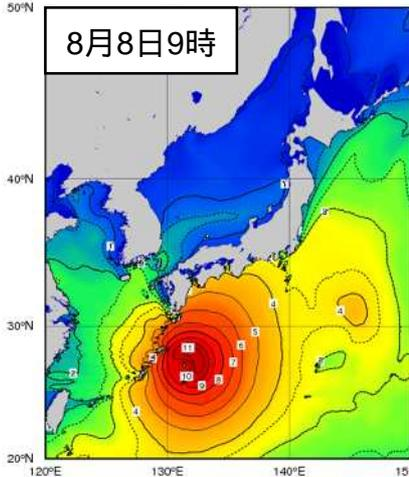
All rights reserved. Copyright © Japan Meteorolog



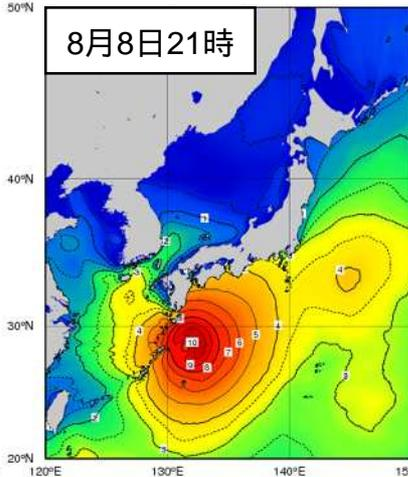
All rights reserved. Copyright © Japan Meteorolog



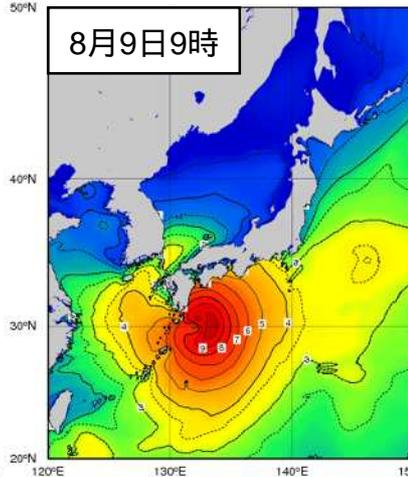
All rights reserved. Copyright © Japan Meteorological Agency



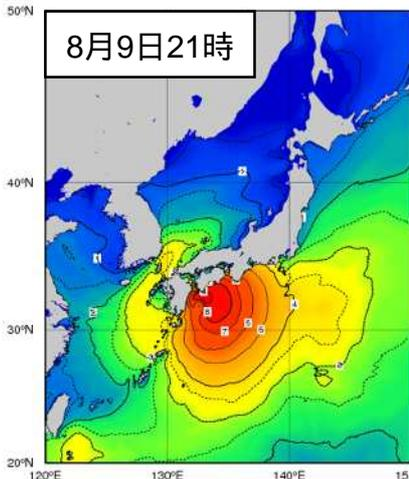
All rights reserved. Copyright © Japan Meteorolog



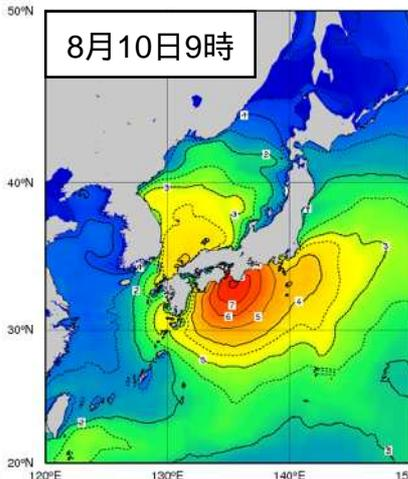
All rights reserved. Copyright © Japan Meteorolog



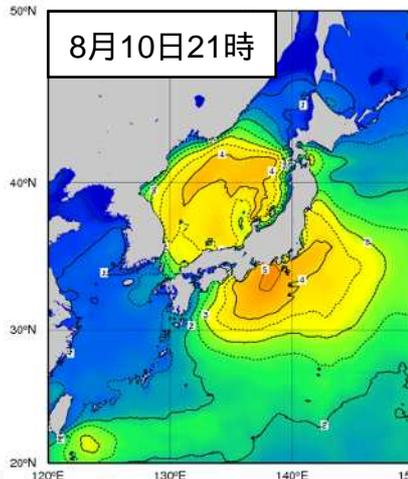
All rights reserved. Copyright © Japan Meteorological Agency



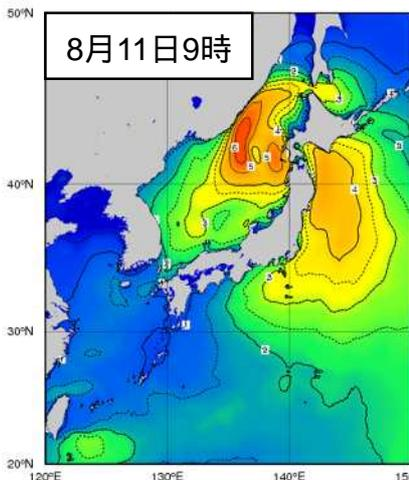
All rights reserved. Copyright © Japan Meteorolog



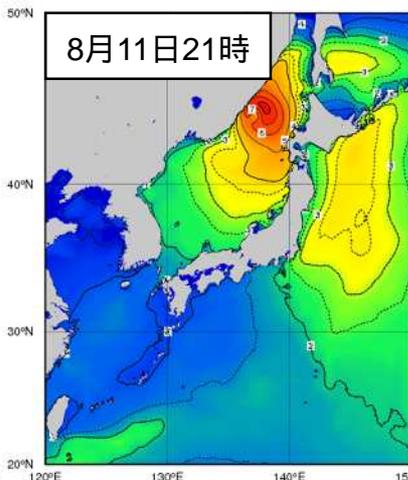
All rights reserved. Copyright © Japan Meteorolog



All rights reserved. Copyright © Japan Meteorological Agency



All rights reserved. Copyright © Japan Meteorolog



All rights reserved. Copyright © Japan Meteorological Agency

最大有義波高¹(沿岸波浪計、期間:7月30日00時~8月5日24時)

都道府県名	地点名	期間最大		
		有義波高(m)	周期(秒)	観測日時
鹿児島県	屋久島	5.90	12.3	8/1 13時

最大有義波高(沿岸波浪計、期間:8月6日00時~8月11日24時)

都道府県名	地点名	期間最大		
		有義波高(m)	周期(秒)	観測日時
静岡県	石廊崎	4.89	14.7	8/7 1時
鹿児島県	屋久島	4.87	10.4	8/8 11時

¹ 有義波高：ある地点で連続する波を観測したとき、波高の高いほうから順に全体の1/3の個数の波を選び、これらの波高を平均したものである。

付表3 期間降水量が8月の月降水量平年値の4倍を超えた地点
(7月30日～8月26日)

◎ 集計期間内に欠測している時間帯がある観測所です。

都道府県	市町村	地点名(よみ)	総降水量 (mm)	平年値 (mm)	平年比 (%)
高知県	香美市	繁藤(シゲトウ)	2377.5	359.2	662
徳島県	阿南市	蒲生田(カモダ)	1051.5 ◎	163.3	644
徳島県	徳島市	徳島(トクシマ)	1047.0	172.9	606
和歌山県	有田郡湯浅町	湯浅(ユアサ)	626.5 ◎	107.3	584
高知県	南国市	後免(ゴメン)	1422.5	251.9	565
京都府	福知山市	福知山(フクチヤマ)	719.0	130.4	551
高知県	高知市	高知(コチ)	1537.0	282.5	544
高知県	須崎市	須崎(スサキ)	1572.0	301.5	521
兵庫県	洲本市	洲本(スモト)	552.5	106.9	517
石川県	羽咋市	羽咋(ハクイ)	718.5	139.2	516
和歌山県	和歌山市	和歌山(ワカヤマ)	437.0	86.0	508
大阪府	豊能郡能勢町	能勢(ノセ)	628.5	124.6	504
高知県	長岡郡本山町	本山(モトヤマ)	1911.5	387.1	494
高知県	香美市	大栃(オオトチ)	1696.5	348.6	487
香川県	東かがわ市	引田(ヒキタ)	704.5	146.5	481
香川県	高松市	高松(カマツ)	408.0	85.8	476
高知県	高岡郡佐川町	佐川(サカ)	1769.0	374.9	472
京都府	綾部市	綾部(アヤベ)	552.0	117.1	471
徳島県	海部郡美波町	日和佐(ヒロサ)	1157.0	247.6	467
京都府	京都市右京区	京北(ケイホク)	616.0 ◎	131.9	467
愛媛県	西条市	西条(サイジョウ)	535.5	115.7	463
三重県	津市	白山(ハクサン)	854.0	186.5	458
愛媛県	今治市	大三島(オオシマ)	339.0	74.4	456
和歌山県	西牟婁郡白浜町	日置川(ヒキガ)	1002.5	220.2	455
和歌山県	日高郡日高川町	川辺(カヘ)	686.5	151.0	455
和歌山県	東牟婁郡串本町	潮岬(シオミサキ)	1042.5	233.2	447
和歌山県	和歌山市	友ヶ島(トモガシマ)	443.5	100.0	444
香川県	綾歌郡綾川町	滝宮(タキミヤ)	422.5	95.3	443
滋賀県	近江八幡市	近江八幡(オミハチマン)	518.5	117.5	441
兵庫県	姫路市	家島(イシマ)	320.0	72.6	441
兵庫県	淡路市	郡家(グンゲ)	391.0	89.2	438
京都府	船井郡京丹波町	本庄(ホンジョウ)	525.5	120.0	438
山口県	岩国市	岩国(イワニ)	551.5 ◎	127.2	434
高知県	安芸市	安芸(アキ)	841.5	194.3	433
広島県	大竹市	大竹(オオタケ)	543.0	125.9	431
京都府	南丹市	園部(ソノベ)	570.0	132.7	430
高知県	安芸郡田野町	田野(タノ)	871.0	205.6	424
兵庫県	丹波市	柏原(カハラ)	595.5	141.2	422
愛媛県	四国中央市	四国中央(シコクチュウオウ)	611.5	145.6	420
愛媛県	新居浜市	新居浜(ニハマ)	590.5 ◎	141.6	417
和歌山県	有田郡有田川町	清水(シミズ)	735.0	177.6	414
岡山県	高梁市	陣山(ジンヤマ)	375.5	92.3	407
石川県	七尾市	七尾(ナノ)	564.5	139.5	405
京都府	南丹市	美山(ミヤマ)	523.0	129.5	404

付表4 期間最大降水量・期間最大風速

「」: 統計を行う対象資料が許容範囲で欠けていますが、上位の統計を用いる際は一部の例外を除いて正常値(資料が欠けていない)と同等に扱います(準正常値)。

7月30日～8月26日の期間最大降水量・期間最大風速

期間総降水量

順位	都道府県	市町村	地点名(よみ)	降水量
				(mm)
1	高知県	香美市	繁藤(シゲトウ)	2377.5
2	高知県	安芸郡馬路村	魚梁瀬(イサセ)	2293.0
3	高知県	吾川郡仁淀川町	鳥形山(トリガタマ)	2253.0
4	高知県	高岡郡津野町	船戸(フナト)	2038.5
5	高知県	長岡郡本山町	本山(モトヤマ)	1911.5
6	高知県	高岡郡佐川町	佐川(サカ)	1769.0
7	高知県	香美市	大板(オホイタ)	1696.5
8	徳島県	勝浦郡上勝町	福原旭(フクハラアサヒ)	1593.5
9	高知県	須崎市	須崎(スサキ)	1572.0
10	高知県	高岡郡四万十町	大正(オオショウ)	1550.0
11	高知県	吾川郡仁淀川町	池川(イケガ)	1537.0
11	高知県	高知市	高知(コウチ)	1537.0
13	徳島県	那賀郡那賀町	木頭(キトウ)	1524.5
14	高知県	吾川郡いの町	本川(ホンガ)	1512.0
15	高知県	高岡郡四万十町	窪川(クハガ)	1487.5
16	高知県	高岡郡橋原町	橋原(ハシハラ)	1473.5
17	高知県	南国市	後免(ゴメン)	1422.5
18	徳島県	三好市	京上(キョウジョウ)	1235.0
19	高知県	四万十市	江川崎(エカサキ)	1215.0
20	徳島県	海部郡海陽町	海陽(カイヨウ)	1202.5

期間最大1時間降水量

順位	都道府県	市町村	地点名(よみ)	降水量		
				(mm)	月日	時分
1	広島県	広島市安佐北区	三入(ミイ)	101.0	8/20	04:00
2	福岡県	太宰府市	太宰府(サイライ)	98.5	8/22	04:05
3	長崎県	西海市	大瀬戸(オオセト)	93.5	8/20	04:59
4	高知県	須崎市	須崎(スサキ)	88.5	8/14	21:59
5	京都府	京都市中京区	京都(キョウト)	87.5	8/16	12:46
6	徳島県	海部郡海陽町	海陽(カイヨウ)	87.0	8/02	16:25
7	徳島県	阿南市	蒲生田(ガモウダ)	86.0	8/02	14:24
8	三重県	尾鷲市	尾鷲(オウセ)	85.0	8/09	12:16
9	高知県	香美市	繁藤(シゲトウ)	81.0	8/02	20:12
10	高知県	安芸郡馬路村	魚梁瀬(イサセ)	80.5	8/10	00:43
11	滋賀県	高島市	朽木平良(クツキヘラ)	79.5	8/23	17:34
11	長崎県	平戸市	平戸(ヘラト)	79.5	8/15	10:54
13	高知県	長岡郡本山町	本山(モトヤマ)	78.0	8/03	09:09
14	宮崎県	えびの市	えびの(エビノ)	77.0	7/31	15:51
15	徳島県	那賀郡那賀町	木頭(キトウ)	76.5	8/01	21:05
16	三重県	多気郡大台町	宮川(ミヤガ)	76.0	8/09	13:07
17	鹿児島県	奄美市	笠利(カサリ)	75.5	8/14	20:51
18	長崎県	佐世保市	佐世保(サセホ)	74.5	8/22	03:30
19	高知県	高知市	高知(コウチ)	74.0	8/03	07:20
20	徳島県	海部郡美波町	日和佐(ヒロサ)	73.0	8/02	12:41

期間最大 3 時間降水量

順位	都道府県	市町村	地点名(よみ)	降水量		
				(mm)	月日	時分
1	広島県	広島市安佐北区	三入(ミイ)	217.5	8/20	04:30
2	高知県	安芸郡馬路村	魚梁瀬(イナセ)	211.5	8/10	02:00
3	徳島県	阿南市	蒲生田(ガモウタ)	208.0	8/02	16:10
4	高知県	長岡郡本山町	本山(モトヤマ)	177.0	8/03	10:00
5	高知県	高知市	高知(コウチ)	171.0	8/03	09:00
6	徳島県	海部郡海陽町	海陽(カイヨウ)	167.5	8/02	16:00
7	高知県	高岡郡四万十町	窪川(クハカ)	162.0	8/10	03:20
8	高知県	須崎市	須崎(スサキ)	160.0	8/14	23:40
9	高知県	香美市	繁藤(シゲトウ)	159.5	8/02	10:30
9	福岡県	太宰府市	太宰府(サイライ)	159.5	8/22	05:50
11	高知県	高岡郡津野町	船戸(フナト)	156.0	8/10	00:10
11	山口県	岩国市	岩国(イワクニ)	156.0	8/06	05:50
13	三重県	度会郡大紀町	藤坂峠(フジサカトゲ)	154.0	8/09	15:40
14	三重県	津市	笠取山(カサトリヤマ)	153.5	8/09	15:50
15	徳島県	那賀郡那賀町	木頭(キトウ)	153.0	8/01	23:00
16	宮崎県	えびの市	えびの(エビノ)	151.0	7/31	16:50
17	高知県	吾川郡仁淀川町	鳥形山(トリガタヤマ)	149.5	8/09	24:00
18	高知県	高岡郡佐川町	佐川(サカ)	147.5	8/03	05:50
19	京都府	京都市右京区	京北(ケイトウ)	146.0	8/16	19:40
20	三重県	多気郡大台町	宮川(ミヤガリ)	145.0	8/09	13:20

期間最大 24 時間降水量

順位	都道府県	市町村	地点名(よみ)	降水量		
				(mm)	月日	時分
1	高知県	安芸郡馬路村	魚梁瀬(イナセ)	862.0	8/10	08:50
2	高知県	高岡郡津野町	船戸(フナト)	674.0	8/10	04:40
3	高知県	高岡郡佐川町	佐川(サカ)	606.5	8/03	11:40
4	高知県	吾川郡仁淀川町	鳥形山(トリガタヤマ)	593.5	8/10	04:50
5	徳島県	勝浦郡上勝町	福原旭(フクラアサヒ)	569.5	8/10	08:40
6	高知県	香美市	繁藤(シゲトウ)	568.0	8/03	07:30
7	高知県	長岡郡本山町	本山(モトヤマ)	563.0	8/04	04:00
8	徳島県	那賀郡那賀町	木頭(キトウ)	551.5	8/10	08:50
9	高知県	高岡郡四万十町	窪川(クハカ)	526.0	8/10	04:10
10	高知県	吾川郡いの町	本川(ホンガウ)	491.5	8/03	04:40
11	徳島県	阿南市	蒲生田(ガモウタ)	491.0	8/02	23:20
12	三重県	多気郡大台町	宮川(ミヤガリ)	474.0	8/10	11:00
13	高知県	高岡郡四万十町	大正(ダイショウ)	451.5	8/10	04:00
14	三重県	津市	白山(ハクサン)	449.5	8/10	04:00
15	徳島県	海部郡海陽町	海陽(カイヨウ)	446.5	8/03	11:20
16	高知県	高岡郡幡原町	幡原(フナハラ)	430.0	8/10	04:30
17	高知県	高知市	高知(コウチ)	426.5	8/04	06:20
18	徳島県	海部郡美波町	日和佐(ヒロサ)	422.0	8/03	09:50
19	高知県	須崎市	須崎(スサキ)	420.5	8/04	02:50
20	和歌山県	田辺市	本宮(ホンガウ)	415.0	8/09	23:20

期間最大 48 時間降水量

順位	都道府県	市町村	地点名(よみ)	降水量		
				(mm)	月日	時分
1	高知県	安芸郡馬路村	魚梁瀬(イナセ)	1073.5	8/10	08:50
2	高知県	香美市	繁藤(シゲトウ)	1027.5	8/04	07:30
3	高知県	吾川郡仁淀川町	鳥形山(トリガタヤマ)	930.0	8/03	14:20
4	高知県	長岡郡本山町	本山(モトヤマ)	908.0	8/04	04:00
5	高知県	高岡郡津野町	船戸(フナト)	882.5	8/10	06:00
6	徳島県	勝浦郡上勝町	福原旭(フクラアサヒ)	814.0	8/10	11:50
7	高知県	高岡郡佐川町	佐川(サカ)	788.0	8/04	01:00
8	高知県	吾川郡いの町	本川(ホンガウ)	744.0	8/03	16:30
9	徳島県	那賀郡那賀町	木頭(キトウ)	719.0	8/10	09:30
10	高知県	高知市	高知(コウチ)	709.0	8/04	14:30
11	高知県	吾川郡仁淀川町	池川(イケガウ)	678.5	8/03	15:40
12	高知県	高岡郡四万十町	窪川(クハカ)	666.0	8/10	04:20
13	三重県	多気郡大台町	宮川(ミヤガリ)	661.5	8/10	21:10
14	和歌山県	田辺市	本宮(ホンガウ)	650.0	8/10	16:40
15	高知県	香美市	大板(オホイ)	645.5	8/04	07:30
16	徳島県	阿南市	蒲生田(ガモウタ)	627.5	8/04	04:50
17	高知県	南国市	後免(ゴメン)	609.0	8/04	06:10
18	高知県	高岡郡四万十町	大正(ダイショウ)	594.0	8/10	04:30
19	徳島県	海部郡海陽町	海陽(カイヨウ)	590.5	8/04	05:00
20	高知県	須崎市	須崎(スサキ)	577.0	8/04	04:30

期間最大 72 時間降水量

順位	都道府県	市町村	地点名(よみ)	降水量		
				(mm)	月日	時分
1	高知県	香美市	繁藤(シゲトリ)	1186.0	8/05	06:50
2	高知県	長岡郡本山町	本山(モトヤマ)	1131.5	8/04	18:50
3	高知県	安芸郡馬路村	魚梁瀬(イナセ)	1081.0	8/10	12:30
4	高知県	吾川郡仁淀川町	鳥形山(トリガタヤマ)	1068.5	8/04	07:00
5	高知県	高岡郡津野町	船戸(フナト)	918.5	8/10	14:40
6	高知県	高岡郡佐川町	佐川(サカ)	851.5	8/04	15:10
7	高知県	高知市	高知(コウチ)	829.5	8/05	05:10
8	徳島県	勝浦郡上勝町	福原旭(フクラアサヒ)	817.0	8/10	14:50
9	高知県	吾川郡いの町	本川(ホンガリ)	811.0	8/04	15:40
10	高知県	香美市	大板(オホイタ)	761.5	8/04	16:50
11	高知県	吾川郡仁淀川町	池川(イケガリ)	753.5	8/04	09:40
12	徳島県	那賀郡那賀町	木頭(キトウ)	731.5	8/10	13:40
13	高知県	南国市	後免(コメ)	681.0	8/04	17:20
14	三重県	多気郡大台町	宮川(ミヤガリ)	679.5	8/12	03:20
15	高知県	高岡郡四万十町	窪川(クボガ)	677.5	8/10	22:00
16	徳島県	阿南市	蒲生田(ガモウダ)	659.5	8/04	21:50
17	高知県	高岡郡橋原町	橋原(ユスハラ)	657.0	8/04	06:20
18	和歌山県	田辺市	本宮(ホンミヤ)	650.5	8/10	14:20
19	徳島県	海部郡海陽町	海陽(カイヨウ)	640.0	8/04	19:30
20	高知県	須崎市	須崎(スサキ)	616.5	8/04	15:00

期間最大日降水量

順位	都道府県	市町村	地点名(よみ)	降水量	
				(mm)	月日
1	高知県	吾川郡仁淀川町	鳥形山(トリガタヤマ)	545.5	8/02
2	高知県	高岡郡津野町	船戸(フナト)	528.0	8/09
3	高知県	安芸郡馬路村	魚梁瀬(イナセ)	505.0	8/09
4	高知県	長岡郡本山町	本山(モトヤマ)	492.0	8/03
5	高知県	高岡郡佐川町	佐川(サカ)	491.5	8/03
6	徳島県	阿南市	蒲生田(ガモウダ)	490.0	8/02
7	高知県	香美市	繁藤(シゲトリ)	462.5	8/02
8	三重県	津市	白山(ハクサン)	435.5	8/09
9	和歌山県	田辺市	本宮(ホンミヤ)	406.5	8/09
10	三重県	津市	笠取山(カサトリヤマ)	393.0	8/09
10	高知県	土佐清水市	三崎(ミサキ)	393.0	8/09
12	高知県	宿毛市	宿毛(スモ)	379.5	8/09
13	徳島県	海部郡美波町	日和佐(ヒロサ)	377.5	8/02
13	高知県	吾川郡いの町	本川(ホンガリ)	377.5	8/02
15	高知県	高岡郡四万十町	大正(ダイショウ)	372.5	8/09
16	高知県	高知市	高知(コウチ)	372.0	8/03
17	徳島県	海部郡海陽町	海陽(カイヨウ)	369.5	8/02
18	三重県	多気郡大台町	宮川(ミヤガリ)	368.0	8/09
19	徳島県	勝浦郡上勝町	福原旭(フクラアサヒ)	366.5	8/10
20	宮崎県	延岡市	北方(キタカ)	363.5	8/02

期間最大風速

順位	都道府県	市町村	地点名(よみ)	風速			
				(m/s)	風向	月日	時分
1	高知県	室戸市	室戸岬(ムロトミサキ)	42.1	南西	8/10	06:36
2	和歌山県	和歌山市	友ヶ島(トモガシマ)	36.6	南	8/10	10:18
3	沖縄県	島尻郡北大東村	北大東(キタダイトウ)	32.3	北北東	8/07	15:03
4	沖縄県	島尻郡南大東村	旧東(キョウトウ)	31.6	北	8/07	15:10
5	兵庫県	神戸市中央区	神戸空港(コウベクウコウ)	30.8	南	8/10	11:20
6	鹿児島県	奄美市	笠利(カサリ)	29.7	南	8/01	08:49
7	沖縄県	島尻郡南大東村	南大東(ミナミダイトウ)	29.2	北西	8/07	19:01
8	鹿児島県	大島郡和泊町	沖永良部(オキノエラブ)	28.0	南南西	8/01	12:30
9	鹿児島県	大島郡天城町	天城(アマキ)	26.7	南	8/01	12:32
10	鹿児島県	熊毛郡屋久島町	屋久島(ヤクシマ)	26.6	北	8/09	05:15
11	兵庫県	明石市	明石(アカシ)	26.0	南南西	8/10	11:10
11	和歌山県	和歌山市	和歌山(ワカヤマ)	26.0	南	8/10	10:11
13	大阪府	泉南郡田尻町	関空島(カンクウジマ)	25.6	南	8/10	10:55
14	長崎県	雲仙市	雲仙岳(クニケンタケ)	24.4	東北東	8/09	04:52
15	沖縄県	うるま市	宮城島(ミヤキジマ)	24.3	南西	8/01	10:48
16	鹿児島県	西之表市	種子島(タネガシマ)	23.7	北	8/09	07:15
17	愛知県	常滑市	セントレア(セントレア)	23.0	南東	8/10	11:11
18	徳島県	海部郡美波町	日和佐(ヒロサ)	22.9	東南東	8/10	06:46
18	沖縄県	那覇市	那覇(ナハ)	22.9	南西	8/01	11:14
18	沖縄県	那覇市	安次嶺(アジミネ)	22.9	南西	8/01	11:09

期間最大瞬間風速

順位	都道府県	市町村	地点名(よみ)	風速			
				(m/s)	風向	月日	時分
1	高知県	室戸市	室戸岬(ムロミサキ)	52.5	南東	8/10	04:35
2	沖縄県	島尻郡北大東村	北大東(キタダイ)	47.3	北北東	8/07	14:50
2	沖縄県	島尻郡南大東村	旧東(キョウト)	47.3	北	8/07	15:10
4	和歌山県	和歌山市	友ヶ島(トモガシマ)	44.8	南南東	8/10	09:21
5	沖縄県	島尻郡南大東村	南大東(ミナダイ)	44.5	北	8/07	15:53
6	徳島県	阿南市	蒲生田(ガモウタ)	44.0	東南東	8/10	07:40
7	兵庫県	神戸市中央区	神戸空港(コウヘクウコウ)	40.6	南	8/10	11:11
8	和歌山県	和歌山市	和歌山(ワカヤマ)	40.2	南南西	8/10	10:03
9	徳島県	海部郡海陽町	海陽(カイヨウ)	39.2	南南東	8/10	07:02
10	高知県	土佐清水市	清水(シヅ)	38.2	東北東	8/09	21:41
11	鹿児島県	奄美市	笠利(カサリ)	38.1	南	8/01	09:13
12	鹿児島県	大島郡和泊町	沖永良部(オキノイワブ)	37.6	南南西	8/01	12:08
13	大阪府	泉南郡田尻町	関空島(カクウジマ)	36.0	南南西	8/10	11:34
13	兵庫県	明石市	明石(アカシ)	36.0	南	8/10	11:07
15	鹿児島県	西之表市	種子島(タネガシマ)	35.4	東北東	8/08	19:40
16	沖縄県	うるま市	宮城島(ミヤキジマ)	35.2	南南西	8/01	10:44
17	徳島県	海部郡美波町	日和佐(ヒロサ)	35.1	東南東	8/10	06:39
18	和歌山県	西牟婁郡白浜町	南紀白浜(ナンキシラハ)	35.0	南東	8/10	05:39
18	高知県	南国市	南国日章(ナンコニッセウ)	35.0	東	8/10	04:21
20	鹿児島県	熊毛郡屋久島町	屋久島(ヤクジマ)	34.5	北東	8/08	20:53

台風第 12 号等による期間最大降水量・期間最大風速 (期間：7月30日～8月6日)

◎ 集計期間内に欠測している時間帯がある観測所です。

期間総降水量

順位	都道府県	市町村	地点名(よみ)	降水量 (mm)
1	高知県	香美市	繁藤(シゲトウ)	1383.0
2	高知県	長岡郡本山町	本山(モトヤマ)	1204.0
3	高知県	吾川郡仁淀川町	鳥形山(トリガタヤマ)	1146.5
4	高知県	高岡郡津野町	船戸(フナト)	917.5
5	高知県	香美市	大板(オホイタ)	897.0
6	高知県	高岡郡佐川町	佐川(サカ)	895.5
7	高知県	高知市	高知(コウチ)	879.0
8	高知県	吾川郡いの町	本川(ホンガウ)	852.0
9	高知県	吾川郡仁淀川町	池川(イケガウ)	798.0
10	高知県	南国市	後免(コメ)	774.5
11	徳島県	三好市	京上(キョウシヨウ)	705.0
12	徳島県	勝浦郡上勝町	福原旭(フクハラアサヒ)	697.0
13	高知県	高岡郡標原町	橋原(ユスハラ)	696.0
14	徳島県	海部郡海陽町	海陽(カイヨウ)	680.0
15	徳島県	阿南市	蒲生田(ガモウタ)	668.0
16	高知県	安芸郡馬路村	魚梁瀬(イサセ)	667.5
17	高知県	須崎市	須崎(スサキ)	658.5
18	宮崎県	えびの市	えびの(エビノ)	645.0
19	高知県	高岡郡四万十町	大正(ダイショウ)	635.5
20	徳島県	海部郡美波町	日和佐(ヒロサ)	627.0

期間最大 1 時間降水量

順位	都道府県	市町村	地点名(よみ)	降水量		
				(mm)	月日	時分
1	徳島県	海部郡海陽町	海陽(カイヨウ)	87.0	8/02	16:25
2	徳島県	阿南市	蒲生田(ガモウタ)	86.0	8/02	14:24
3	高知県	香美市	繁藤(シゲトウ)	81.0	8/02	20:12
4	高知県	長岡郡本山町	本山(モトヤマ)	78.0	8/03	09:09
5	宮崎県	えびの市	えびの(エビノ)	77.0	7/31	15:51
6	徳島県	那賀郡那賀町	木頭(キトウ)	76.5	8/01	21:05
7	高知県	高知市	高知(コウチ)	74.0	8/03	07:20
8	徳島県	海部郡美波町	日和佐(ヒロサ)	73.0	8/02	12:41
9	山口県	岩国市	岩国(イワニ)	71.0	8/06	05:51
10	高知県	高岡郡佐川町	佐川(サカ)	69.0	8/03	04:54
10	大分県	豊後大野市	犬飼(イヌカイ)	69.0	8/02	19:55
10	宮崎県	延岡市	北方(キタカ)	69.0	8/02	18:13
13	広島県	大竹市	大竹(オオタケ)	68.0	8/06	05:04
14	高知県	吾川郡いの町	本川(ホンガウ)	67.5	8/02	06:34
15	高知県	高岡郡津野町	船戸(フナト)	64.5	8/02	17:09
16	福島県	田村市	船引(フネヒキ)	63.0	8/02	17:27
17	高知県	南国市	後免(コメ)	62.5	8/03	06:05
17	熊本県	葦北郡芦北町	田浦(タウラ)	62.5	8/06	16:57
17	宮崎県	日南市	深瀬(フカセ)	62.5	8/03	21:58
20	高知県	吾川郡仁淀川町	鳥形山(トリガタヤマ)	62.0	8/02	18:29

期間最大 3 時間降水量

順位	都道府県	市町村	地点名(よみ)	降水量		
				(mm)	月日	時分
1	徳島県	阿南市	蒲生田(ガモウダ)	208.0	8/02	16:10
2	高知県	長岡郡本山町	本山(トヤマ)	177.0	8/03	10:00
3	高知県	高知市	高知(コウチ)	171.0	8/03	09:00
4	徳島県	海部郡海陽町	海陽(カイヨウ)	167.5	8/02	16:00
5	高知県	香美市	繁藤(シゲトリ)	159.5	8/02	10:30
6	山口県	岩国市	岩国(イワニ)	156.0	8/06	05:50
7	徳島県	那賀郡那賀町	木頭(キトウ)	153.0	8/01	23:00
8	宮崎県	えびの市	えびの(エビノ)	151.0	7/31	16:50
9	高知県	高岡郡佐川町	佐川(サカ)	147.5	8/03	05:50
10	広島県	大竹市	大竹(オオタケ)	139.5	8/06	05:20
11	高知県	吾川郡仁淀川町	鳥形山(トリカタヤマ)	134.5	8/02	20:30
12	徳島県	海部郡美波町	日和佐(ヒロサ)	133.5	8/02	18:10
13	宮崎県	延岡市	北方(キタカ)	131.0	8/02	19:10
14	高知県	須崎市	須崎(スサキ)	123.5	8/03	10:00
15	山口県	岩国市	玖珂(クガ)	121.5	8/06	05:30
16	高知県	吾川郡いの町	本川(ホンガウ)	119.0	8/02	07:00
17	宮崎県	都城市	都城(ミヤコシヨウ)	115.0	7/31	15:40
18	高知県	高岡郡四万十町	窪川(クハカ)	114.5	8/03	11:10
19	高知県	高岡郡津野町	船戸(フナト)	112.0	8/02	13:40
20	高知県	香美市	大板(オオイタ)	110.5	8/02	19:10

期間最大 24 時間降水量

順位	都道府県	市町村	地点名(よみ)	降水量		
				(mm)	月日	時分
1	高知県	高岡郡佐川町	佐川(サカ)	606.5	8/03	11:40
2	高知県	香美市	繁藤(シゲトリ)	568.0	8/03	07:30
3	高知県	吾川郡仁淀川町	鳥形山(トリカタヤマ)	566.5	8/03	03:40
4	高知県	長岡郡本山町	本山(トヤマ)	563.0	8/04	04:00
5	高知県	高岡郡津野町	船戸(フナト)	522.0	8/03	04:00
6	高知県	吾川郡いの町	本川(ホンガウ)	491.5	8/03	04:40
7	徳島県	阿南市	蒲生田(ガモウダ)	491.0	8/02	23:20
8	徳島県	勝浦郡上勝町	福原旭(フクラハラサヒ)	462.0	8/02	20:00
9	徳島県	海部郡海陽町	海陽(カイヨウ)	446.5	8/03	11:20
10	高知県	高知市	高知(コウチ)	426.5	8/04	06:20
11	徳島県	海部郡美波町	日和佐(ヒロサ)	422.0	8/03	09:50
12	高知県	須崎市	須崎(スサキ)	420.5	8/04	02:50
13	高知県	香美市	大板(オオイタ)	414.0	8/03	08:00
14	和歌山県	東牟婁郡串本町	潮岬(シオミサキ)	393.5	8/03	13:30
15	高知県	吾川郡仁淀川町	池川(イケガウ)	385.5	8/03	04:30
16	宮崎県	延岡市	北方(キタカ)	380.5	8/03	02:50
17	徳島県	那賀郡那賀町	木頭(キトウ)	355.5	8/02	15:50
18	高知県	南国市	後免(コメ)	351.5	8/03	06:50
19	徳島県	徳島市	徳島(トクシマ)	344.5	8/02	21:10
20	高知県	高岡郡四万十町	大正(ダイショウ)	340.5	8/03	03:20

期間最大 48 時間降水量

順位	都道府県	市町村	地点名(よみ)	降水量		
				(mm)	月日	時分
1	高知県	香美市	繁藤(シゲトリ)	1027.5	8/04	07:30
2	高知県	吾川郡仁淀川町	鳥形山(トリカタヤマ)	930.0	8/03	14:20
3	高知県	長岡郡本山町	本山(トヤマ)	908.0	8/04	04:00
4	高知県	高岡郡佐川町	佐川(サカ)	788.0	8/04	01:00
5	高知県	吾川郡いの町	本川(ホンガウ)	744.0	8/03	16:30
6	高知県	高岡郡津野町	船戸(フナト)	743.5	8/03	15:00
7	高知県	高知市	高知(コウチ)	709.0	8/04	14:30
8	高知県	吾川郡仁淀川町	池川(イケガウ)	678.5	8/03	15:40
9	高知県	香美市	大板(オオイタ)	645.5	8/04	07:30
10	徳島県	阿南市	蒲生田(ガモウダ)	627.5	8/04	04:50
11	徳島県	勝浦郡上勝町	福原旭(フクラハラサヒ)	617.0	8/03	18:00
12	高知県	南国市	後免(コメ)	609.0	8/04	06:10
13	徳島県	海部郡海陽町	海陽(カイヨウ)	590.5	8/04	05:00
14	高知県	須崎市	須崎(スサキ)	577.0	8/04	04:30
15	高知県	高岡郡樽原町	樽原(ウスハラ)	575.5	8/03	13:30
16	和歌山県	東牟婁郡串本町	潮岬(シオミサキ)	550.5	8/03	23:30
17	徳島県	海部郡美波町	日和佐(ヒロサ)	546.0	8/04	05:40
18	徳島県	三好市	京上(キョウジョウ)	522.0	8/04	10:40
19	愛媛県	西条市	成就社(シヨウジヤ)	491.0	8/03	15:00
20	徳島県	徳島市	徳島(トクシマ)	488.5	8/03	19:10

期間最大 72 時間降水量

順位	都道府県	市町村	地点名(よみ)	降水量		
				(mm)	月日	時分
1	高知県	香美市	繁藤(シゲトリ)	1186.0	8/05	06:50
2	高知県	長岡郡本山町	本山(モトヤマ)	1131.5	8/04	18:50
3	高知県	吾川郡仁淀川町	鳥形山(トリガタヤマ)	1068.5	8/04	07:00
4	高知県	高岡郡佐川町	佐川(サカ)	851.5	8/04	15:10
5	高知県	高岡郡津野町	船戸(フナト)	832.5	8/04	06:30
6	高知県	高知市	高知(コウチ)	829.5	8/05	05:10
7	高知県	吾川郡いの町	本川(ホンガリ)	811.0	8/04	15:40
8	高知県	香美市	大板(オホイタ)	761.5	8/04	16:50
9	高知県	吾川郡仁淀川町	池川(イケガリ)	753.5	8/04	09:40
10	高知県	南国市	後免(コメ)	681.0	8/04	17:20
11	徳島県	勝浦郡上勝町	福原旭(フクラハアサヒ)	680.0	8/04	18:00
12	徳島県	阿南市	蒲生田(ガモウダ)	659.5	8/04	21:50
13	高知県	高岡郡構原町	橋原(ユスハラ)	657.0	8/04	06:20
14	徳島県	海部郡海陽町	海陽(カイヨウ)	640.0	8/04	19:30
15	高知県	須崎市	須崎(スサキ)	616.5	8/04	15:00
16	和歌山県	東牟婁郡串本町	潮岬(シオミサキ)	608.0	8/04	22:10
17	徳島県	三好市	京上(キョウジョウ)	607.0	8/04	20:20
18	徳島県	海部郡美波町	日和佐(ヒロサ)	605.0	8/04	21:00
19	高知県	高岡郡四万十町	大正(ダイショウ)	554.0	8/04	12:00
20	宮崎県	東臼杵郡美郷町	神門(ミカド)	542.0	8/02	19:00

期間最大日降水量

順位	都道府県	市町村	地点名(よみ)	降水量	
				(mm)	月日
1	高知県	吾川郡仁淀川町	鳥形山(トリガタヤマ)	545.5	8/02
2	高知県	長岡郡本山町	本山(モトヤマ)	492.0	8/03
3	高知県	高岡郡佐川町	佐川(サカ)	491.5	8/03
4	徳島県	阿南市	蒲生田(ガモウダ)	490.0	8/02
5	高知県	高岡郡津野町	船戸(フナト)	478.0	8/02
6	高知県	香美市	繁藤(シゲトリ)	462.5	8/02
7	徳島県	海部郡美波町	日和佐(ヒロサ)	377.5	8/02
7	高知県	吾川郡いの町	本川(ホンガリ)	377.5	8/02
9	高知県	高知市	高知(コウチ)	372.0	8/03
10	徳島県	海部郡海陽町	海陽(カイヨウ)	369.5	8/02
11	宮崎県	延岡市	北方(キタカ)	363.5	8/02
12	高知県	須崎市	須崎(スサキ)	352.5	8/03
13	徳島県	勝浦郡上勝町	福原旭(フクラハアサヒ)	343.0	8/02
14	高知県	香美市	大板(オホイタ)	341.5	8/02
15	徳島県	徳島市	徳島(トクシマ)	314.0	8/02
15	高知県	吾川郡仁淀川町	池川(イケガリ)	314.0	8/02
17	和歌山県	東牟婁郡串本町	潮岬(シオミサキ)	295.0	8/02
18	高知県	高岡郡四万十町	大正(ダイショウ)	281.5	8/02
19	高知県	高岡郡四万十町	窪川(クハカ)	276.5	8/03
20	高知県	南国市	後免(コメ)	270.0	8/02

期間最大風速

順位	都道府県	市町村	地点名(よみ)	風速			
				(m/s)	風向	月日	時分
1	鹿児島県	奄美市	笠利(カサリ)	29.7	南	8/01	08:49
2	鹿児島県	大島郡和泊町	沖永良部(オキノエラブ)	28.0	南南西	8/01	12:30
3	鹿児島県	大島郡天城町	天城(アマキ)	26.7	南	8/01	12:32
4	沖縄県	うるま市	宮城島(ミヤキジマ)	24.3	南西	8/01	10:48
5	沖縄県	那覇市	那覇(ナハ)	22.9	南西	8/01	11:14
5	沖縄県	那覇市	安次嶺(アジミネ)	22.9	南西	8/01	11:09
7	沖縄県	名護市	名護(ナゴ)	22.8	南	8/01	11:21
8	沖縄県	島尻郡久米島町	北原(キハラ)	21.0	南西	8/01	11:51
9	沖縄県	島尻郡座間味村	慶良間(ケラマ)	20.7	南西	8/01	11:59
10	沖縄県	島尻郡南大東村	南大東(ミナミダイトウ)	20.2	南南東	7/31	23:49
11	鹿児島県	大島郡与論町	与論島(ヨロジマ)	20.0	南南西	8/01	12:02
12	高知県	室戸市	室戸岬(ムロトサキ)	18.9	西南西	8/03	14:54
13	鹿児島県	大島郡瀬戸内町	古仁屋(コニヤ)	18.4	南東	8/01	07:02
14	長崎県	南松浦郡新上五島町	頭ヶ島(カシカシマ)	18.0	南南東	8/03	00:14
15	沖縄県	島尻郡北大東村	北大東(キタダイトウ)	17.9	東	8/06	23:16
16	和歌山県	和歌山市	友ヶ島(トモガシマ)	17.8	南	8/05	02:42
16	鹿児島県	枕崎市	枕崎(マクラサキ)	17.8	南東	8/01	13:19
18	愛媛県	西宇和郡伊方町	瀬戸(セト)	17.5	南	8/04	15:25
19	沖縄県	南城市	糸数(イトス)	17.3	東北東	7/30	21:23
19	沖縄県	宮古島市	下地(シモジ)	17.3	西	8/01	03:33

期間最大瞬間風速

順位	都道府県	市町村	地点名(よみ)	風速			
				(m/s)	風向	月日	時分
1	鹿児島県	奄美市	笠利(カサリ)	38.1	南	8/01	09:13
2	鹿児島県	大島郡和泊町	沖永良部(オキノエラブ)	37.6	南南西	8/01	12:08
3	沖縄県	うるま市	宮城島(ミヤキジマ)	35.2	南南西	8/01	10:44
4	沖縄県	那覇市	那覇(ナハ)	34.2	南西	8/01	10:58
5	鹿児島県	大島郡天城町	天城(アマキ)	34.0	南	8/01	12:36
6	沖縄県	名護市	名護(ナゴ)	32.8	南南西	8/01	11:34
7	沖縄県	国頭郡国頭村	奥(オク)	31.9	南南西	8/01	11:47
8	沖縄県	島尻郡南大東村	南大東(ミナミダイチ)	31.0	南	7/31	23:45
9	鹿児島県	奄美市	名瀬(ナセ)	29.9	南東	8/01	05:01
10	沖縄県	那覇市	安次嶺(アシミネ)	29.8	南西	8/01	10:47
11	鹿児島県	大島郡瀬戸内町	古仁屋(コニヤ)	29.3	南東	8/01	05:28
12	鹿児島県	枕崎市	枕崎(マクラサキ)	29.2	南東	8/01	11:16
13	沖縄県	島尻郡伊是名村	伊是名(イヱナ)	29.1	南西	8/01	13:36
14	沖縄県	南城市	系数(イカス)	28.8	南西	8/01	11:09
15	沖縄県	島尻郡渡嘉敷村	渡嘉敷(トカシキ)	28.5	西南西	8/01	10:39
16	鹿児島県	大島郡喜界町	喜界島(キカイジマ)	28.3	南南東	8/01	08:27
16	鹿児島県	大島郡与論町	与論島(ヨロジマ)	28.3	南南西	8/01	11:54
16	沖縄県	島尻郡座間味村	慶良間(ケラマ)	28.3	南西	8/01	11:10
19	鹿児島県	鹿児島郡十島村	中之島(ナカノシマ)	27.9	西	8/01	15:22
20	鹿児島県	西之表市	種子島(タネガシマ)	27.8	南南東	8/01	12:45

台風第 11 号等による期間最大降水量・期間最大風速

(期間 : 8 月 7 日 ~ 11 日)

最大 72 時間降水量については 8 月 8 日 ~ 11 日

期間総降水量

順位	都道府県	市町村	地点名(よみ)	降水量 (mm)
1	高知県	安芸郡馬路村	魚梁瀬(イサセ)	1081.0
2	高知県	高岡郡津野町	船戸(フナト)	918.5
3	高知県	吾川郡仁淀川町	鳥形山(トリガタヤマ)	905.5
4	徳島県	勝浦郡上勝町	福原旭(フクラハアサヒ)	817.0
5	徳島県	那賀郡那賀町	木頭(キトウ)	731.5
6	高知県	高岡郡四万十町	窪川(クボカ)	680.5
7	三重県	多気郡大台町	宮川(ミヤガリ)	662.5
8	和歌山県	田辺市	本宮(ホンミヤ)	651.5
9	高知県	高岡郡四万十町	大正(ダイショウ)	600.0
10	高知県	高岡郡佐川町	佐川(サガ)	558.0
11	奈良県	吉野郡上北山村	上北山(カキヤマ)	552.0
12	高知県	高岡郡橋原町	橋原(ハシハラ)	538.0
13	三重県	津市	白山(ハクサン)	520.5
14	三重県	尾鷲市	尾鷲(オウセ)	517.5
15	高知県	須崎市	須崎(スサキ)	514.0
16	和歌山県	東牟婁郡古座川町	西川(ニシガ)	513.5
17	奈良県	吉野郡十津川村	玉置山(タマキヤマ)	505.5
17	高知県	吾川郡仁淀川町	池川(イケガ)	505.5
19	和歌山県	田辺市	龍神(リュウジン)	484.0
20	香川県	東かがわ市	引田(ヒキタ)	476.0

期間最大 1 時間降水量

順位	都道府県	市町村	地点名(よみ)	降水量		
				(mm)	月日	時分
1	三重県	尾鷲市	尾鷲(オウセ)	85.0	8/09	12:16
2	高知県	安芸郡馬路村	魚梁瀬(イサセ)	80.5	8/10	00:43
3	三重県	多気郡大台町	宮川(ミヤガリ)	76.0	8/09	13:07
4	高知県	須崎市	須崎(スサキ)	75.0	8/10	03:42
5	三重県	度会郡大紀町	藤坂峠(フジサカトウゲ)	72.5	8/09	15:18
6	千葉県	香取郡東庄町	東庄(トウショウ)	71.5	8/10	03:21
7	石川県	羽咋市	羽咋(ハクイ)	70.5	8/08	04:49
7	宮崎県	日南市	深瀬(フカセ)	70.5	8/09	03:42
9	岐阜県	本巣市	樽見(ヅルミ)	69.0	8/10	15:10
10	和歌山県	東牟婁郡那智勝浦町	色川(イロガ)	68.0	8/09	05:18
11	千葉県	香取市	香取(かり)	66.0	8/10	06:04
12	宮崎県	串間市	串間(クスマ)	65.5	8/09	02:54
13	兵庫県	神戸市中央区	神戸空港(コウベクウコウ)	64.5	8/10	11:58
13	宮崎県	宮崎市	赤江(アカエ)	64.5	8/09	04:48
15	高知県	高岡郡四万十町	窪川(クボカ)	64.0	8/10	03:27
16	三重県	津市	笠取山(カサトリヤマ)	63.5	8/09	14:52
16	和歌山県	有田郡湯浅町	湯浅(ユアサ)	63.5	8/10	09:50
16	宮崎県	児湯郡高鍋町	高鍋(タナハ)	63.5	8/09	05:48
19	宮崎県	宮崎市	青島(アオシマ)	62.5	8/09	04:45
20	静岡県	静岡市葵区	井川(イガ)	61.0	8/10	14:28

期間最大 3 時間降水量

順位	都道府県	市町村	地点名(よみ)	降水量		
				(mm)	月日	時分
1	高知県	安芸郡馬路村	魚梁瀬(イナセ)	211.5	8/10	02:00
2	高知県	高岡郡四万十町	窪川(クボカ)	162.0	8/10	03:20
3	高知県	高岡郡津野町	船戸(フナト)	156.0	8/10	00:10
4	三重県	度会郡大紀町	藤坂峠(フジサカトケ)	154.0	8/09	15:40
5	三重県	津市	笠取山(カサトリヤマ)	153.5	8/09	15:50
6	高知県	吾川郡仁淀川町	鳥形山(トリガタヤマ)	149.5	8/09	24:00
7	三重県	多気郡大台町	宮川(ミヤガリ)	145.0	8/09	13:20
8	徳島県	那賀郡那賀町	木頭(キトウ)	143.0	8/10	03:40
9	徳島県	勝浦郡上勝町	福原旭(フクラアサヒ)	140.5	8/10	08:00
10	宮崎県	児湯郡高鍋町	高鍋(タナハ)	140.0	8/09	06:40
11	岐阜県	本巣市	樽見(ヅルミ)	134.0	8/10	16:50
12	三重県	尾鷲市	尾鷲(オウセ)	132.5	8/09	12:20
12	兵庫県	神戸市中央区	神戸空港(コウベクウコウ)	132.5	8/10	12:20
12	高知県	須崎市	須崎(スサキ)	132.5	8/10	05:00
15	宮崎県	宮崎市	赤江(アカエ)	132.0	8/09	05:30
16	三重県	津市	白山(ハクサン)	131.5	8/09	09:40
17	三重県	亀山市	亀山(カメヤマ)	130.5	8/09	17:30
18	千葉県	香取郡東庄町	東庄(トウショウ)	125.0	8/10	03:50
19	石川県	羽咋市	羽咋(ハクイ)	120.5	8/08	05:30
19	宮崎県	串間市	串間(クスマ)	120.5	8/09	03:00

期間最大 24 時間降水量

順位	都道府県	市町村	地点名(よみ)	降水量		
				(mm)	月日	時分
1	高知県	安芸郡馬路村	魚梁瀬(イナセ)	862.0	8/10	08:50
2	高知県	高岡郡津野町	船戸(フナト)	674.0	8/10	04:40
3	高知県	吾川郡仁淀川町	鳥形山(トリガタヤマ)	593.5	8/10	04:50
4	徳島県	勝浦郡上勝町	福原旭(フクラアサヒ)	569.5	8/10	08:40
5	徳島県	那賀郡那賀町	木頭(キトウ)	551.5	8/10	08:50
6	高知県	高岡郡四万十町	窪川(クボカ)	526.0	8/10	04:10
7	三重県	多気郡大台町	宮川(ミヤガリ)	474.0	8/10	11:00
8	高知県	高岡郡四万十町	大正(ダイショウ)	451.5	8/10	04:00
9	三重県	津市	白山(ハクサン)	449.5	8/10	04:00
10	高知県	高岡郡標原町	標原(ユスハラ)	430.0	8/10	04:30
11	和歌山県	田辺市	本宮(ホンミヤ)	415.0	8/09	23:20
12	高知県	高岡郡佐川町	佐川(サカ)	411.5	8/10	06:00
13	三重県	津市	笠取山(カサトリヤマ)	410.5	8/10	04:00
14	高知県	土佐清水市	三崎(ミサキ)	400.0	8/10	00:40
15	高知県	安芸郡田野町	田野(タノ)	397.5	8/10	11:00
16	奈良県	吉野郡上北山村	上北山(カキタヤマ)	383.0	8/10	11:20
17	高知県	宿毛市	宿毛(スクモ)	381.0	8/10	01:10
18	三重県	尾鷲市	尾鷲(オウセ)	354.0	8/10	03:20
19	三重県	亀山市	亀山(カメヤマ)	347.0	8/10	05:30
20	高知県	吾川郡仁淀川町	池川(イケガリ)	346.0	8/10	05:00

期間最大 48 時間降水量

順位	都道府県	市町村	地点名(よみ)	降水量		
				(mm)	月日	時分
1	高知県	安芸郡馬路村	魚梁瀬(イナセ)	1073.5	8/10	08:50
2	高知県	吾川郡仁淀川町	鳥形山(トリガタヤマ)	887.5	8/10	05:40
3	高知県	高岡郡津野町	船戸(フナト)	882.5	8/10	06:00
4	徳島県	勝浦郡上勝町	福原旭(フクラアサヒ)	814.0	8/10	11:50
5	徳島県	那賀郡那賀町	木頭(キトウ)	719.0	8/10	09:30
6	高知県	高岡郡四万十町	窪川(クボカ)	666.0	8/10	04:20
7	三重県	多気郡大台町	宮川(ミヤガリ)	661.5	8/10	21:10
8	和歌山県	田辺市	本宮(ホンミヤ)	650.0	8/10	16:40
9	高知県	高岡郡四万十町	大正(ダイショウ)	594.0	8/10	04:30
10	高知県	高岡郡佐川町	佐川(サカ)	555.0	8/10	08:00
11	奈良県	吉野郡上北山村	上北山(カキタヤマ)	548.0	8/10	18:00
12	高知県	高岡郡標原町	標原(ユスハラ)	528.5	8/10	05:00
13	三重県	津市	白山(ハクサン)	518.0	8/10	15:30
14	三重県	尾鷲市	尾鷲(オウセ)	517.5	8/11	02:50
15	高知県	須崎市	須崎(スサキ)	509.5	8/10	07:40
16	和歌山県	東牟婁郡古座川町	西川(ニシガ)	506.5	8/10	17:30
17	高知県	吾川郡仁淀川町	池川(イケガリ)	500.0	8/10	08:20
18	和歌山県	田辺市	龍神(リュウジン)	480.0	8/10	18:20
19	香川県	東かがわ市	引田(ヒキタ)	476.0	8/10	12:30
20	奈良県	吉野郡十津川村	風屋(カゼヤ)	474.5	8/10	24:00

期間最大 72 時間降水量

順位	都道府県	市町村	地点名(よみ)	降水量		
				(mm)	月日	時分
1	高知県	安芸郡馬路村	魚梁瀬(イナセ)	1081.0	8/10	12:30
2	高知県	高岡郡津野町	船戸(フナト)	918.5	8/10	14:40
3	高知県	吾川郡仁淀川町	鳥形山(トリガタヤマ)	905.5	8/10	16:30
4	徳島県	勝浦郡上勝町	福原旭(フクラハラサキ)	817.0	8/10	14:50
5	徳島県	那賀郡那賀町	木頭(キトウ)	731.5	8/10	13:40
6	高知県	高岡郡四万十町	窪川(クボカ)	677.5	8/10	22:00
7	三重県	多気郡大台町	宮川(ミヤガリ)	662.5	8/10	15:30
8	和歌山県	田辺市	本宮(ホンノウ)	650.5	8/10	14:20
9	高知県	高岡郡四万十町	大正(ダイショウ)	599.0	8/10	16:10
10	高知県	高岡郡佐川町	佐川(サカ)	558.0	8/10	15:00
11	奈良県	吉野郡上北山村	上北山(カキヤマ)	551.5	8/10	15:00
12	高知県	高岡郡構原町	構原(コスハラ)	537.0	8/11	03:30
13	三重県	津市	白山(ハクサン)	520.5	8/10	15:40
14	三重県	尾鷲市	尾鷲(オウ)	517.5	8/11	24:00
15	高知県	須崎市	須崎(スサキ)	513.0	8/10	14:30
16	和歌山県	東牟婁郡古座川町	西川(ニシカ)	506.5	8/11	17:30
17	高知県	吾川郡仁淀川町	池川(イケガ)	505.0	8/10	15:10
18	奈良県	吉野郡十津川村	玉置山(タマキヤマ)	502.5	8/10	14:00
19	和歌山県	田辺市	龍神(リュウジン)	482.0	8/11	18:00
20	香川県	東かがわ市	引田(ヒキタ)	476.0	8/11	12:30

期間最大日降水量

順位	都道府県	市町村	地点名(よみ)	降水量	
				(mm)	月日
1	高知県	高岡郡津野町	船戸(フナト)	528.0	8/09
2	高知県	安芸郡馬路村	魚梁瀬(イナセ)	505.0	8/09
3	三重県	津市	白山(ハクサン)	435.5	8/09
4	高知県	吾川郡仁淀川町	鳥形山(トリガタヤマ)	426.5	8/09
5	和歌山県	田辺市	本宮(ホンノウ)	406.5	8/09
6	三重県	津市	笠取山(カサトリヤマ)	393.0	8/09
6	高知県	土佐清水市	三崎(ミサキ)	393.0	8/09
8	高知県	宿毛市	宿毛(スモ)	379.5	8/09
9	高知県	高岡郡四万十町	大正(ダイショウ)	372.5	8/09
10	三重県	多気郡大台町	宮川(ミヤガリ)	368.0	8/09
11	徳島県	勝浦郡上勝町	福原旭(フクラハラサキ)	366.5	8/10
12	高知県	高岡郡四万十町	窪川(クボカ)	357.5	8/09
13	高知県	高岡郡構原町	構原(コスハラ)	352.5	8/09
14	徳島県	那賀郡那賀町	木頭(キトウ)	338.0	8/10
15	三重県	亀山市	亀山(カメヤマ)	333.0	8/09
16	奈良県	吉野郡上北山村	上北山(カキヤマ)	319.5	8/09
17	奈良県	吉野郡十津川村	玉置山(タマキヤマ)	310.5	8/09
18	高知県	四万十市	江川崎(エカサキ)	302.0	8/09
19	高知県	四万十市	中村(ナカムラ)	301.5	8/09
20	岐阜県	本巣市	樽見(ヅルミ)	300.0	8/10

期間最大風速

順位	都道府県	市町村	地点名(よみ)	風速			
				(m/s)	風向	月日	時分
1	高知県	室戸市	室戸岬(ムロトミサキ)	42.1	南西	8/10	06:36
2	和歌山県	和歌山市	友ヶ島(トモガシマ)	36.6	南	8/10	10:18
3	沖縄県	島尻郡北大東村	北大東(キタダイトウ)	32.3	北北東	8/07	15:03
4	沖縄県	島尻郡南大東村	旧東(キョウトウ)	31.6	北	8/07	15:10
5	兵庫県	神戸市中央区	神戸空港(コウベクウコウ)	30.8	南	8/10	11:20
6	沖縄県	島尻郡南大東村	南大東(ミナミダイトウ)	29.2	北西	8/07	19:01
7	鹿児島県	熊毛郡屋久島町	屋久島(ヤクシマ)	26.6	北	8/09	05:15
8	兵庫県	明石市	明石(アカシ)	26.0	南南西	8/10	11:10
8	和歌山県	和歌山市	和歌山(ワカヤマ)	26.0	南	8/10	10:11
10	大阪府	泉南郡田尻町	関空島(カンクウジマ)	25.6	南	8/10	10:55
11	長崎県	雲仙市	雲仙岳(ウンセンダケ)	24.4	東北東	8/09	04:52
12	鹿児島県	西之表市	種子島(タネガシマ)	23.7	北	8/09	07:15
13	愛知県	常滑市	セントレア(セントレア)	23.0	南東	8/10	11:11
14	徳島県	海部郡美波町	日和佐(ヒロサ)	22.9	東南東	8/10	06:46
15	高知県	南国市	南国日章(ナノクニニッショウ)	22.6	東	8/10	04:17
16	和歌山県	西牟婁郡白浜町	南紀白浜(ナンキシラハ)	22.5	南南東	8/10	06:26
17	徳島県	海部郡海陽町	海陽(カイヨウ)	22.4	南	8/10	07:26
18	徳島県	阿南市	蒲生田(カモウダ)	22.2	東南東	8/10	03:33
19	宮崎県	宮崎市	赤江(アカエ)	21.7	北北東	8/09	03:13
20	徳島県	徳島市	徳島(トクシマ)	21.2	南南東	8/10	08:09

期間最大瞬間風速

順位	都道府県	市町村	地点名(よみ)	風速			
				(m/s)	風向	月日	時分
1	高知県	室戸市	室戸岬(ムロミサキ)	52.5	南東	8/10	04:35
2	沖縄県	島尻郡北大東村	北大東(キタダイ)	47.3	北北東	8/07	14:50
2	沖縄県	島尻郡南大東村	旧東(キョウト)	47.3	北	8/07	15:10
4	和歌山県	和歌山市	友ヶ島(トモガシマ)	44.8	南南東	8/10	09:21
5	沖縄県	島尻郡南大東村	南大東(ミナダイ)	44.5	北	8/07	15:53
6	徳島県	阿南市	蒲生田(ガモウタ)	44.0	東南東	8/10	07:40
7	兵庫県	神戸市中央区	神戸空港(コウヘクウコウ)	40.6	南	8/10	11:11
8	和歌山県	和歌山市	和歌山(ワカヤマ)	40.2	南南西	8/10	10:03
9	徳島県	海部郡海陽町	海陽(カイヨウ)	39.2	南南東	8/10	07:02
10	高知県	土佐清水市	清水(シミズ)	38.2	東北東	8/09	21:41
11	大阪府	泉南郡田尻町	関空島(カンクウジマ)	36.0	南南西	8/10	11:34
11	兵庫県	明石市	明石(アカシ)	36.0	南	8/10	11:07
13	鹿児島県	西之表市	種子島(タネガシマ)	35.4	東北東	8/08	19:40
14	徳島県	海部郡美波町	日和佐(ヒロサ)	35.1	東南東	8/10	06:39
15	和歌山県	西牟婁郡白浜町	南紀白浜(ナンキシラハマ)	35.0	南東	8/10	05:39
15	高知県	南国市	南国日章(ナンコクニッショウ)	35.0	東	8/10	04:21
17	鹿児島県	熊毛郡屋久島町	屋久島(ヤクシマ)	34.5	北東	8/08	20:53
18	和歌山県	日高郡日高川町	川辺(カワヘ)	34.2	南東	8/10	08:50
19	鹿児島県	熊毛郡屋久島町	尾之間(オノイダ)	34.1	東北東	8/08	19:48
20	長崎県	雲仙市	雲仙岳(ウツセンダケ)	33.6	北東	8/09	09:23

前線等による期間最大降水量（期間：8月12日～26日）

最大48時間降水量については8月13日～26日

最大72時間降水量については8月14日～26日

期間総降水量

順位	都道府県	市町村	地点名(よみ)	降水量 (mm)
1	高知県	香美市	繁藤(シゲトリ)	620.5
2	高知県	安芸郡馬路村	魚梁瀬(イナセ)	544.5
3	長野県	木曾郡王滝村	御嶽山(オンタケサン)	540.0
3	長崎県	佐世保市	佐世保(サセホ)	540.0
5	京都府	福知山市	福知山(フクチヤマ)	517.0
6	岐阜県	関市	関市板取(セキシイドリ)	513.0
7	岐阜県	下呂市	萩原(ハキハラ)	479.0
8	岐阜県	郡上市	八幡(ハチマン)	475.5
9	岐阜県	高山市	船山(フナヤマ)	463.5
10	長崎県	平戸市	平戸(ヒラト)	458.0
11	岐阜県	下呂市	金山(カヤマ)	455.0
12	岐阜県	高山市	高山(タカヤマ)	452.5
13	高知県	香美市	大板(オホイタ)	449.5
14	石川県	羽咋市	羽咋(ハクイ)	427.5
15	長崎県	北松浦郡小値賀町	小値賀(オチカ)	413.5
16	岐阜県	郡上市	ひるがの(ヒルガノ)	408.5
17	福岡県	太宰府市	太宰府(サイフ)	406.0
18	高知県	須崎市	須崎(スサキ)	399.5
19	佐賀県	佐賀市	佐賀(サガ)	394.5
20	岐阜県	下呂市	宮地(ミヤジ)	385.5

期間最大1時間降水量

順位	都道府県	市町村	地点名(よみ)	降水量		
				(mm)	月日	時分
1	広島県	広島市安佐北区	三入(ミイ)	101.0	8/20	04:00
2	福岡県	太宰府市	太宰府(サイフ)	98.5	8/22	04:05
3	長崎県	西海市	大瀬戸(オオセト)	93.5	8/20	04:59
4	高知県	須崎市	須崎(スサキ)	88.5	8/14	21:59
5	京都府	京都市中京区	京都(キョウト)	87.5	8/16	12:46
6	滋賀県	高島市	朽木平良(クツキヘラ)	79.5	8/23	17:34
6	長崎県	平戸市	平戸(ヒラト)	79.5	8/15	10:54
8	鹿児島県	奄美市	笠利(カサリ)	75.5	8/14	20:51
9	長崎県	佐世保市	佐世保(サセホ)	74.5	8/22	03:30
10	高知県	安芸郡田野町	田野(タノ)	72.0	8/23	20:39
11	長崎県	松浦市	松浦(マツウラ)	70.5	8/15	11:15
12	広島県	山県郡北広島町	都志見(ツジミ)	70.0	8/20	01:01
13	京都府	京都市右京区	京北(ケイト)	69.5	8/16	18:48
14	大阪府	茨木市	茨木(イハラキ)	68.5	8/24	18:52
15	佐賀県	佐賀市	佐賀(サガ)	68.0	8/20	06:35
16	滋賀県	大津市	南小松(ミナモツ)	66.5	8/15	22:24
17	三重県	津市	白山(ハクサン)	66.0	8/18	15:22
17	兵庫県	三田市	三田(サンダ)	66.0	8/16	12:50
19	三重県	松阪市	粥見(カユミ)	65.5	8/22	15:07
20	高知県	高岡郡幡原町	椿原(ツバハラ)	64.5	8/16	19:36

期間最大 3 時間降水量

順位	都道府県	市町村	地点名(よみ)	降水量		
				(mm)	月日	時分
1	広島県	広島市安佐北区	三入(ミイ)	217.5	8/20	04:30
2	高知県	須崎市	須崎(スサキ)	160.0	8/14	23:40
3	福岡県	太宰府市	太宰府(タザイ)	159.5	8/22	05:50
4	京都府	京都市右京区	京北(ケイク)	146.0	8/16	19:40
5	大阪府	茨木市	茨木(イバラキ)	130.5	8/24	19:10
6	滋賀県	高島市	朽木平良(クツキヘラ)	128.5	8/23	18:30
7	長崎県	平戸市	平戸(ヒラト)	127.5	8/15	12:50
8	大阪府	豊能郡能勢町	能勢(ノセ)	126.5	8/16	13:00
9	高知県	安芸郡馬路村	魚梁瀬(イサセ)	124.5	8/16	14:50
10	岐阜県	関市	関市板取(セキシイドリ)	121.5	8/16	01:30
11	長崎県	佐世保市	佐世保(サセホ)	116.5	8/20	05:20
12	京都府	福知山市	福知山(フクチヤマ)	115.5	8/17	04:00
13	佐賀県	唐津市	唐津(カラツ)	110.5	8/22	04:40
14	長崎県	西海市	大瀬戸(オオセト)	107.5	8/20	06:30
15	岐阜県	郡上市	八幡(ハチマン)	106.0	8/16	02:20
16	鹿児島県	奄美市	笠利(カサリ)	105.0	8/14	21:40
17	佐賀県	佐賀市	佐賀(サガ)	100.0	8/22	05:50
18	秋田県	由利本荘市	本荘(ホンジョウ)	99.0	8/21	08:50
19	京都府	京都市中京区	京都(キョウト)	98.0	8/16	13:40
20	北海道	礼文郡礼文町	礼文(レブン)	96.5	8/24	09:20

期間最大 24 時間降水量

順位	都道府県	市町村	地点名(よみ)	降水量		
				(mm)	月日	時分
1	京都府	福知山市	福知山(フクチヤマ)	303.5	8/17	05:50
2	高知県	安芸郡馬路村	魚梁瀬(イサセ)	298.5	8/16	24:00
3	長崎県	佐世保市	佐世保(サセホ)	278.0	8/20	07:30
4	兵庫県	丹波市	柏原(カイハラ)	259.0	8/17	14:10
5	広島県	広島市安佐北区	三入(ミイ)	257.0	8/20	16:40
6	岐阜県	高山市	高山(カヤマ)	247.5	8/18	02:30
7	京都府	綾部市	綾部(アヤハ)	230.0	8/17	06:20
8	高知県	須崎市	須崎(スサキ)	223.5	8/15	13:40
9	京都府	京都市右京区	京北(ケイク)	222.0	8/16	21:40
10	高知県	香美市	大板(オオイタ)	220.5	8/16	21:20
11	石川県	羽咋市	羽咋(ハクイ)	216.5	8/17	05:50
12	滋賀県	大津市	南小松(ミナコマツ)	203.5	8/16	21:20
13	高知県	香美市	繁藤(シゲトリ)	196.0	8/16	21:30
14	岐阜県	関市	関市板取(セキシイドリ)	186.0	8/16	22:40
15	北海道	礼文郡礼文町	礼文(レブン)	183.0	8/24	13:40
16	石川県	七尾市	七尾(ナノ)	182.5	8/17	06:00
17	岐阜県	高山市	船山(フナヤマ)	181.0	8/17	17:10
18	北海道	松前郡松前町	松前(マツマエ)	178.5	8/22	21:30
19	長崎県	平戸市	平戸(ヒラト)	177.5	8/15	14:30
20	長崎県	西海市	大瀬戸(オオセト)	175.0	8/20	08:10

期間最大 48 時間降水量

順位	都道府県	市町村	地点名(よみ)	降水量		
				(mm)	月日	時分
1	高知県	安芸郡馬路村	魚梁瀬(イサセ)	419.5	8/16	24:00
2	京都府	福知山市	福知山(フクチヤマ)	341.0	8/17	19:50
3	岐阜県	高山市	高山(カヤマ)	330.5	8/18	01:00
4	岐阜県	関市	関市板取(セキシイドリ)	328.5	8/17	14:50
5	高知県	香美市	大板(オオイタ)	308.5	8/16	22:10
6	岐阜県	郡上市	八幡(ハチマン)	307.0	8/17	15:00
7	長崎県	佐世保市	佐世保(サセホ)	304.0	8/20	08:30
8	岐阜県	郡上市	ひるがの(ヒルガノ)	282.5	8/17	08:20
9	石川県	羽咋市	羽咋(ハクイ)	280.0	8/18	02:40
10	兵庫県	丹波市	柏原(カイハラ)	278.5	8/17	15:30
11	高知県	香美市	繁藤(シゲトリ)	274.5	8/16	18:50
12	岐阜県	高山市	船山(フナヤマ)	266.5	8/17	16:00
13	高知県	須崎市	須崎(スサキ)	261.5	8/16	13:40
14	京都府	綾部市	綾部(アヤハ)	260.5	8/17	16:20
15	広島県	広島市安佐北区	三入(ミイ)	257.0	8/21	16:40
16	岐阜県	高山市	六蔵(ムサヤ)	254.0	8/17	16:20
17	長野県	木曾郡王滝村	御嶽山(オンタケサン)	248.5	8/18	00:40
18	岐阜県	高山市	丹生川(ニウカガ)	237.0	8/17	16:40
19	岐阜県	下呂市	萩原(ハキハラ)	235.0	8/17	09:40
20	石川県	白山市	白山吉野(ハクサンヨシノ)	230.0	8/17	11:20

期間最大 72 時間降水量

順位	都道府県	市町村	地点名(よみ)	降水量		
				(mm)	月日	時分
1	高知県	安芸郡馬路村	魚梁瀬(イナセ)	439.0	8/17	04:50
2	長崎県	佐世保市	佐世保(サセホ)	401.0	8/22	05:10
3	岐阜県	関市	関市板取(セキシイドリ)	391.5	8/17	22:30
4	岐阜県	高山市	高山(カヤマ)	384.0	8/18	07:30
5	岐阜県	郡上市	八幡(ハチマン)	371.5	8/18	03:50
6	高知県	香美市	繁藤(シゲトリ)	358.5	8/18	21:30
7	京都府	福知山市	福知山(フクチヤマ)	357.5	8/18	05:10
8	岐阜県	高山市	船山(フナヤマ)	337.5	8/18	04:20
9	長野県	木曾郡王滝村	御嶽山(オンタケサン)	337.0	8/18	02:50
10	高知県	香美市	大板(オオドチ)	316.5	8/17	09:40
11	岐阜県	下呂市	萩原(ハキワラ)	316.0	8/18	04:20
12	岐阜県	郡上市	ひるがの(ヒルガノ)	312.5	8/17	22:00
13	岐阜県	高山市	六蔵(ムサヤ)	294.5	8/18	01:30
14	福岡県	太宰府市	太宰府(ダサイフ)	291.0	8/22	09:20
15	石川県	羽咋市	羽咋(ハクイ)	289.0	8/17	22:30
16	兵庫県	丹波市	柏原(カイハラ)	280.5	8/18	05:40
17	広島県	広島市安佐北区	三入(ミイ)	280.0	8/22	16:40
18	佐賀県	佐賀市	佐賀(サガ)	278.5	8/22	07:30
19	佐賀県	唐津市	唐津(カラツ)	275.0	8/22	05:50
20	京都府	綾部市	綾部(アヤハ)	268.5	8/17	09:50

期間最大日降水量

順位	都道府県	市町村	地点名(よみ)	降水量	
				(mm)	月日
1	高知県	安芸郡馬路村	魚梁瀬(イナセ)	298.5	8/16
2	岐阜県	高山市	高山(カヤマ)	232.0	8/17
3	広島県	広島市安佐北区	三入(ミイ)	224.0	8/20
4	京都府	京都市右京区	京北(ケイホク)	210.0	8/16
5	高知県	香美市	大板(オオドチ)	209.0	8/16
6	京都府	福知山市	福知山(フクチヤマ)	193.0	8/17
7	長崎県	佐世保市	佐世保(サセホ)	179.0	8/20
8	京都府	綾部市	綾部(アヤハ)	174.0	8/16
9	北海道	松前郡松前町	松前(マツマエ)	173.0	8/22
9	長崎県	平戸市	平戸(ヒラト)	173.0	8/15
11	岐阜県	高山市	船山(フナヤマ)	172.5	8/17
12	高知県	須崎市	須崎(スサキ)	171.5	8/14
13	福岡県	太宰府市	太宰府(ダサイフ)	168.0	8/22
14	北海道	礼文郡礼文町	礼文(レブン)	160.0	8/24
15	大阪府	豊能郡能勢町	能勢(ノセ)	159.5	8/16
16	大阪府	茨木市	茨木(イハラキ)	159.0	8/24
17	岐阜県	郡上市	八幡(ハチマン)	155.5	8/17
18	高知県	香美市	繁藤(シゲトリ)	154.0	8/16
19	徳島県	那賀郡那賀町	木頭(キトウ)	147.5	8/16
19	高知県	四万十市	江川崎(エカサキ)	147.5	8/22

付表5 最低海面気圧、最大風速、最大瞬間風速観測表

台風第11号 (台風を中心に概ね500km以内に入った気象官署、期間：8月6日～11日)

地点名	最低海面気圧			最大風速				最大瞬間風速		
	hPa	月日時分		(m/s)	風向	月日時分		(m/s)	風向	月日時分
稚内 (北海道稚内市)	993.4	8/11	18:51	17.7	E	8/11	09:44	25.3	E	8/11 07:21
北見枝幸 (北海道枝幸郡枝幸町)	992.5	8/11	18:52	11.8	E	8/11	07:09	15.8	E	8/11 07:08
羽幌 (北海道苫前郡羽幌町)	989.6	8/11	12:37	11.0	ESE	8/11	07:11	18.7	ESE	8/11 07:43
雄武 (北海道紋別郡雄武町)	992.5	8/11	18:19	9.9	ESE	8/11	09:39	15.9	ESE	8/11 09:35
留萌 (北海道留萌市)	989.0	8/11	18:05	11.3	ESE	8/11	05:43	15.9	ESE	8/11 05:37
旭川 (北海道旭川市)	990.0	8/11	17:30	10.5	SW	8/11	23:15	18.7	SW	8/11 23:06
小樽 (北海道小樽市)	986.3	8/11	07:52	9.8	E	8/11	05:00	15.1	ENE	8/11 03:01
札幌 (北海道札幌市中央区)	988.3	8/11	07:11	13.2	SSE	8/11	16:21	19.8	SSE	8/11 16:13
岩見沢 (北海道浦河郡岩見沢市)	990.0	8/11	11:50	10.4	SSE	8/11	10:53	16.2	SSE	8/11 23:26
寿都 (北海道寿都郡寿都町)	983.8	8/11	04:47	12.1	SSE	8/11	04:01	21.9	SE	8/11 03:41
室蘭 (北海道室蘭市)	989.0	8/11	04:30	15.6	ENE	8/11	01:11	26.6	ESE	8/11 03:26
苫小牧 (北海道苫小牧市)	990.6	8/11	05:34	16.1	SE	8/11	04:29	23.3	SE	8/11 03:41
浦河 (北海道浦河郡浦河町)	994.1	8/11	05:04	16.6	ESE	8/11	04:29	24.3	ESE	8/11 04:27
江差 (北海道檜山郡江差町)	986.0	8/11	03:57	13.4	SW	8/11	23:17	20.3	SSW	8/11 23:10
函館 (北海道函館市)	988.2	8/11	03:59	16.8	E	8/10	23:44	26.4	E	8/10 23:34
倶知安 (北海道虻田郡倶知安町)	986.0	8/11	04:45	16.3	ESE	8/11	03:50	27.1	SE	8/11 03:47
深浦 (青森県西津軽郡深浦町)	986.6	8/11	01:40	12.6	S	8/11	02:03	24.8	SSW	8/11 01:52
青森 (青森県青森市)	987.9	8/11	01:29	14.7	SSW	8/11	15:16	24.1	SSW	8/11 12:13
むつ (青森県むつ市)	989.5	8/11	02:24	11.8	SE	8/11	01:48	20.3	ESE	8/10 19:24
八戸 (青森県八戸市)	989.8	8/11	02:40	13.5	SW	8/11	17:09	20.5	SW	8/11 17:05
大船渡 (岩手県大船渡市)	995.7	8/11	04:19	11.2	SSE	8/10	21:33	18.5	SSE	8/10 23:43
盛岡 (岩手県盛岡市)	991.7	8/11	01:08	12.9	SSE	8/10	23:51	22.5	SSE	8/10 23:43
宮古 (岩手県宮古市)	993.6	8/11	03:56	11.0	SSE	8/10	22:05	20.7	SSE	8/10 23:08
仙台 (宮城県仙台市宮城野区)	994.2	8/11	03:31	14.6	SSE	8/10	19:57	21.7	SE	8/10 19:31
石巻 (宮城県石巻市)	995.0	8/11	02:50	17.2	SSE	8/10	23:41	23.5	SSE	8/10 23:42
秋田 (秋田県秋田市)	988.4	8/10	23:32	13.4	SSW	8/11	14:20	20.6	SSW	8/11 14:12
新庄 (山形県新庄市)	991.2	8/10	23:12	9.9	ESE	8/10	18:17	18.5	SE	8/10 18:13
酒田 (山形県酒田市)	988.5	8/10	22:53	13.8	ESE	8/10	20:42	22.7	ESE	8/10 19:19
山形 (山形県山形市)	991.5	8/10	23:34	8.4	S	8/10	22:49	22.4	SSE	8/10 21:07
若松 (福島県会津若松市)	991.6	8/10	20:28	11.2	SE	8/10	18:14	20.4	SE	8/10 18:02
福島 (福島県福島市)	993.4	8/11	02:48	6.9	SSW	8/11	01:54	14.8	SSW	8/11 02:41
白河 (福島県白河市)	994.8	8/10	22:25	15.0	S	8/10	21:31	27.0	S	8/10 21:49
小名浜 (福島県いわき市)	996.2	8/11	14:16	14.9	SSE	8/10	18:28	20.8	SSE	8/10 18:21
水戸 (茨城県水戸市)	996.2	8/11	15:10	8.4	NE	8/09	18:51	16.5	SSW	8/11 09:08
宇都宮 (栃木県宇都宮市)	995.1	8/11	14:29	10.8	S	8/10	20:02	17.6	S	8/11 00:44
日光 (栃木県日光市)	-	-	-	7.0	WNW	8/10	18:05	18.7	WSW	8/10 14:11
前橋 (群馬県前橋市)	992.5	8/10	18:11	10.7	E	8/10	18:23	18.2	E	8/10 14:48
熊谷 (埼玉県熊谷市)	993.6	8/10	18:37	9.2	SSE	8/10	17:15	18.1	SE	8/10 17:13
秩父 (埼玉県秩父市)	990.7	8/10	17:29	8.7	S	8/10	17:11	18.8	S	8/10 17:08
千葉 (千葉県千葉市中央区)	997.3	8/11	15:28	14.2	SSW	8/11	14:53	21.8	SSW	8/11 14:51
銚子 (千葉県銚子市)	998.2	8/11	14:44	14.0	SSW	8/11	16:50	20.3	S	8/10 20:59
館山 (千葉県館山市)	999.2	8/10	18:09	11.0	SSE	8/10	09:40	17.7	SSW	8/11 00:03
勝浦 (千葉県勝浦市)	998.9	8/11	04:24	13.5	SSW	8/11	05:14	18.5	S	8/10 16:02
東京 (東京都千代田区)	995.9	8/11	03:08	11.4	S	8/11	00:35	24.2	S	8/11 03:04
大島 (東京都大島町)	997.8	8/10	16:27	10.9	S	8/10	22:11	20.1	S	8/10 16:25
三宅島 (東京都三宅村)	999.5	8/11	03:39	10.4	S	8/10	13:09	23.4	SSW	8/10 11:37
横浜 (神奈川県横浜市中区)	997.0	8/11	14:29	11.7	SSW	8/10	20:49	22.2	SSW	8/10 21:06
相川 (新潟県佐渡市)	984.5	8/10	17:39	14.6	WSW	8/11	12:54	22.0	E	8/10 04:49
新潟 (新潟県新潟市中央区)	986.6	8/10	19:41	12.3	SE	8/10	19:22	18.9	ESE	8/10 17:02
高田 (新潟県上越市)	985.0	8/10	18:15	9.5	S	8/10	20:26	16.9	S	8/10 20:38
伏木 (富山県高岡市)	983.8	8/10	15:05	8.6	SW	8/11	10:13	16.0	WSW	8/11 12:28
富山 (富山県富山市)	983.6	8/10	15:46	11.1	W	8/11	11:47	18.9	WSW	8/11 10:56
輪島 (石川県輪島市)	982.2	8/10	17:27	15.9	SSW	8/10	20:10	25.3	SSW	8/10 20:02
金沢 (石川県金沢市)	982.3	8/10	14:53	14.5	WSW	8/10	20:43	22.2	SW	8/10 20:56
福井 (福井県福井市)	982.5	8/10	14:10	13.8	S	8/10	15:23	23.1	S	8/10 15:20
敦賀 (福井県敦賀市)	982.2	8/10	13:10	18.5	SSE	8/10	12:10	30.8	SSE	8/10 12:44
甲府 (山梨県甲府市)	993.3	8/10	17:46	10.4	SSE	8/10	12:47	21.1	SSE	8/10 14:09
河口湖 (山梨県南都留郡富士河口湖町)	-	-	-	10.2	SSE	8/10	11:56	18.2	SW	8/10 16:03
長野 (長野県長野市)	987.7	8/10	17:21	9.5	NNW	8/07	15:28	15.3	NNW	8/07 15:50
松本 (長野県松本市)	988.9	8/10	17:25	10.1	S	8/10	19:32	20.9	S	8/10 19:44
諏訪 (長野県諏訪市)	990.1	8/10	17:29	8.9	SE	8/10	11:48	16.8	SE	8/10 11:39
軽井沢 (長野県北佐久郡軽井沢町)	-	-	-	4.2	SW	8/11	12:34	10.7	W	8/11 12:33
飯田 (長野県飯田市)	993.4	8/10	15:19	9.6	SW	8/10	16:44	16.2	SSW	8/10 16:40
高山 (岐阜県高山市)	986.7	8/10	15:40	8.9	SSE	8/10	16:38	18.2	SSE	8/10 17:02
岐阜 (岐阜県岐阜市)	989.0	8/10	14:31	14.9	SE	8/10	14:43	26.7	ESE	8/10 11:14
浜松 (静岡県浜松市中区)	996.5	8/10	16:43	10.6	E	8/09	12:10	19.7	E	8/09 12:09
御前崎 (静岡県御前崎市)	997.1	8/10	17:06	12.2	S	8/10	14:47	16.4	S	8/10 14:42
静岡 (静岡県静岡市駿河区)	997.6	8/10	18:04	7.6	NE	8/10	01:18	13.4	ENE	8/10 01:21

「-」：海面気圧のデータはありません

地点名	最低海面気圧			最大風速				最大瞬間風速			
	hPa	月日時分		(m/s)	風向	月日時分	(m/s)	風向	月日時分		
三島 (静岡県三島市)	997.9	8/10	16:09	8.0	SW	8/10	22:16	15.0	SW	8/10	22:16
石廊崎 (静岡県賀茂郡南伊豆町)	998.9	8/10	17:45	12.2	ENE	8/09	13:48	20.0	ENE	8/09	18:18
網代 (静岡県熱海市)	997.2	8/11	15:03	9.7	WSW	8/11	15:35	17.0	W	8/11	15:30
名古屋 (愛知県名古屋市千種区)	990.7	8/10	14:25	14.2	SSE	8/10	13:23	24.9	SE	8/10	13:01
伊良湖 (愛知県田原市)	993.4	8/10	14:31	13.4	E	8/09	18:34	23.5	SE	8/10	10:26
上野 (三重県伊賀市)	986.6	8/10	12:05	11.5	ESE	8/10	08:56	23.8	SE	8/10	08:53
津 (三重県津市)	989.6	8/10	13:26	17.7	SSE	8/10	11:11	24.6	ESE	8/10	04:22
尾鷲 (三重県尾鷲市)	990.6	8/10	10:50	14.0	ENE	8/09	03:51	32.2	SSE	8/10	09:36
四日市 (三重県四日市市)	989.4	8/10	14:12	9.5	SE	8/10	10:42	21.3	SE	8/10	11:09
彦根 (滋賀県彦根市)	985.3	8/10	12:11	14.9	SE	8/10	11:00	28.9	ESE	8/10	10:29
舞鶴 (京都府舞鶴市)	978.7	8/10	12:23	9.3	NNE	8/08	13:07	16.8	E	8/10	12:22
京都 (京都府京都市中京区)	984.2	8/10	11:31	10.9	SSW	8/10	13:50	20.7	SSW	8/10	14:20
大阪 (大阪府大阪市中央区)	983.7	8/10	10:50	10.9	SW	8/10	13:16	19.7	SW	8/10	12:32
豊岡 (兵庫県豊岡市)	980.4	8/10	12:25	5.5	NW	8/10	12:20	12.0	ENE	8/08	12:21
姫路 (兵庫県姫路市)	975.5	8/10	10:54	13.6	ENE	8/10	09:34	25.6	ENE	8/10	09:52
神戸 (兵庫県神戸市中央区)	982.1	8/10	11:12	16.8	SSW	8/10	11:45	28.7	SSW	8/10	11:45
洲本 (兵庫県洲本市)	978.1	8/10	10:05	13.2	SSE	8/10	08:34	29.9	SSE	8/10	10:11
奈良 (奈良県奈良市)	984.6	8/10	10:25	6.8	NE	8/09	16:09	16.0	ENE	8/09	19:13
和歌山 (和歌山県和歌山市)	982.3	8/10	09:14	26.0	S	8/10	10:11	40.2	SSW	8/10	10:03
潮岬 (和歌山県東牟婁郡串本町)	990.3	8/10	09:55	16.4	SSE	8/10	06:08	27.6	SE	8/10	06:12
境 (鳥取県境港市)	987.6	8/10	11:05	9.2	E	8/09	13:35	19.7	ENE	8/10	07:16
米子 (鳥取県米子市)	987.5	8/10	11:30	10.4	NE	8/10	10:54	17.4	NE	8/10	10:50
鳥取 (鳥取県鳥取市)	983.3	8/10	11:39	9.8	NE	8/08	12:57	16.3	ENE	8/10	10:50
西郷 (鳥根県隠岐郡隠岐の島町)	988.8	8/10	14:03	14.1	E	8/09	15:59	21.8	ENE	8/10	05:09
松江 (鳥根県松江市)	988.5	8/10	11:00	14.6	ENE	8/10	05:32	24.1	ENE	8/10	04:29
浜田 (鳥根県浜田市)	989.4	8/10	05:40	11.3	NE	8/10	05:43	18.3	ENE	8/09	11:18
津山 (岡山県津山市)	982.6	8/10	10:26	7.7	WNW	8/10	15:25	12.4	WNW	8/10	15:23
岡山 (岡山県岡山市北区)	979.9	8/10	09:22	13.5	NNW	8/10	09:48	20.4	NNW	8/10	09:40
広島 (広島県広島市中区)	985.6	8/10	06:01	12.8	NE	8/10	03:29	21.0	NE	8/09	21:47
呉 (広島県呉市)	983.5	8/10	05:01	15.9	E	8/09	20:43	30.1	NE	8/09	21:46
福山 (広島県福山市)	982.1	8/10	06:45	11.0	NE	8/10	02:38	20.4	NE	8/10	04:12
萩 (山口県萩市)	990.5	8/10	04:47	6.4	N	8/10	15:38	11.4	NNW	8/10	15:09
下関 (山口県下関市)	990.7	8/10	03:15	10.7	NNW	8/10	14:16	16.9	NW	8/10	15:08
山口 (山口県山口市)	988.7	8/10	04:28	7.5	NNW	8/10	04:50	15.4	N	8/10	04:13
徳島 (徳島県徳島市)	973.1	8/10	08:07	21.2	SSE	8/10	08:09	33.2	SE	8/10	08:02
多度津 (香川県仲多度郡多度津町)	978.0	8/10	07:50	12.6	NNE	8/10	07:51	23.8	NE	8/10	03:34
高松 (香川県高松市)	974.7	8/10	08:38	13.7	E	8/10	03:57	24.6	E	8/10	03:48
松山 (愛媛県松山市)	980.9	8/10	04:11	14.2	NNE	8/10	03:17	23.8	NNE	8/10	03:12
宇和島 (愛媛県宇和島市)	977.4	8/10	01:35	16.4	WNW	8/10	03:42	21.6	NNE	8/09	22:01
高知 (高知県高知市)	970.1	8/10	05:34	16.1	ENE	8/10	04:06	29.9	ENE	8/10	03:47
宿毛 (高知県宿毛市)	970.2	8/10	01:01	17.8	WNW	8/10	04:10	32.7	ENE	8/09	19:22
清水 (高知県土佐清水市)	960.1	8/10	00:16	20.1	E	8/09	19:55	38.2	ENE	8/09	21:41
室戸岬 (高知県室戸市)	972.5	8/10	05:50	42.1	SW	8/10	06:36	52.5	SE	8/10	04:35
福岡 (福岡県福岡市中央区)	992.8	8/10	03:51	10.3	NW	8/10	10:17	16.0	NW	8/10	13:10
飯塚 (福岡県飯塚市)	991.4	8/10	02:29	7.5	NNE	8/09	15:11	14.4	ENE	8/09	05:43
佐賀 (佐賀県佐賀市)	991.4	8/09	17:38	15.0	NE	8/09	11:32	20.7	NE	8/09	09:50
厳原 (長崎県対馬市)	996.0	8/10	04:20	10.6	NNW	8/10	07:30	22.1	N	8/09	17:24
平戸 (長崎県平戸市)	994.1	8/09	17:41	10.6	N	8/09	18:51	19.1	NNE	8/09	19:01
佐世保 (長崎県佐世保市)	992.3	8/09	18:20	14.2	N	8/10	00:23	27.8	ENE	8/09	10:36
長崎 (長崎県長崎市)	991.1	8/09	16:42	8.2	NNE	8/09	12:14	16.2	NNE	8/09	11:50
雲仙岳 (長崎県雲仙市)	989.9	8/09	17:54	24.4	ENE	8/09	04:52	33.6	NE	8/09	09:23
福江 (長崎県五島市)	994.8	8/09	17:39	11.7	N	8/09	20:05	21.1	NNE	8/09	19:56
熊本 (熊本県熊本市中央区)	989.0	8/09	16:06	10.4	N	8/09	12:29	19.4	E	8/09	06:14
阿蘇山 (熊本県阿蘇郡南阿蘇村)	-	-	-	18.9	NE	8/09	08:17	29.8	NNE	8/09	13:18
人吉 (熊本県人吉市)	986.0	8/09	15:27	7.6	NNW	8/09	13:29	14.1	N	8/09	13:27
牛深 (熊本県天草市)	989.3	8/09	16:30	7.7	NNE	8/09	04:52	17.3	N	8/09	04:47
日田 (大分県日田市)	990.7	8/10	00:32	9.1	ENE	8/09	11:40	18.2	ENE	8/09	15:08
大分 (大分県大分市)	987.2	8/10	02:25	12.1	NE	8/09	11:55	20.3	NE	8/09	06:55
延岡 (宮崎県延岡市)	982.9	8/09	23:41	14.3	N	8/09	16:50	25.8	N	8/09	19:39
都城 (宮崎県都城市)	981.4	8/09	15:01	13.1	NNE	8/09	10:41	24.6	NE	8/09	02:11
宮崎 (宮崎県宮崎市)	980.6	8/09	15:37	16.3	NNE	8/09	03:33	28.6	NE	8/09	03:30
油津 (宮崎県日南市)	976.6	8/09	13:46	15.6	ENE	8/09	00:20	25.6	N	8/09	11:27
阿久根 (鹿児島県阿久根市)	988.5	8/09	14:25	10.9	NNE	8/09	12:57	20.4	N	8/09	12:48
鹿児島 (鹿児島県鹿児島市)	984.7	8/09	14:19	16.3	NE	8/09	03:51	24.8	NNE	8/09	03:36
枕崎 (鹿児島県枕崎市)	985.7	8/09	15:42	17.0	NNW	8/09	15:05	26.3	NNW	8/09	14:22
屋久島 (鹿児島県熊毛郡屋久島町)	980.0	8/09	04:41	26.6	N	8/09	05:15	34.5	NE	8/08	20:53
種子島 (鹿児島県西之表市)	977.9	8/09	07:12	23.7	N	8/09	07:15	35.4	ENE	8/08	19:40
名瀬 (鹿児島県奄美市)	986.0	8/08	15:46	14.8	NNW	8/08	18:18	24.9	NNE	8/08	20:13
沖永良部 (鹿児島県大島郡泊町)	989.3	8/08	04:25	15.9	NW	8/08	14:41	22.6	NNW	8/08	06:25
久米島 (沖縄県島尻郡久米島町)	996.4	8/08	05:17	8.7	NW	8/08	15:17	14.7	NW	8/08	14:57
那覇 (沖縄県那覇市)	993.9	8/08	03:35	12.5	NW	8/08	10:50	21.1	NNW	8/08	00:10
名護 (沖縄県名護市)	992.4	8/08	03:42	12.3	NW	8/08	09:28	19.4	NW	8/08	03:58
南大東島 (沖縄県島尻郡南大東村)	953.7	8/07	16:49	29.2	NW	8/07	19:01	44.5	N	8/07	15:53

「-」: 海面気圧のデータはありません

台風第12号（台風の中心から概ね500km以内に入った気象官署、期間：7月30日～8月3日）

地点名	最低海面気圧			最大風速				最大瞬間風速			
	hPa	月日時分		(m/s)	風向	月日時分	(m/s)	風向	月日時分		
福岡 (福岡県福岡市中央区)	1000.5	8/03 05:22		9.1	N	7/30 15:48	15.2	SE	7/30 17:06		
佐賀 (佐賀県佐賀市)	1001.1	8/03 05:12		15.2	ESE	7/30 17:55	24.2	SE	7/30 17:48		
厳原 (長崎県対馬市)	998.4	8/03 02:15		12.4	SSE	8/03 04:35	18.7	S	8/03 04:26		
平戸 (長崎県平戸市)	998.2	8/03 02:35		11.1	SSW	8/03 04:39	21.4	SSE	8/03 03:36		
佐世保 (長崎県佐世保市)	1000.1	8/03 02:40		11.7	SE	8/02 10:21	19.7	ESE	8/02 10:19		
長崎 (長崎県長崎市)	1000.6	8/01 14:57		7.4	SW	8/03 19:15	16.5	WSW	8/03 07:05		
福江 (長崎県五島市)	997.1	8/02 09:16		13.0	SSE	8/02 10:49	25.0	SE	8/02 21:44		
牛深 (熊本県天草市)	1000.7	8/01 13:45		11.4	E	8/01 11:35	18.9	ESE	8/01 11:42		
阿久根 (鹿児島県阿久根市)	1000.6	8/01 13:52		7.5	SSW	8/03 10:22	17.7	ESE	8/01 11:15		
鹿児島 (鹿児島県鹿児島市)	1001.1	8/01 13:31		14.9	SSE	8/01 13:44	24.3	SE	8/01 13:35		
枕崎 (鹿児島県枕崎市)	999.9	8/01 16:36		17.8	SE	8/01 13:19	29.2	SE	8/01 11:16		
屋久島 (鹿児島県熊毛郡屋久島町)	998.8	8/01 10:31		14.6	SE	8/01 10:34	24.2	SSE	8/01 12:06		
種子島 (鹿児島県西之表市)	1000.9	8/01 12:40		12.7	SE	8/01 14:15	27.8	SSE	8/01 12:45		
名瀬 (鹿児島県奄美市)	987.2	8/01 08:24		12.8	S	8/01 08:57	29.9	SE	8/01 05:01		
沖永良部 (鹿児島県大島郡和泊町)	980.8	8/01 01:57		28.0	SSW	8/01 12:30	37.6	SSW	8/01 12:08		
与那国島 (沖縄県八重山郡与那国町)	994.8	8/01 05:29		12.9	NW	7/31 17:23	18.8	NW	7/31 16:04		
西表島 (沖縄県八重山郡竹富町)	994.7	7/31 18:14		12.7	WNW	7/31 23:01	17.9	WNW	7/31 23:01		
石垣島 (沖縄県石垣市)	993.5	7/31 18:08		14.8	WNW	7/31 22:36	23.9	WNW	7/31 23:23		
宮古島 (沖縄県宮古島市)	991.0	7/31 17:36		13.1	W	8/01 03:49	20.6	WSW	8/01 02:46		
久米島 (沖縄県島尻郡久米島町)	986.8	8/01 06:07		12.3	SSW	8/01 13:05	21.0	SW	8/01 12:22		
那覇 (沖縄県那覇市)	986.0	8/01 03:09		22.9	SW	8/01 11:14	34.2	SW	8/01 10:58		
名護 (沖縄県名護市)	985.4	8/01 02:34		22.8	S	8/01 11:21	32.8	SSW	8/01 11:34		
南大東島 (沖縄県島尻郡南大東村)	995.9	7/31 17:22		20.2	SSE	7/31 23:49	31.0	S	7/31 23:45		

「-」：海面気圧のデータはありません

付表6 極値更新表（観測史上1位を更新した地点）

（アメダス、期間：7月30日～8月26日）

（統計期間10年以上の地点に限っています）

「」：統計を行う対象資料が許容範囲を超えて欠けています（資料不足値）。

1時間降水量が観測史上1位を更新した地点

都道府県	市町村	地点名(よみ)	最大1時間降水量			これまでの観測史上1位		
			(mm)	月日	時分	(mm)	年月日	時分
北海道	礼文郡礼文町	礼文(レブン)	41.0	8/24	07:15	36	2007/08/09	08:00
北海道	利尻郡利尻富士町	本泊(モトマリ)	49.5	8/11	08:11	32.0	2010/09/28	07:48
北海道	上磯郡知内町	知内(シラチ)	43.0	8/11	01:51	33	2007/08/21	17:50
秋田県	鹿角市	八幡平(ハチマンタイ)	58.0	8/01	10:53	42.0	2013/09/16	15:32
岩手県	二戸市	二戸(ニノ)	47.0	8/15	13:11	44	1985/08/08	19:00
宮城県	栗原市	鶯沢(ウグイスザワ)	42.5	8/06	20:56	34.0	2013/07/26	16:18
福島県	田村市	船引(フネヒキ)	63.0	8/02	17:27	46	2002/08/14	17:00
千葉県	香取郡東庄町	東庄(トウショウ)	71.5	8/10	03:21	63	1999/10/27	19:00
神奈川県	相模原市緑区	相模湖(サガミ)	55.5	8/10	09:22	54.0	2010/08/19	19:24
長野県	下高井郡野沢温泉村	野沢温泉(ノザワオンセン)	54.5	8/02	17:54	44	2005/08/16	04:50
岐阜県	高山市	高山(タカヤマ)	57.0	8/17	08:05	57.0	2004/10/20	20:02
石川県	羽咋市	羽咋(ハクイ)	70.5	8/08	04:49	63	2004/07/10	13:40
兵庫県	三田市	三田(サンダ)	66.0	8/16	12:50	57.0	2008/07/28	14:58
広島県	広島市安佐北区	三入(ミイリ)	101.0	8/20	04:00	62.0	2008/08/14	03:16
広島県	東広島市	志和(シワ)	55.5	8/06	05:35	53	1991/07/17	19:00
広島県	大竹市	大竹(オオタケ)	68.0	8/06	05:04	67.0	2012/07/06	19:42
鳥取県	岩美郡岩美町	岩井(イワイ)	61.5	8/16	08:13	49.0	2013/08/01	03:49
愛媛県	今治市	大三島(オオシマ)	59.0	8/22	09:26	45.5	2011/08/21	12:10
山口県	岩国市	岩国(イワクニ)	71.0	8/06	05:51	68	2002/09/16	20:00
大分県	豊後大野市	犬飼(イヌカイ)	69.0	8/02	19:55	65	2006/08/18	04:30

3時間降水量が観測史上1位を更新した地点

都道府県	市町村	地点名(よみ)	最大3時間降水量			これまでの観測史上1位		
			(mm)	月日	時分	(mm)	年月日	時分
北海道	礼文郡礼文町	礼文(レブン)	96.5	8/24	09:20	58	2007/08/02	03:30
北海道	利尻郡利尻富士町	本泊(モトマリ)	105.5	8/11	08:30	61	2005/09/08	00:40
北海道	中川郡美深町	美深(ビフカ)	55.5	8/05	10:20	53.0	2009/07/24	23:40
北海道	上川郡下川町	下川(シモカ)	67.0	8/05	10:50	60	1994/08/14	21:00
北海道	紋別郡雄武町	雄武(オウム)	59.5	8/24	18:10	54.5	2013/07/10	07:10
北海道	紋別郡西興部村	西興部(ニシオキベ)	60.0	8/05	11:00	54	1998/09/16	21:00
北海道	標津郡中標津町	根室中標津(ネムロナカシバツ)	67.0	8/11	06:10	67.0	2013/09/16	19:10
北海道	釧路市	鶴丘(ツルオカ)	87.0	8/11	05:30	83.0	2013/09/16	18:40
北海道	上磯郡知内町	知内(シラチ)	73.5	8/11	02:40	63.5	2008/07/07	11:30
秋田県	鹿角市	八幡平(ハチマンタイ)	83.5	8/01	11:30	82	2001/07/23	18:00
千葉県	香取郡東庄町	東庄(トウショウ)	125.0	8/10	03:50	114	1996/09/22	16:00
三重県	津市	笠取山(カサトリヤマ)	153.5	8/09	15:50	147	1993/09/09	10:00
石川県	羽咋市	羽咋(ハクイ)	120.5	8/08	05:30	97	2004/07/10	14:30
滋賀県	大津市	南小松(ミナモツ)	92.5	8/15	23:30	84	2004/08/05	04:50
京都府	福知山市	福知山(フクチヤマ)	115.5	8/17	04:00	102	2004/10/20	17:30
京都府	京都市右京区	京北(ケイホク)	146.0	8/16	19:40	113.0	2010/07/14	22:20
大阪府	豊能郡能勢町	能勢(ノセ)	126.5	8/16	13:00	107	1998/09/22	16:00
兵庫県	神戸市中央区	神戸(コウベ)	87.5	8/10	12:20	70	2004/10/20	17:40
奈良県	宇陀市	大宇陀(オオウダ)	85.0	8/09	12:40	83	1991/07/27	15:00
広島県	広島市安佐北区	三入(ミイリ)	217.5	8/20	04:30	101	1997/08/05	13:00
広島県	東広島市	志和(シワ)	99.0	8/06	06:10	80	1991/07/17	20:00
広島県	三原市	本郷(ホンゴウ)	79.5	8/06	05:30	74	2004/08/30	19:50
広島県	大竹市	大竹(オオタケ)	139.5	8/06	05:20	114	1992/08/08	15:00
徳島県	阿南市	蒲生田(ガモツダ)	208.0	8/02	16:10	165	2003/07/19	11:00
山口県	岩国市	岩国(イワクニ)	156.0	8/06	05:50	130	1992/08/08	14:00

24 時間降水量が観測史上 1 位を更新した地点

都道府県	市町村	地点名(よみ)	最大24時間降水量			これまでの観測史上1位		
			(mm)	月日	時分	(mm)	年月日	時分
北海道	稚内市	宗谷岬(ソウヤミサキ)	125.5	8/24	18:30	116	1997/08/08	07:00
北海道	稚内市	稚内(ワッカナイ)	173.0	8/24	18:00	120	2007/08/02	09:30
北海道	礼文郡礼文町	礼文(レブン)	183.0	8/24	13:40	124	2007/08/02	06:00
北海道	稚内市	声間(コトイ)	135.0	8/24	18:00	124	2003/08/08	19:20
北海道	利尻郡利尻富士町	本泊(モトマリ)	152.5	8/12	04:00	131	2005/09/08	13:50
北海道	稚内市	沼川(ヌマガ)	111.0	8/24	17:40	106.5	2012/09/19	23:10
北海道	天塩郡豊富町	豊富(トホシ)	129.5	8/24	17:10	114	1999/07/30	17:00
北海道	中川郡中川町	中川(ナカガ)	131.0	8/24	19:00	129.5	2010/08/14	10:40
北海道	中川郡美深町	美深(ビフカ)	151.5	8/05	18:10	121	1988/08/26	15:00
北海道	名寄市	名寄(ナヨ)	153.5	8/05	18:50	123	1992/07/31	09:00
北海道	天塩郡天塩町	天塩(テシオ)	146.5	8/24	17:20	139	1976/08/29	03:00
北海道	苫前郡羽幌町	羽幌(ハホロ)	159.5	8/05	17:20	152	2000/09/02	18:00
北海道	雨竜郡幌加内町	朱鞠内(シュマリナイ)	197.5	8/05	16:50	162	2000/09/02	18:00
北海道	標津郡中標津町	上標津(カシハツ)	129.0	8/11	22:10	121	2005/09/08	06:20
北海道	松前郡松前町	松前(マツマエ)	178.5	8/22	21:30	131	1979/08/27	19:00
秋田県	山本郡八峰町	八森(ハチモリ)	172.5	8/06	16:50	157	1981/08/30	22:00
三重県	亀山市	亀山(カメヤマ)	347.0	8/10	05:30	272	1976/09/09	11:00
三重県	津市	白山(ハクサン)	449.5	8/10	04:00	389.5	2013/09/16	10:30
石川県	羽咋市	羽咋(ハクイ)	216.5	8/17	05:50	172	1996/06/25	16:00
京都府	福知山市	福知山(フクチヤマ)	303.5	8/17	05:50	253	2004/10/21	05:20
和歌山県	東牟婁郡串本町	潮岬(シオミサキ)	393.5	8/03	13:30	389	1998/07/17	02:00
広島県	広島市安佐北区	三入(ミイリ)	257.0	8/20	16:40	234	1995/07/03	11:00
広島県	三原市	本郷(ホンコウ)	149.5	8/06	14:40	149.5	2010/07/14	13:10
高知県	長岡郡本山町	本山(モトヤマ)	563.0	8/04	04:00	543	1990/08/23	08:00
高知県	高岡郡佐川町	佐川(サカ)	606.5	8/03	11:40	460	1976/09/13	09:00
高知県	高岡郡津野町	船戸(フナト)	674.0	8/10	04:40	654.5	2011/07/19	17:30

48 時間降水量が観測史上 1 位を更新した地点

都道府県	市町村	地点名(よみ)	最大48時間降水量			これまでの観測史上1位		
			(mm)	月日	時分	(mm)	年月日	時分
北海道	稚内市	宗谷岬(ソウヤミサキ)	148.0	8/25	01:10	126	1997/08/07	21:00
北海道	稚内市	稚内(ワッカナイ)	191.5	8/24	24:00	124	2007/08/03	03:00
北海道	礼文郡礼文町	礼文(レブン)	207.5	8/24	23:20	134	2007/08/03	01:30
北海道	稚内市	声間(コトイ)	150.0	8/24	24:00	124	2003/08/09	19:20
北海道	利尻郡利尻富士町	本泊(モトマリ)	159.0	8/13	03:00	139.0	2012/07/13	09:50
北海道	稚内市	沼川(ヌマガ)	142.5	8/24	23:10	119	1990/08/24	13:00
北海道	天塩郡豊富町	豊富(トホシ)	156.0	8/25	02:10	133	1999/07/31	21:00
北海道	天塩郡天塩町	天塩(テシオ)	161.5	8/24	23:40	140	2000/10/10	04:00
北海道	標津郡中標津町	上標津(カシハツ)	129.0	8/12	22:10	126.0	2013/09/17	13:50
北海道	上磯郡知内町	知内(チウチ)	139.0	8/12	12:40	136	2006/06/11	12:20
秋田県	山本郡八峰町	八森(ハチモリ)	192.5	8/07	19:00	173	2006/07/03	07:10
秋田県	鹿角郡小坂町	藤原(フジワラ)	178.0	8/08	07:30	178	2005/09/03	22:50
岐阜県	高山市	高山(カキヤマ)	330.5	8/18	01:00	276	2004/10/21	08:30
三重県	亀山市	亀山(カメヤマ)	375.5	8/10	15:10	318	1976/09/10	11:00
三重県	津市	白山(ハクサン)	518.0	8/10	15:30	445.5	2013/09/16	23:50
石川県	羽咋市	羽咋(ハクイ)	280.0	8/18	02:40	210	2002/07/15	12:00
京都府	福知山市	福知山(フクチヤマ)	341.0	8/17	19:50	306	2004/10/21	04:40
大阪府	大阪市中央区	大阪(オオサカ)	222.5	8/10	18:50	221	1995/07/05	09:00
大阪府	泉南郡田尻町	閻空島(カクウジマ)	235.0	8/10	18:20	201.5	2011/05/30	07:20
兵庫県	丹波市	柏原(カイハラ)	278.5	8/17	15:30	277	1999/09/08	02:00
兵庫県	篠山市	後川(シツカ)	285.0	8/10	14:30	284	1996/08/29	07:00
兵庫県	三田市	三田(サンダ)	276.0	8/10	14:30	257	2004/10/21	02:40
兵庫県	神戸市中央区	神戸(コウベ)	268.0	8/10	18:50	195.0	2011/09/21	19:00
和歌山県	有田郡湯浅町	湯浅(ユアサ)	332.5	8/10	16:40	324	1976/09/10	20:00
和歌山県	東牟婁郡串本町	潮岬(シオミサキ)	550.5	8/03	23:30	389	1998/07/18	02:00
徳島県	阿南市	蒲生田(カモウタ)	627.5	8/04	04:50	599	2000/09/12	19:00
高知県	長岡郡本山町	本山(モトヤマ)	908.0	8/04	04:00	755	2004/08/02	12:10
高知県	香美市	繁藤(シゲトリ)	1027.5	8/04	07:30	995	1998/09/25	23:00
高知県	高岡郡佐川町	佐川(サカ)	788.0	8/04	01:00	721	1976/09/13	09:00
高知県	高岡郡津野町	船戸(フナト)	882.5	8/10	06:00	827	2005/09/06	22:10
高知県	安芸市	安芸(アキ)	375.0	8/10	09:10	348	1990/09/19	18:00
高知県	須崎市	須崎(スサキ)	577.0	8/04	04:30	542	2004/08/02	10:20
高知県	高岡郡四万十町	窪川(クボカ)	666.0	8/10	04:20	610	2007/07/14	23:10

72時間降水量が観測史上1位を更新した地点

都道府県	市町村	地点名(よみ)	最大72時間降水量			これまでの観測史上1位		
			(mm)	月日	時分	(mm)	年月日	時分
北海道	稚内市	稚内(ワッカナイ)	191.5	8/25	24:00	158	1995/07/25	12:00
北海道	礼文郡礼文町	礼文(レブン)	208.0	8/25	23:20	134	2007/08/04	01:30
北海道	稚内市	声間(コトイ)	150.0	8/25	24:00	139.0	2013/11/10	21:10
北海道	利尻郡利尻富士町	本泊(モトマリ)	160.0	8/14	03:00	140.5	2012/07/14	09:50
秋田県	鹿角郡小坂町	藤原(フジワラ)	227.5	8/08	08:00	198.0	2011/09/20	14:00
秋田県	大館市	大館(オオタテ)	223.5	8/08	07:30	211	2007/09/19	01:00
岐阜県	高山市	高山(カヤマ)	384.0	8/18	07:30	319	1976/09/11	21:00
三重県	津市	白山(ハクサン)	531.5	8/12	04:00	447	1982/08/03	21:00
京都府	福知山市	福知山(フチヤマ)	357.5	8/18	05:10	307	2004/10/22	03:30
大阪府	泉南郡田尻町	関空島(カクウジマ)	235.0	8/11	18:20	214.5	2011/05/30	07:40
兵庫県	三田市	三田(サンダ)	276.0	8/11	14:30	258	2004/10/22	02:40
兵庫県	神戸市中央区	神戸(コウベ)	268.0	8/11	18:50	201.5	2011/09/05	01:00
和歌山県	東牟婁郡串本町	潮岬(シオミサキ)	608.0	8/04	22:10	416.5	2011/09/04	07:00
徳島県	三好市	京上(キョウジョウ)	607.0	8/04	20:20	604	2005/09/07	07:10
徳島県	阿南市	蒲生田(ガモウダ)	659.5	8/04	21:50	600	2000/09/13	19:00
高知県	長岡郡本山町	本山(モトヤマ)	1131.5	8/04	18:50	969	1976/09/13	12:00
高知県	香美市	繁藤(シゲトウ)	1186.0	8/05	06:50	1091	1998/09/25	05:00
高知県	香美市	大板(オオイタ)	761.5	8/04	16:50	672	2004/08/03	08:20
高知県	高岡郡佐川町	佐川(サカ)	851.5	8/04	15:10	784	1976/09/13	10:00
高知県	南国市	南国日章(ナツクニニッセウ)	446.5	8/04	17:20	428	2004/08/03	11:50
高知県	高岡郡津野町	船戸(フナト)	918.5	8/10	14:40	914	1999/07/29	04:00
高知県	須崎市	須崎(スサキ)	616.5	8/04	15:00	545	2004/08/03	10:20

日降水量が観測史上1位を更新した地点

都道府県	市町村	地点名(よみ)	日降水量		これまでの観測史上1位	
			(mm)	月日	(mm)	年月日
北海道	礼文郡礼文町	礼文(レブン)	160.0	8/24	87	2004/09/08
北海道	利尻郡利尻富士町	本泊(モトマリ)	150.5	8/11	105.0	2012/07/12
北海道	天塩郡豊富町	豊富(トヨミ)	110.5	8/24	98.5	2012/09/19
北海道	中川郡美深町	美深(ビフカ)	115.5	8/05	110	1981/08/05
北海道	標津郡中標津町	上標津(カシハツ)	124.0	8/11	118.5	2013/09/16
北海道	標津郡中標津町	根室中標津(ネムロナカシハツ)	124.5	8/11	109.5	2013/09/16
北海道	釧路市	鶴丘(ツルオカ)	159.5	8/11	143	2003/07/11
北海道	松前郡松前町	松前(マツマエ)	173.0	8/22	130.0	2013/08/09
三重県	亀山市	亀山(カヤマ)	333.0	8/09	242.0	2011/09/04
三重県	津市	笠取山(カサトリヤマ)	393.0	8/09	261.0	2013/09/15
三重県	津市	白山(ハクサン)	435.5	8/09	324	2004/09/29
石川県	羽咋市	羽咋(ハクイ)	198.0	8/08	156.5	2013/08/23
京都府	京都市右京区	京北(ケイトウ)	210.0	8/16	209	1996/08/28
奈良県	吉野郡吉野町	吉野(ヨシノ)	261.5	8/09	226.0	2011/09/03
広島県	広島市安佐北区	三入(ミイリ)	224.0	8/20	179	1983/09/28
徳島県	阿南市	蒲生田(ガモウダ)	490.0	8/02	464	2000/09/11
高知県	長岡郡本山町	本山(モトヤマ)	492.0	8/03	468	2007/07/14
高知県	高岡郡佐川町	佐川(サカ)	491.5	8/03	433	2007/07/14
高知県	宿毛市	宿毛(スモ)	379.5	8/09	293.5	2011/07/19
宮崎県	延岡市	北方(キタカ)	363.5	8/02	346	2005/09/05

最大風速が観測史上1位を更新した地点

都道府県	市町村	地点名(よみ)	最大風速			これまでの観測史上1位			
			(m/s)	風向	月日	時分	(m/s)	風向	年月日
大阪府	豊能郡能勢町	能勢(ノセ)	14.2	南南西	8/10	12:51	14	南南西	1991/09/27
兵庫県	三木市	三木(ミキ)	17.1	南南西	8/10	11:54	17	南	2004/09/07
和歌山県	和歌山市	友ヶ島(トモガシマ)	36.6	南	8/10	10:18	33	南	2004/08/30
徳島県	那賀郡那賀町	木頭(キガウ)	11.5	北北東	8/10	06:02	11	東北東	2004/10/21
鹿児島県	霧島市	牧之原(マキハラ)	17.2	東北東	8/09	03:03	16.4	東	2008/06/02

最大瞬間風速が観測史上1位を更新した地点

統計期間10年以上の地点で、観測史上1位の更新はありませんでした。

付表7 高潮観測表

台風第12号による最大潮位偏差及び最高潮位

(平成26年8月1日00時~8月1日24時)

(最大潮位偏差 50cm以上又は注意報基準に達した地点を潮位偏差の大きい順に記載)

観測地点	都道府県	最大潮位偏差(瞬間値)		最高潮位(瞬間値)	
		(cm)	起時	(標高、cm)	起時
奄美	鹿児島	68	8月1日 10時13分	143	8月1日 09時18分

台風第11号及び台風第11号から変わった低気圧による最大潮位偏差及び最高潮位

(平成26年8月7日00時~8月12日24時)

(最大潮位偏差 50cm以上又は注意報基準に達した地点を潮位偏差の大きい順に記載)

観測地点	都道府県	最大潮位偏差(瞬間値)		最高潮位(瞬間値)	
		(cm)	起時	(標高、cm)	起時
御坊	和歌山	135	8月10日 09時12分	198	8月10日 05時33分
大阪	大阪	123	8月10日 12時26分	131	8月10日 06時11分
神戸	兵庫	120	8月10日 11時44分	132	8月10日 06時08分
高知	高知	116	8月10日 04時57分	225	8月10日 04時57分
室戸岬	高知	104	8月10日 05時12分	213	8月10日 05時12分
阿波由岐	徳島	101	8月10日 07時25分	189	8月10日 05時08分
洲本	兵庫	92	8月10日 12時38分	137	8月10日 06時04分
高松	香川	90	8月10日 08時56分	179	8月10日 09時29分
種子島	鹿児島	85	8月8日 23時58分	161	8月9日 04時41分
土佐清水	高知	85	8月9日 21時12分	173	8月9日 18時01分
小松島	徳島	85	8月10日 07時34分	172	8月10日 05時11分
淡輪	大阪	83	8月10日 12時14分	137	8月10日 05時46分
宇野	岡山	82	8月10日 09時15分	183	8月10日 09時44分
和歌山	和歌山	81	8月10日 10時20分	150	8月10日 05時22分
奄美	鹿児島	72	8月8日 06時41分	140	8月8日 03時09分
串本	和歌山	68	8月10日 08時41分	169	8月10日 04時59分
南大東	沖縄	64	8月7日 17時07分	146	8月7日 17時07分
油津	宮崎	63	8月9日 11時12分	161	8月9日 18時24分
赤羽根	愛知	61	8月10日 11時21分	115	8月10日 17時16分
佐伯	大分	59	8月9日 23時08分	143	8月9日 19時16分
名古屋	愛知	57	8月10日 12時03分	150	8月10日 18時18分
白浜	和歌山	50	8月10日 10時31分	148	8月10日 04時50分
宇和島	愛媛	45	8月9日 23時06分	153	8月9日 18時53分
釧路	北海道	32	8月11日 10時23分	71	8月12日 02時45分
花咲	北海道	26	8月11日 07時35分	79	8月11日 02時16分
浜田	島根	24	8月11日 16時42分	85	8月11日 13時40分

標高の基準は、TP(東京湾平均海面)又は国土地理院の高さの基準もしくは平均潮位
潮位偏差は推算潮位(計算上の潮位)からの偏差

岩手県（盛岡地方気象台発表）

市町村等	警報の種類別	8/1		8/4		8/6		8/7				8/8			8/10			8/11						
		10:47	12:33	13:14	15:52	22:25	23:55	3:43	11:35	14:43	17:03	14:31	16:27	19:59	15:58	19:30	23:05	1:12	3:43	5:45	9:41	14:27	17:01	
盛岡市	大雨警報																							
盛岡市	暴風警報																							
宮古市	大雨警報																							
宮古市	洪水警報																							
大船渡市	暴風警報																							
大船渡市	大雨警報																							
大船渡市	洪水警報																							
花巻市	大雨警報																							
花巻市	暴風警報																							
久慈市	大雨警報																							
久慈市	洪水警報																							
遠野市	大雨警報																							
遠野市	洪水警報																							
一関市	大雨警報																							
一関市	洪水警報																							
陸前高田市	暴風警報																							
陸前高田市	大雨警報																							
陸前高田市	洪水警報																							
釜石市	暴風警報																							
釜石市	大雨警報																							
釜石市	洪水警報																							
八幡平市	大雨警報																							
八幡平市	洪水警報																							
奥州市	大雨警報																							
奥州市	洪水警報																							
滝沢市	大雨警報																							
雫石町	大雨警報																							
葛巻町	大雨警報																							
岩手町	大雨警報																							
岩手町	洪水警報																							
紫波町	大雨警報																							
紫波町	洪水警報																							
金ヶ崎町	大雨警報																							
金ヶ崎町	洪水警報																							
平泉町	大雨警報																							
平泉町	洪水警報																							
住田町	大雨警報																							
住田町	洪水警報																							
大槌町	暴風警報																							
大槌町	大雨警報																							
大槌町	洪水警報																							
山田町	暴風警報																							
山田町	大雨警報																							
山田町	洪水警報																							
岩泉町	暴風警報																							
岩泉町	大雨警報																							
岩泉町	洪水警報																							
田野畑村	暴風警報																							
田野畑村	大雨警報																							
田野畑村	洪水警報																							
普代村	暴風警報																							
普代村	大雨警報																							
普代村	洪水警報																							
野田村	暴風警報																							
野田村	大雨警報																							
野田村	洪水警報																							
洋野町	暴風警報																							
洋野町	大雨警報																							
洋野町	洪水警報																							

千葉県(銚子地方気象台発表)

Table with columns for location (市町村等), report type (警報の種類), and time slots for 8/10 and 8/11. It lists various weather warnings such as大雨警報, 波浪警報, and 洪水警報 for locations like 銚子市, 館山市, etc.

東京都(気象庁予報部発表)

Table with columns for location (市町村等), report type (警報の種類), and time slots for 8/9, 8/10, and 8/11. It lists various weather warnings such as大雨警報, 洪水警報, and 波浪警報 for locations like 港区, 新宿区, 文京区, etc.

神奈川県（横浜地方気象台発表）

市町村等	警報の種類	8/9		8/10							8/11	
		17:30	5:36	7:47	8:51	9:43	11:45	16:25	20:23	23:41	5:28	10:42
横浜市	大雨警報					渡	土渡	土渡				
	洪水警報								解			
川崎市	大雨警報					渡	土渡	土渡				
	洪水警報								解			
相模原市	大雨警報				渡	渡	渡	土渡				
	洪水警報								解			
横須賀市	大雨警報					渡	渡	渡				
	波浪警報								解			
平塚市	大雨警報					渡	渡	渡				
	波浪警報								解			
鎌倉市	大雨警報					渡	渡	渡				
	波浪警報								解			
藤沢市	大雨警報					渡	渡	渡				
	波浪警報								解			
小田原市	大雨警報				渡	渡	渡	土渡				
	波浪警報								解			
茅ヶ崎市	大雨警報					渡	渡	渡				
	波浪警報								解			
逗子市	大雨警報					渡	渡	渡				
	波浪警報								解			
三浦市	大雨警報					渡	渡	渡				
	波浪警報								解			
秦野市	大雨警報				渡	渡	渡	土渡				
	洪水警報								解			
厚木市	大雨警報					渡	渡	渡				
	洪水警報								解			
大和市	大雨警報					渡	渡	渡				
	洪水警報								解			
伊勢原市	大雨警報					渡	渡	渡				
	洪水警報								解			
海老名市	大雨警報					渡	渡	渡				
	洪水警報								解			
座間市	大雨警報					渡	渡	渡				
	洪水警報								解			
南足柄市	大雨警報				渡	渡	渡	土渡				
	洪水警報								解			
綾瀬市	大雨警報					渡	渡	渡				
	洪水警報								解			
葉山町	大雨警報					渡	渡	渡				
	波浪警報								解			
寒川町	大雨警報					渡	渡	渡				
	洪水警報								解			
大磯町	大雨警報					渡	渡	渡				
	波浪警報								解			
二宮町	大雨警報					渡	渡	渡				
	波浪警報								解			
中井町	大雨警報				渡	渡	渡	土渡				
	洪水警報								解			
大井町	大雨警報				渡	渡	渡	土渡				
	洪水警報								解			
松田町	大雨警報				渡	渡	渡	土渡				
	洪水警報								解			
山北町	大雨警報				渡	渡	渡	土渡				
	洪水警報								解			
開成町	大雨警報				渡	渡	渡	土渡				
	洪水警報								解			
箱根町	大雨警報				渡	渡	渡	土渡				
	洪水警報								解			
真鶴町	大雨警報				渡	渡	渡	土渡				
	波浪警報								解			
溝河原町	大雨警報				渡	渡	渡	土渡				
	波浪警報								解			
愛川町	大雨警報				渡	渡	渡					
	洪水警報								解			
清川村	大雨警報							土				

新潟県（新潟地方気象台発表）

市町村等	警報の種類	8/2			8/3			8/6		8/7						8/8		8/10		8/11						
		14:04	15:58	19:03	13:59	14:59	15:57	16:21	13:26	16:15	13:24	15:13	19:06	19:23	20:16	21:24	22:25	23:33	13:34	16:08	16:58	21:29	13:26	15:44		
新潟市	大雨警報																									
	洪水警報																									
長岡市	大雨警報																									
	洪水警報																									
三条市	大雨警報																									
	洪水警報																									
柏崎市	大雨警報																									
	洪水警報																									
新発田市	大雨警報																									
	洪水警報																									
小千谷市	大雨警報																									
	洪水警報																									
加茂市	大雨警報																									
	洪水警報																									
十日町市	大雨警報																									
	洪水警報																									
見附市	大雨警報																									
	洪水警報																									
村上市	大雨警報																									
	洪水警報																									
燕市	大雨警報																									
	洪水警報																									
糸魚川市	大雨警報																									
	洪水警報																									
妙高市	大雨警報																									
	洪水警報																									
五泉市	大雨警報																									
	洪水警報																									
上越市	大雨警報																									
	洪水警報																									
阿賀野市	大雨警報																									
	洪水警報																									
佐渡市	暴風警報																									
	大雨警報																									
魚沼市	洪水警報																									
	大雨警報																									
南魚沼市	洪水警報																									
	大雨警報																									
胎内市	大雨警報																									
	洪水警報																									
聖籠町	大雨警報																									
	洪水警報																									
弥彦村	大雨警報																									
	洪水警報																									
田上町	大雨警報																									
	洪水警報																									
阿賀町	大雨警報																									
	洪水警報																									
湯沢町	大雨警報																									
	洪水警報																									
津南町	大雨警報																									
	洪水警報																									
刈羽村	大雨警報																									
	洪水警報																									
関川村	大雨警報																									
	洪水警報																									

富山県（富山地方気象台発表）

市町村等	警報の種類	8/2		8/8				8/10					
		17:02	18:31	5:08	8:19	12:57	16:49	20:31	4:35	16:42	19:51	22:08	
富山市	暴風警報												
	大雨警報												
高岡市	洪水警報												
	暴風警報												
魚津市	暴風警報												
	大雨警報												
氷見市	暴風警報												
	洪水警報												
滑川市	暴風警報												
	暴風警報												
黒部市	大雨警報												
	暴風警報												
南砺市	暴風警報												
	洪水警報												
立山町	大雨警報												
	洪水警報												
入善町	暴風警報												
	暴風警報												
朝日町	暴風警報												
	暴風警報												

岐阜県（岐阜地方気象台発表）

市町村等	警報の種類	8/5		8/9		8/10				8/11			
		18:58	21:25	14:10	21:15	4:47	9:55	16:53	21:35	0:55	3:50	6:56	9:43
岐阜市	大雨警報				土	土	土						
	洪水警報				土	土	土						
大垣市	大雨警報			土	土	土	土						
	洪水警報												
高山市	大雨警報				土	土	土	土	土	土	土		
	洪水警報												
多治見市	大雨警報						土	解					
	洪水警報												
関市	大雨警報				土	土	土	土					
	洪水警報												
中津川市	大雨警報						土	土	解				
	洪水警報												
美濃市	大雨警報						土	土					
	洪水警報												
瑞浪市	大雨警報						土						
	洪水警報												
羽島市	大雨警報				土	土	土						
	洪水警報												
恵那市	大雨警報						土	土					
	洪水警報												
美濃加茂市	大雨警報						土						
	洪水警報												
土岐市	大雨警報						土						
	洪水警報												
各務原市	大雨警報	土			土	土	土						
	洪水警報												
可児市	大雨警報						土						
	洪水警報												
山県市	大雨警報				土	土	土	土					
	洪水警報												
瑞穂市	大雨警報				土	土	土						
	洪水警報												
飛騨市	大雨警報						土	土	土	土			
	洪水警報												
本巣市	大雨警報				土	土	土	土					
	洪水警報												
郡上市	大雨警報				土	土	土	土	土	土	土		
	洪水警報												
下呂市	大雨警報						土	土					
	洪水警報												
海津市	大雨警報				土	土	土						
	洪水警報												
岐南町	大雨警報				土	土	土						
	洪水警報												
笠松町	大雨警報				土	土	土						
	洪水警報												
養老町	大雨警報				土	土	土						
	洪水警報												
垂井町	大雨警報				土	土	土						
	洪水警報												
関ヶ原町	大雨警報				土	土	土						
	洪水警報												
神戸町	大雨警報				土	土	土						
	洪水警報												
輪之内町	大雨警報				土	土	土						
	洪水警報												
安八町	大雨警報				土	土	土						
	洪水警報												
揖斐川町	大雨警報				土	土	土	土					
	洪水警報												
大野町	大雨警報				土	土	土	土					
	洪水警報												
池田町	大雨警報				土	土	土	土					
	洪水警報												
北方町	大雨警報				土	土	土						
	洪水警報												
坂祝町	大雨警報						土	解					
	洪水警報												
富加町	大雨警報						土						
	洪水警報												
川辺町	大雨警報						土	土	解				
	洪水警報												
七宗町	大雨警報						土	土	解				
	洪水警報												
八百津町	大雨警報						土						
	洪水警報												
白川町	大雨警報						土	土					
	洪水警報												
東白川村	大雨警報						土						
	洪水警報												
御嵩町	大雨警報						土						
	洪水警報												
白川村	大雨警報				土	土	土	土	土	土	土		
	洪水警報												

静岡県（静岡地方気象台発表）

市町村等	警報の種類	8/1	8/2	8/9		8/10					8/11			8/12			
		22:58	0:24	13:18	20:06	6:10	8:47	17:02	18:40	22:10	4:50	8:10	9:45	9:40	11:53	15:05	18:35
静岡市南部	大雨警報					土	土	土	土								
	波浪警報																
静岡市北部	大雨警報					土	土	土	土	土	土				土	土	
	洪水警報																
浜松市南部	大雨警報					土	土	土							土	土	
	波浪警報																
浜松市北部	大雨警報					土	土	土	土	土	土			土	土	土	
	洪水警報																
沼津市	大雨警報					土	土	土									
	洪水警報																
熱海市	大雨警報						土										
	洪水警報																

市町村等	警報の種類別	8/1	8/2	8/9		8/10				8/11			8/12				
		22:58	0:24	13:18	20:06	5:10	8:47	17:02	18:40	22:10	4:50	8:10	9:45	9:40	11:53	15:05	18:35
三島市	大雨警報					土濃	土濃	土濃									
三島市	洪水警報																
富士宮市	大雨警報	濃	解			土濃	土濃	土濃	土	土	土	土				土	
富士宮市	洪水警報																
伊東市	大雨警報																
伊東市	洪水警報																
島田市	大雨警報					土濃	土濃	土	土								
島田市	洪水警報																
富士市	大雨警報	濃	解			土濃	土濃	土濃	土								
富士市	洪水警報																
磐田市	大雨警報					土濃	土濃	土濃									
磐田市	波浪警報																
磐田市	洪水警報																
焼津市	大雨警報					土濃	土濃	土濃									
焼津市	波浪警報																
焼津市	洪水警報																
掛川市	大雨警報					土	土	土									
掛川市	波浪警報																
藤枝市	大雨警報					土濃	土濃	土濃	土								
藤枝市	洪水警報																
御殿場市	大雨警報					土濃	土濃	土濃	土								
御殿場市	洪水警報																
袋井市	大雨警報					土濃	土濃	土濃									
袋井市	波浪警報																
袋井市	洪水警報																
下田市	大雨警報					濃											
下田市	波浪警報																
下田市	洪水警報																
裾野市	大雨警報					土濃	土濃	土濃	土								
裾野市	洪水警報																
湖西市	大雨警報					土濃	土濃	土濃									
湖西市	波浪警報																
湖西市	洪水警報																
伊豆市	大雨警報					濃											
伊豆市	洪水警報																
御前崎市	大雨警報					土濃	土濃	土濃									
御前崎市	波浪警報																
御前崎市	洪水警報																
菊川市	大雨警報					土濃	土濃	土									
菊川市	洪水警報																
伊豆の国市	大雨警報					濃	濃										
伊豆の国市	洪水警報																
牧之原市	大雨警報					土濃	土濃	土濃									
牧之原市	波浪警報																
牧之原市	洪水警報																
東伊豆町	大雨警報					濃											
東伊豆町	波浪警報																
東伊豆町	洪水警報																
河津町	波浪警報																
南伊豆町	大雨警報					濃											
南伊豆町	波浪警報																
南伊豆町	洪水警報																
松崎町	大雨警報					濃											
松崎町	波浪警報																
松崎町	洪水警報																
西伊豆町	大雨警報					濃											
西伊豆町	波浪警報																
西伊豆町	洪水警報																
函南町	大雨警報					濃											
函南町	洪水警報																
清水町	大雨警報					土濃	土濃	土濃									
清水町	洪水警報																
長泉町	大雨警報					土濃	土濃	土濃									
長泉町	洪水警報																
小山町	大雨警報					土濃	土濃	土濃	土								
小山町	洪水警報																
吉田町	大雨警報					土濃	土濃	土濃									
吉田町	波浪警報																
吉田町	洪水警報																
川根本町	大雨警報					土	土	土	土	土	土	土	土	土	土	土	土
川根本町	洪水警報					土濃	土濃	土濃	土								
森町	洪水警報																

愛知県（名古屋地方气象台発表）

市町村等	警報の種類別	8/6			8/8		8/9			8/10				8/11		8/12								
		15:26	16:26	18:36	6:34	8:17	10:07	12:17	17:08	22:58	2:53	9:17	14:55	17:28	19:41	22:21	23:52	5:41	7:57	12:22	14:55	17:08		
名古屋市	暴風警報																							
名古屋市	大雨警報	濃	土濃										土濃	土濃	土									
名古屋市	洪水警報							解																
名古屋市	暴風警報																							
名古屋市	大雨警報												濃	濃										
名古屋市	波浪警報																							
名古屋市	洪水警報												土濃	土濃	土									
岡崎市	大雨警報																							
岡崎市	洪水警報																							
一宮市	大雨警報					濃	解																	
一宮市	洪水警報							解																
瀬戸市	大雨警報			土濃																				
瀬戸市	洪水警報			解																				
半田市	暴風警報																							
半田市	大雨警報																							
半田市	洪水警報																							
春日井市	大雨警報	濃	土濃																					
春日井市	洪水警報																							
豊川市	暴風警報																							
豊川市	大雨警報																							
豊川市	洪水警報																							
津島市	大雨警報																							
津島市	洪水警報																							
碧南市	暴風警報																							
碧南市	大雨警報																							
碧南市	洪水警報																							

滋賀県（彦根地方気象台発表）

市町村等	警報の種類別	8/9					8/10				8/12	
		9:50	12:31	14:24	16:17	22:47	15:29	17:30	20:32	23:49	7:26	11:05
大津市南部	暴風警報											
	大雨警報	☆	☆	☆	☆	☆	☆	☆				
	洪水警報											
大津市北部	暴風警報											
	大雨警報	☆	☆	☆	☆	☆	☆	☆				
	洪水警報											
彦根市	暴風警報											
	大雨警報		☆	☆	☆	土濃	土	土				
	洪水警報											
長浜市	暴風警報											
	大雨警報		☆	☆	☆	土濃	土	土	☆			
	洪水警報											
近江八幡市	暴風警報											
	大雨警報		☆	☆	土濃	土濃	土	土				
	洪水警報											
草津市	暴風警報											
	大雨警報		☆	☆	☆	土濃	土	土				
	洪水警報											
守山市	暴風警報											
	大雨警報								濃			
	洪水警報											
栗東市	暴風警報											
	大雨警報		☆	☆	☆	土濃	土	土				
	洪水警報											
甲賀市	暴風警報											
	大雨警報	☆	☆	土濃	土濃	土濃	土	土			☆	
	洪水警報											
野洲市	暴風警報											
	大雨警報		☆	☆	☆	土濃	土	土				
	洪水警報											
湖南省	暴風警報											
	大雨警報		☆	☆	土濃	土濃	土	土				
	洪水警報											
高島市	暴風警報											
	大雨警報	☆	☆	☆	☆	土濃	土	土	☆			
	洪水警報											
東近江市	暴風警報											
	大雨警報		☆	☆	土濃	土濃	土	土			☆	
	洪水警報											
米原市	暴風警報											
	大雨警報		☆	☆	土濃	土濃	土	土	☆			
	洪水警報											
日野町	暴風警報											
	大雨警報		☆	☆	土濃	土濃	土	土			☆	
	洪水警報											
竜王町	暴風警報											
	大雨警報		☆	☆	土濃	土濃	土	土				
	洪水警報											
愛荘町	暴風警報											
	大雨警報		☆	☆	☆	土濃	土	土				
	洪水警報											
豊郷町	暴風警報											
	大雨警報											
	洪水警報											
甲良町	暴風警報											
	大雨警報		☆	☆	☆	土濃	土	土				
	洪水警報											
多賀町	暴風警報											
	大雨警報		☆	☆	☆	土	土	土	☆		☆	
	洪水警報											

京都府（京都地方気象台発表）

市町村等	警報の種類別	8/9					8/10							
		5:24	8:03	10:15	13:46	21:20	4:26	12:37	14:46	16:24	19:26	20:42	23:07	
京都市	暴風警報													
	大雨警報		☆	☆	☆	土濃	土濃	土	土	土	土	土	土	
	洪水警報													
福知山市	暴風警報													
	大雨警報	☆	☆	☆	☆	土濃	土	土濃	土	土				
	洪水警報													
舞鶴市	暴風警報													
	大雨警報	☆	☆	☆	☆	土濃	土濃	土濃	土					
	洪水警報													
綾部市	暴風警報													
	大雨警報	☆	☆	☆	☆	土濃	土濃	土濃	土	土				
	洪水警報													
宇治市	暴風警報													
	大雨警報				☆	☆	土濃	土濃	土	土	土			
	洪水警報													
宮津市	暴風警報													
	大雨警報	☆	☆	☆	☆	土濃	土	土濃	土					
	洪水警報													
亀岡市	暴風警報													
	大雨警報	☆	☆	☆	☆	土濃	土濃	土濃	土	土	土	土		
	洪水警報													
城陽市	暴風警報													
	大雨警報				☆	☆	土濃	土濃	土	土	土			
	洪水警報													
向日市	暴風警報													
	大雨警報				☆	☆	土濃	土濃	土濃	土	土			
	洪水警報													
長岡京市	暴風警報													
	大雨警報				☆	☆	土濃	土濃	土濃	土	土			
	洪水警報													
八幡市	暴風警報													
	大雨警報				☆	☆	土濃	土濃	土濃	土	土			
	洪水警報													
京田辺市	暴風警報													
	大雨警報				☆	☆	土濃	土濃	土	土	土			
	洪水警報													
京丹後市	暴風警報													
	大雨警報	☆	☆	☆	☆	土濃	土	土	土					
	洪水警報													
南丹市	暴風警報													
	大雨警報	☆	☆	☆	☆	土濃	土濃	土濃	土	土	土			
	洪水警報													
木津川市	暴風警報													
	大雨警報				☆	☆	土濃	土濃	土	土	土			
	洪水警報													
大山崎町	暴風警報													
	大雨警報				☆	☆	土濃	土濃	土濃	土	土			
	洪水警報													
久御山町	暴風警報													
	大雨警報							濃	濃	濃				
	洪水警報													
井手町	暴風警報													
	大雨警報				☆	☆	土濃	土濃	土	土	土			
	洪水警報													
宇治田原町	暴風警報													
	大雨警報				☆	☆	土濃	土濃	土	土	土			
	洪水警報													
笠置町	暴風警報													
	大雨警報				☆	☆	土濃	土濃	土	土	土			
	洪水警報													
和束町	暴風警報													
	大雨警報				☆	☆	土濃	土濃	土	土	土			
	洪水警報													
精華町	暴風警報													
	大雨警報				☆	☆	土濃	土濃	土	土	土			
	洪水警報													
南山城村	暴風警報													
	大雨警報				☆	☆	土濃	土濃	土	土	土			
	洪水警報													
京丹波町	暴風警報													
	大雨警報	☆	☆	☆	☆	土	土	土	土	土	土			
	洪水警報													
伊根町	暴風警報													
	大雨警報	☆	☆	☆	☆	土濃	土	土濃	土	土濃	土			
	洪水警報													
与謝野町	暴風警報													
	大雨警報	☆	☆	☆	☆	土濃	土	土濃	土	土濃	土			
	洪水警報													

大阪府（大阪管区气象台発表）

市町村等	警報の種類別	8/9					8/10						8/11		
		6:45	8:17	11:21	14:10	18:06	23:14	9:30	11:33	13:33	15:10	16:26	20:21	23:15	6:15
大阪市	暴風警報							渡	渡	渡					
	大雨警報														
	波浪警報														
	洪水警報														
堺市	暴風警報														
	大雨警報		㊦	土濃	土	土	土	土濃	土濃	土	土	土			
	波浪警報														
	洪水警報														
岸和田市	暴風警報														
	大雨警報		㊦	土	土濃	土	土	土	土濃	土濃	土	土	土	土	
	波浪警報														
	洪水警報														
豊中市	暴風警報														
	大雨警報		㊦	土濃	土	土	土	土濃	土濃	土濃	土	土	土		
	波浪警報														
	洪水警報														
池田市	暴風警報														
	大雨警報		㊦	土	土濃	土	土	土	土濃	土濃	土濃	土	土	土	土
	波浪警報														
	洪水警報														
吹田市	暴風警報														
	大雨警報			㊦	土濃	土	土	土	土濃	土濃	土濃	土	土		
	波浪警報														
	洪水警報														
泉大津市	暴風警報														
	大雨警報							渡	渡						
	波浪警報														
	洪水警報														
高槻市	暴風警報														
	大雨警報			㊦	土濃	土	土	土	土濃	土濃	土濃	土	土	土	土
	波浪警報														
	洪水警報														
貝塚市	暴風警報														
	大雨警報		㊦	土	土濃	土	土	土	土濃	土濃	土	土	土	土	土
	波浪警報														
	洪水警報														
守口市	暴風警報														
	大雨警報				渡				渡	渡	渡				
	波浪警報														
	洪水警報														
枚方市	暴風警報														
	大雨警報			㊦	土濃	土	土	土	土濃	土濃	土濃	土	土	土	土
	波浪警報														
	洪水警報														
茨木市	暴風警報														
	大雨警報		㊦	土	土濃	土	土	土	土濃	土濃	土濃	土	土	土	土
	波浪警報														
	洪水警報														
八尾市	暴風警報														
	大雨警報			㊦	土濃	土	土	土	土濃	土濃	土濃	土	土	土	土
	波浪警報														
	洪水警報														
泉佐野市	暴風警報														
	大雨警報		㊦	土	土濃	土	土	土	土濃	土濃	土	土	土	土	土
	波浪警報														
	洪水警報														
富田林市	暴風警報														
	大雨警報			㊦	土濃	土	土	土	土濃	土濃	土	土	土	土	土
	波浪警報														
	洪水警報														
寝屋川市	暴風警報														
	大雨警報			㊦	土濃	土	土	土	土濃	土濃	土濃	土	土	土	土
	波浪警報														
	洪水警報														
河内長野市	暴風警報														
	大雨警報		㊦	土	土濃	土	土	土	土濃	土濃	土	土	土	土	土
	波浪警報														
	洪水警報														
松原市	暴風警報														
	大雨警報				渡				渡	渡					
	波浪警報														
	洪水警報														
大東市	暴風警報														
	大雨警報			㊦	土濃	土	土	土	土濃	土濃	土濃	土	土	土	土
	波浪警報														
	洪水警報														
和泉市	暴風警報														
	大雨警報		㊦	土	土濃	土	土	土	土濃	土濃	土	土	土	土	土
	波浪警報														
	洪水警報														
箕面市	暴風警報														
	大雨警報		㊦	土	土濃	土	土	土	土濃	土濃	土濃	土	土	土	土
	波浪警報														
	洪水警報														
柏原市	暴風警報														
	大雨警報		㊦	土	土濃	土	土	土	土濃	土濃	土濃	土	土	土	土
	波浪警報														
	洪水警報														
羽曳野市	暴風警報														
	大雨警報		㊦	土	土濃	土	土	土	土濃	土濃	土	土	土	土	土
	波浪警報														
	洪水警報														
門真市	暴風警報														
	大雨警報				渡				渡	渡	渡				
	波浪警報														
	洪水警報														
摂津市	暴風警報														
	大雨警報				渡				渡	渡	渡				
	波浪警報														
	洪水警報														
高石市	暴風警報														
	大雨警報				渡				渡	渡					
	波浪警報														
	洪水警報														
藤井寺市	暴風警報														
	大雨警報				渡				渡	渡					
	波浪警報														
	洪水警報														
東大阪市	暴風警報														
	大雨警報			㊦	土濃	土	土	土	土濃	土濃	土濃	土	土	土	土
	波浪警報														
	洪水警報														
泉南市	暴風警報														
	大雨警報		㊦	土	土濃	土	土	土	土濃	土濃	土	土	土	土	土
	波浪警報														
	洪水警報														
四條畷市	暴風警報														
	大雨警報		㊦	土濃	土	土	土	土	土濃	土濃	土濃	土	土	土	土
	波浪警報														
	洪水警報														
交野市	暴風警報														
	大雨警報		㊦	土	土	土	土	土	土濃	土濃	土濃	土	土	土	土
	波浪警報														
	洪水警報														
大阪狭山市	暴風警報														
	大雨警報		㊦	土濃	土	土	土	土	土濃	土濃	土	土	土	土	土
	波浪警報														
	洪水警報														

島根県（松江地方気象台発表）

市町村等	警報の種類	7/31			8/6								8/9	8/10					
		15:55	16:42	17:50	1:07	4:22	5:24	6:43	10:08	11:29	11:53	15:43	17:08	21:17	20:36	5:35	8:43	11:18	15:17
松江市	暴風警報							遅											
	大雨警報																		
	波浪警報																		
浜田市	暴風警報												遅						
	大雨警報																		
	波浪警報																		
出雲市	暴風警報																		
	大雨警報	遅	遅																
	波浪警報																		
益田市	暴風警報																		
	大雨警報																		
	波浪警報																		
大田市	暴風警報																		
	大雨警報	遅	遅																
	波浪警報																		
安来市	暴風警報																		
	大雨警報							遅	遅	遅									
	波浪警報																		
江津市	暴風警報																		
	大雨警報																		
	波浪警報																		
雲南市	暴風警報																		
	大雨警報																		
	波浪警報																		
奥出雲町	暴風警報																		
	大雨警報	遅	遅		遅	遅	遅	遅	遅	遅	遅	遅	遅	遅					
	波浪警報																		
飯南町	暴風警報																		
	大雨警報																		
	波浪警報																		
川本町	暴風警報																		
	大雨警報																		
	波浪警報																		
美郷町	暴風警報																		
	大雨警報		遅																
	波浪警報																		
邑南町	暴風警報																		
	大雨警報																		
	波浪警報																		
津和野町	暴風警報																		
	大雨警報																		
	波浪警報																		
吉賀町	暴風警報																		
	大雨警報																		
	波浪警報																		
海士町	暴風警報																		
	大雨警報																		
	波浪警報																		
西ノ島町	暴風警報																		
	大雨警報																		
	波浪警報																		
知夫村	暴風警報																		
	大雨警報																		
	波浪警報																		
隠岐の島町	暴風警報																		
	大雨警報																		
	波浪警報																		

岡山県（岡山地方気象台発表）

市町村等	警報の種類	8/6			8/7			8/8				8/9				8/10			
		7:32	10:32	14:30	17:48	20:12	23:23	14:30	15:55	20:29	23:06	4:05	8:06	12:14	16:42	4:25	11:04	14:48	16:35
岡山市	暴風警報																		
	大雨警報												+	+	土濁	+	+		
	高潮警報																		
	波浪警報																		
倉敷市	暴風警報																		
	大雨警報													+	+	+			
	高潮警報																		
	波浪警報																		
津山市	暴風警報																		
	大雨警報													+	+	+	+		
	暴風警報																		
	大雨警報													+	+	土濁	+	+	
玉野市	暴風警報																		
	大雨警報																		
	高潮警報																		
	波浪警報																		
笠岡市	暴風警報																		
	大雨警報																		
	高潮警報																		
	波浪警報																		
井原市	暴風警報																		
	大雨警報																		
	暴風警報																		
	大雨警報																		
総社市	暴風警報																		
	大雨警報																		
	暴風警報																		
	大雨警報																		
高梁市	暴風警報																		
	大雨警報																		
	暴風警報																		
	大雨警報																		
新見市	暴風警報																		
	大雨警報																		
	暴風警報																		
	大雨警報																		
備前市	暴風警報																		
	大雨警報																		
	高潮警報																		
	波浪警報																		
瀬戸内市	暴風警報																		
	大雨警報																		
	高潮警報																		
	波浪警報																		
赤磐市	暴風警報																		
	大雨警報																		
	洪水警報																		
	暴風警報																		
真庭市	暴風警報																		
	大雨警報																		
	暴風警報																		
	大雨警報																		
美作市	暴風警報																		
	大雨警報																		
	暴風警報																		
	大雨警報																		
浅口市	暴風警報																		
	大雨警報																		
	高潮警報																		
	波浪警報																		
和気町	暴風警報																		
	大雨警報																		
	洪水警報																		
	暴風警報																		
早島町	暴風警報																		
	大雨警報																		
	暴風警報																		
	大雨警報																		
里庄町	暴風警報																		
	大雨警報																		
	暴風警報																		
	大雨警報																		
矢掛町	暴風警報																		
	大雨警報																		
	暴風警報																		
	大雨警報																		
新庄村	暴風警報																		
	大雨警報																		
	暴風警報																		
	大雨警報																		
鏡野町	暴風警報																		
	大雨警報																		
	暴風警報																		
	大雨警報																		
勝央町	暴風警報																		
	大雨警報																		
	暴風警報																		
	大雨警報																		
奈義町	暴風警報																		
	大雨警報																		
	暴風警報																		
	大雨警報																		
西粟倉村	暴風警報																		
	大雨警報																		
	暴風警報																		
	大雨警報																		
久米南町	暴風警報																		
	大雨警報																		
	暴風警報																		
	大雨警報																		
美咲町	暴風警報																		
	大雨警報																		
	暴風警報																		
	大雨警報																		
吉備中央町	暴風警報																		
	大雨警報																		
	洪水警報																		

山口県（下関地方気象台発表）

市町村等	警報の種別	8/2			8/3		8/4		8/5				8/6						8/7		8/9	8/10						
		18:31	19:16	21:51	9:53	13:36	19:07	23:52	3:58	10:15	14:40	19:57	22:38	3:30	4:31	5:34	8:18	12:52	16:35	17:54	21:38	2:58	7:59	15:38	3:07	5:13	8:55	
下関市	大雨警報																											
	暴風警報																											
	波浪警報																											
山口市	大雨警報																											
	暴風警報																											
	波浪警報																											
萩市	大雨警報																											
	暴風警報																											
	波浪警報																											
防府市	大雨警報																											
	暴風警報																											
	波浪警報																											
下松市	大雨警報																											
	暴風警報																											
	波浪警報																											
岩国市	大雨警報																											
	暴風警報																											
	波浪警報																											
光市	大雨警報																											
	暴風警報																											
	波浪警報																											
長門市	大雨警報																											
	暴風警報																											
	波浪警報																											
柳井市	大雨警報																											
	暴風警報																											
	波浪警報																											
美祿市	大雨警報																											
	暴風警報																											
	波浪警報																											
周南市	大雨警報																											
	暴風警報																											
	波浪警報																											
周防大島町	大雨警報																											
	暴風警報																											
	波浪警報																											
和木町	大雨警報																											
	暴風警報																											
	波浪警報																											
上関町	大雨警報																											
	暴風警報																											
	波浪警報																											
田布施町	大雨警報																											
	暴風警報																											
	波浪警報																											
平生町	大雨警報																											
	暴風警報																											
	波浪警報																											

香川県（高松地方気象台発表）

市町村等	警報の種類	8/2		8/3			8/4				8/9				8/10				
		16:12	23:20	5:20	8:24	10:57	15:48	4:29	10:25	14:45	18:08	4:53	7:03	11:10	16:22	4:55	9:21	11:43	14:06
高松市	暴風警報					±	±	±					±	±	±	±	±	±	
	大雨警報																		
	高潮警報																		
	波浪警報																		
丸亀市	暴風警報																		
	大雨警報						±								±	±	±	±	
	高潮警報																		
	波浪警報																		
坂出市	暴風警報																		
	大雨警報						±									±	±	±	±
	高潮警報																		
	波浪警報																		
善通寺市	暴風警報																		
	大雨警報		±	±	±	±	±	±								±	±	±	±
	高潮警報																		
	波浪警報																		
観音寺市	暴風警報																		
	大雨警報	±	±	±	±	±	±	±	±							±	±	±	±
	高潮警報																		
	波浪警報																		
さぬき市	暴風警報																		
	大雨警報							±					±	±	±	±	±	±	±
	高潮警報																		
	波浪警報																		
東かがわ市	暴風警報																		
	大雨警報																		
	高潮警報																		
	波浪警報																		
三豊市	暴風警報																		
	大雨警報	±	±	±	±	±	±	±	±							±	±	±	±
	高潮警報																		
	波浪警報																		
土庄町	暴風警報																		
	大雨警報																		
	高潮警報																		
	波浪警報																		
小豆島町	暴風警報																		
	大雨警報																		
	高潮警報																		
	波浪警報																		
三木町	暴風警報																		
	大雨警報																		
	高潮警報																		
	波浪警報																		
直島町	暴風警報																		
	大雨警報																		
	高潮警報																		
	波浪警報																		
宇多津町	暴風警報																		
	大雨警報																		
	高潮警報																		
	波浪警報																		
綾川町	暴風警報																		
	大雨警報																		
	高潮警報																		
	波浪警報																		
琴平町	暴風警報																		
	大雨警報		±	±	±	±	±	±											
	高潮警報																		
	波浪警報																		
多度津町	暴風警報																		
	大雨警報																		
	高潮警報																		
	波浪警報																		
まんのう町	暴風警報																		
	大雨警報	±	±	±	±	±	±	±	±										
	高潮警報																		
	波浪警報																		

福岡県（福岡管区气象台発表）

市町村等	警報の種類	7/30		8/4		8/5				8/6				8/7		8/9		8/10	
		17:35	18:56	9:40	13:29	6:30	8:00	16:53	20:41	6:04	10:20	18:15	20:44	22:18	18:04	19:29	12:34	18:20	22:48
北九州市	暴風警報																		
	大雨警報			±			±				±								
福岡市	波浪警報			±															
	大雨警報			±															
大牟田市	大雨警報	渡	解			±	±	±											
	洪水警報																		
久留米市	大雨警報	渡	解				±	±											
	洪水警報																		
直方市	大雨警報										渡			±渡					
	洪水警報										解			解					
飯塚市	大雨警報													±渡					
	洪水警報													解					
田川市	大雨警報													渡	解				
	洪水警報													解					
柳川市	大雨警報	渡	解																
	洪水警報																		
八女市	大雨警報	渡	解				±	±	±		±								
	洪水警報																		
筑後市	大雨警報	渡	解																
	洪水警報																		
大川市	大雨警報	渡	解																
	洪水警報																		
行橋市	暴風警報																		
	波浪警報																		
豊前市	暴風警報																		
	波浪警報																		
中間市	大雨警報										渡								
	洪水警報										解								
筑紫野市	大雨警報			±															
	洪水警報																		
宗像市	大雨警報							±			±	±		±					
	洪水警報							±			±	±		±					
うきは市	大雨警報							±			±	±		±					
	洪水警報										±	±		±					
宮若市	大雨警報										±	±		±	解				
	洪水警報													±					
嘉麻市	大雨警報													渡	解				
	洪水警報																		
みやま市	大雨警報	渡	解				±	±	±										
	洪水警報																		
那珂川町	大雨警報			±															
	洪水警報																		
芦屋町	大雨警報							±			±								
	洪水警報										±			解					
水巻町	大雨警報							±			±								
	洪水警報										±			解					
岡垣町	大雨警報							±			±								
	洪水警報										±			解					
遠賀町	大雨警報							±			±								
	洪水警報										±			解					
小竹町	大雨警報													±	渡				
	洪水警報													±	解				
鞍手町	大雨警報													±	渡				
	洪水警報													±	解				
桂川町	大雨警報													渡	解				
	洪水警報													±	解				
大木町	大雨警報	渡	解																
	洪水警報																		
広川町	大雨警報	渡	解					±	±	±									
	洪水警報																		
糸田町	大雨警報													渡	解				
	洪水警報													±	解				
川崎町	大雨警報													渡	解				
	洪水警報													±	解				
福智町	大雨警報													渡	解				
	洪水警報													±	解				
刈田町	暴風警報																		
	波浪警報																		
吉富町	暴風警報																		
	波浪警報																		
築上町	暴風警報																		
	波浪警報																		

佐賀県（佐賀地方气象台発表）

市町村等	警報の種類	8/3			8/4						8/5				
		11:40	17:16	19:34	3:40	8:44	10:12	11:34	15:50	20:18	2:34	5:17	13:06	16:33	20:30
佐賀市	大雨警報	±					±	±	±	±	±	±	±	±	
	洪水警報			±											
唐津市	大雨警報						±	±	±			±	±	±	
	洪水警報														
島橋市	大雨警報						±	±	±	±	±				
	洪水警報														
多久市	大雨警報	±					±	±	±	±	±		±	±	
	洪水警報														
伊万里市	大雨警報						±	±	±	±	±				
	洪水警報														
武雄市	大雨警報						±	±	±	±	±				
	洪水警報														
鹿島市	大雨警報						±	±	±	±	±				
	洪水警報														
小城町	大雨警報	±		±			±	±	±	±	±				
	洪水警報														
嬉野市	大雨警報						±	±	±	±	±				
	洪水警報														
神埼市	大雨警報						±	±	±	±	±				
	洪水警報														
吉野ヶ里町	大雨警報						±	±	±	±	±				
	洪水警報														
基山町	大雨警報						±	±	±	±	±				
	洪水警報														
上峰町	大雨警報						±	±	±	±	±				
	洪水警報														
みやき町	大雨警報						±	±	±	±	±				
	洪水警報														
有田町	大雨警報						±	±	±	±	±				
	洪水警報														
大町町	大雨警報						±	±	±	±	±				
	洪水警報														
江北町	大雨警報						±	±	±	±	±				
	洪水警報														
太良町	大雨警報						±	±	±	±	±				
	洪水警報														

長崎県（長崎地方気象台発表）

市町村等	警報の種類	8/1			8/2			8/3					8/4					8/5					8/6									
		6:57	16:14	21:13	11:10	16:58	23:31	2:52	6:25	9:08	14:02	17:00	20:51	0:32	7:07	9:05	10:34	16:04	19:40	23:34	0:46	3:25	6:13	10:19	16:39	19:31	22:50	2:14	3:19	7:56	10:57	
長崎市	大雨警報																															
佐世保市(宇久地域を除く)	大雨警報																															
佐世保市(宇久地域)	大雨警報																															
島原市	大雨警報																															
諫早市	大雨警報																															
大村市	大雨警報																															
松浦市	大雨警報																															
五島市	大雨警報																															
西海市(江島・平島を除く)	大雨警報																															
西海市(江島・平島)	大雨警報																															
雲仙市	大雨警報																															
南島原市	大雨警報																															
長与町	大雨警報																															
時津町	大雨警報																															
東彼杵町	大雨警報																															
川棚町	大雨警報																															
波佐見町	大雨警報																															
小値賀町	大雨警報																															
佐々町	大雨警報																															
新上五島町	大雨警報																															

熊本県（熊本地方気象台発表）

市町村等	警報の種類	8/1			8/2			8/3		8/4			8/5					8/9			8/10			8/11		8/12						
		14:24	18:40	5:30	11:02	18:47	23:34	4:08	19:07	20:17	22:57	0:27	8:10	9:20	13:17	16:28	21:19	5:34	11:10	16:53	20:50	23:39	3:17	11:22	16:48	22:24	3:43	22:58	23:20			
熊本市	大雨警報																															
八代市	大雨警報																															
人吉市	大雨警報																															
荒尾市	大雨警報																															
水俣市	高潮警報																															
玉名市	大雨警報																															
山鹿市	大雨警報																															
宇土市	大雨警報																															
上天草市	高潮警報																															
宇城市	大雨警報																															
阿蘇市	大雨警報																															
天草市	大雨警報																															
美里町	大雨警報																															
玉東町	大雨警報																															
南関町	大雨警報																															
長洲町	大雨警報																															
和水町	大雨警報																															
南小国町	大雨警報																															
小国町	大雨警報																															
産山村	大雨警報																															
高森町	大雨警報																															
西原村	大雨警報																															
南阿蘇村	大雨警報																															
御船町	大雨警報																															
嘉島町	大雨警報																															
益城町	大雨警報																															
甲佐町	大雨警報																															
山都町	大雨警報																															
氷川町	大雨警報																															
芦北町	高潮警報																															

市町村等	警報の種類	7/31							8/1							8/7		8/8			8/11						
		0:29	5:12	10:19	13:29	16:24	21:29	23:06	0:17	5:33	9:57	11:10	11:42	12:14	15:05	17:54	23:30	1:37	16:31	5:47	10:23	15:25	17:53	14:59	16:29		
宜野座村	暴風警報											漫	漫	漫													
	大雨警報																										
	波浪警報																										
金武町	洪水警報																										
	暴風警報												漫	漫	漫												
	大雨警報																										
伊江村	波浪警報																										
	暴風警報													漫													漫
	大雨警報																										
読谷村	波浪警報																										
	暴風警報												漫	漫	漫												
	大雨警報																										
嘉手納町	波浪警報																										
	暴風警報												漫	土漫	土漫	土											
	大雨警報																										
北谷町	波浪警報																										
	暴風警報												漫	漫	漫												
	大雨警報																										
北中城村	波浪警報																										
	暴風警報												漫	漫	漫												
	大雨警報																										
中城村	波浪警報																										
	暴風警報												漫	漫	漫												
	大雨警報																										
西原町	波浪警報																										
	暴風警報												漫	漫	漫												
	大雨警報																										
与那原町	波浪警報																										
	暴風警報												漫	漫	漫												
	大雨警報																										
南風原町	波浪警報																										
	暴風警報												漫	漫	漫												
	大雨警報																										
渡嘉敷村	波浪警報																										
	暴風警報												漫	漫	漫	解											
	大雨警報																										
座間味村	波浪警報																										
	暴風警報												漫	漫	漫	解											
	大雨警報																										
栗国村	波浪警報																										
	暴風警報												漫	漫	漫	解											
	大雨警報																										
渡名喜村	波浪警報																										
	暴風警報												漫	漫	漫	解											
	大雨警報																										
伊平屋村	波浪警報																										
	暴風警報																										
	大雨警報																										
伊是名村	波浪警報																										
	暴風警報																										
	大雨警報																										
久米島町	波浪警報																										
	暴風警報																										
	大雨警報																										
八重瀬町	波浪警報																										
	暴風警報												漫	土漫	土漫	土											
	大雨警報																										

大東島地方（南大東島地方気象台発表）

市町村等	警報の種類	7/30	7/31			8/1			8/6			8/7			8/8			8/9		
		16:53	5:12	16:50	5:28	8:29	19:10	4:30	10:25	21:19	6:25	9:24	16:36	5:41	7:17	14:13	23:13	5:06	8:42	
南大東村	暴風警報																			
	波浪警報																			
北大東村	暴風警報																			
	波浪警報																			

8月13日～26日の警報発表状況

宗谷地方（稚内地方気象台発表）

市町村等	警報の種類	8/24							8/25			
		6:15	8:18	11:11	14:47	20:26	21:17	23:36	1:05	4:26	7:24	18:15
稚内市	大雨警報	+	+	+	+	+						
稚内市	洪水警報											
猿払村	大雨警報		+	+	+							
猿払村	洪水警報											
浜頓別町	大雨警報				+							
浜頓別町	洪水警報											
中頓別町	大雨警報				+							
中頓別町	洪水警報											
枝幸町	大雨警報				+	+						
枝幸町	洪水警報											
豊富町	大雨警報		+	+	+							
豊富町	洪水警報											
礼文町	大雨警報		+	+	+	+						
礼文町	洪水警報											
利尻町	大雨警報		+	+	+	+	+					
利尻町	洪水警報											
利尻富士町	大雨警報		+	+	+	+	+					
利尻富士町	洪水警報											
幌延町	大雨警報			+	+							
幌延町	洪水警報											

上川・留萌地方（旭川地方気象台発表）

市町村等	警報の種類	8/24					8/25	
		12:12	15:53	17:55	18:18	20:40	22:53	2:37
名寄市	大雨警報		+	+	+			
名寄市	洪水警報							
下川町	大雨警報		+	+	+			
下川町	洪水警報							
美深町	大雨警報		+	+	+			
美深町	洪水警報							
音威子府村	大雨警報		+	+	+			
音威子府村	洪水警報							
中川町	大雨警報		+	+	+			
中川町	洪水警報							
虻加内町	大雨警報		+	+	+			
虻加内町	洪水警報							
苫前町	大雨警報			+	+	+		
苫前町	洪水警報							
初山別村	大雨警報			+	+			
初山別村	洪水警報							
遠別町	大雨警報		+	+	+	+		
遠別町	洪水警報							
天塩町	大雨警報		+	+	+	+		
天塩町	洪水警報							

網走・北見・紋別地方（網走地方気象台発表）

市町村等	警報の種類	8/24			8/25
		11:37	17:57	23:30	4:53
北見市北見	大雨警報	+			
北見市北見	洪水警報				
美幌町	大雨警報	+			
美幌町	洪水警報				
津別町	大雨警報	+			
津別町	洪水警報				
釧子府町	大雨警報	+			
釧子府町	洪水警報				
置戸町	大雨警報	+			
置戸町	洪水警報				
遠軽町	大雨警報	+			
遠軽町	洪水警報				
雄武町	大雨警報		+		
雄武町	洪水警報				

釧路・根室地方（釧路地方気象台発表）

市町村等	警報の種類	8/24	
		14:23	16:29
釧路市釧路	大雨警報	+	
釧路市釧路	洪水警報		
釧路市阿寒	大雨警報	+	
釧路市阿寒	洪水警報		
釧路市音別	大雨警報	+	
釧路市音別	洪水警報		
根室市	大雨警報	+	
根室市	洪水警報		
釧路町	大雨警報	+	
釧路町	洪水警報		
厚岸町	大雨警報	+	
厚岸町	洪水警報		
浜中町	大雨警報	+	
浜中町	洪水警報		
標茶町	大雨警報	+	
標茶町	洪水警報		
弟子屈町	大雨警報	+	
弟子屈町	洪水警報		
鶴居村	大雨警報	+	
鶴居村	洪水警報		
白糠町	大雨警報	+	
白糠町	洪水警報		
別海町	大雨警報	+	
別海町	洪水警報		
中標津町	大雨警報	+	
中標津町	洪水警報		
標津町	大雨警報	+	
標津町	洪水警報		
羅臼町	大雨警報	+	
羅臼町	洪水警報		

胆振・日高地方（室蘭地方気象台発表）

市町村等	警報の種類	8/19	8/22	8/23	
		14:31	17:55	15:50	0:49
苫小牧市	大雨警報		+	+	
苫小牧市	洪水警報				
厚真町	大雨警報		+	+	
厚真町	洪水警報				
安平町	大雨警報		+	+	
安平町	洪水警報				
むかわ町	大雨警報		+	+	
むかわ町	洪水警報				
日高町門別	大雨警報		+	+	
日高町門別	洪水警報				
平取町	大雨警報		+	+	
平取町	洪水警報				
新緑町	大雨警報		+	+	
新緑町	洪水警報				
浦河町	大雨警報		+	+	
浦河町	洪水警報				
様似町	大雨警報		+	+	
様似町	洪水警報				
えりも町	大雨警報		+	+	
えりも町	洪水警報				
新ひだか町	大雨警報		+	+	
新ひだか町	洪水警報				

石狩・空知・後志地方（札幌管区気象台発表）

市町村等	警報の種類	8/24			
		15:08	17:28	20:24	23:27
夕張市	大雨警報	+			
夕張市	洪水警報				
岩見沢市	大雨警報	+			
岩見沢市	洪水警報				
美唄市	大雨警報	+	+		
美唄市	洪水警報				
芦別市	大雨警報	+	+		
芦別市	洪水警報				
三笠市	大雨警報	+	+		
三笠市	洪水警報				

渡島・檜山地方（函館地方気象台発表）

市町村等	警報の種類	8/13	8/19	8/22							8/23							
		1:39	5:08	13:51	20:20	4:07	4:51	6:25	10:49	14:44	19:19	21:20	3:12	4:14	7:34	17:54	19:45	23:57
函館市	大雨警報					+	+	+	+	+	+							
函館市	洪水警報																	
北斗市	大雨警報					+	+	+	+	+	+							
北斗市	洪水警報																	
松前町	大雨警報					+	+	+	+	+	+							
松前町	洪水警報																	
福島町	大雨警報					+	+	+	+	+	+							
福島町	洪水警報																	
知内町	大雨警報					+	+	+	+	+	+							
知内町	洪水警報																	
木古内町	大雨警報					+	+	+	+	+	+							
木古内町	洪水警報																	
七飯町	大雨警報					+	+	+	+	+	+							
七飯町	洪水警報																	
鹿部町	大雨警報					+	+	+	+	+	+							
鹿部町	洪水警報																	
森町	大雨警報	+				+	+	+	+	+	+							
森町	洪水警報																	
八雲町八雲	大雨警報					+	+	+	+	+	+							
八雲町八雲	洪水警報																	
八雲町熊石	大雨警報	+				+	+	+	+	+	+							
八雲町熊石	洪水警報																	
長万部町	大雨警報	+				+	+	+	+	+	+							
長万部町	洪水警報																	
江差町	大雨警報					+	+	+	+	+	+							
江差町	洪水警報																	
上ノ国町	大雨警報					+	+	+	+	+	+							
上ノ国町	洪水警報																	
厚沢部町	大雨警報					+	+	+	+	+	+							
厚沢部町	洪水警報																	
乙部町	大雨警報	+				+	+	+	+	+	+							
乙部町	洪水警報																	
奥尻町	大雨警報					+	+	+	+	+	+							
奥尻町	洪水警報																	
今金町	大雨警報					+	+	+	+	+	+							
今金町	洪水警報																	
せたな町	大雨警報					+	+	+	+	+	+							
せたな町	洪水警報																	

青森県（青森地方気象台発表）

市町村等	警報の種類	8/21		8/22								8/23		8/24				
		22:15	4:57	6:27	9:28	10:09	11:32	13:24	15:25	17:43	19:48	20:38	23:54	2:20	5:45	5:24	7:21	9:13
青森市	大雨警報		浸	浸							浸	浸						
青森市	洪水警報												解					
弘前市	大雨警報	浸	浸	浸							浸	浸						
弘前市	洪水警報																	
八戸市	大雨警報																	
八戸市	洪水警報								浸									
黒石市	大雨警報	浸	浸	浸							浸	浸						
黒石市	洪水警報																	
五所川原市	大雨警報	浸	浸	浸														浸
五所川原市	洪水警報																	
十和田市	大雨警報									浸		浸	浸	土	土			
十和田市	洪水警報																	
三沢市	大雨警報																	
三沢市	洪水警報																	
むつ市	大雨警報			土	土	土	土	土	土	土	土	土				土	土	
むつ市	洪水警報																	
つがる市	大雨警報		浸	浸														
つがる市	洪水警報																	
平川市	大雨警報	浸	浸	浸							浸	浸		土				
平川市	洪水警報																	
平内町	大雨警報	浸	浸	浸														
平内町	洪水警報																	
今別町	大雨警報	浸	浸	浸		土	土	土										浸
今別町	洪水警報																	
蓬田村	大雨警報	浸	浸	浸														浸
蓬田村	洪水警報																	
外ヶ浜町	大雨警報		浸	浸		土	土	土	土	土	土	土						土
外ヶ浜町	洪水警報																	
深浦町	大雨警報	浸	浸	浸														
深浦町	洪水警報																	
藤崎町	大雨警報	浸	浸	浸														
藤崎町	洪水警報																	
大鱈町	大雨警報	浸	浸	浸							浸	浸						
大鱈町	洪水警報																	
田舎館村	大雨警報	浸	浸	浸														
田舎館村	洪水警報																	
板柳町	大雨警報		浸	浸														
板柳町	洪水警報																	
鶴田町	大雨警報	浸	浸	浸														
鶴田町	洪水警報																	
中泊町	大雨警報	浸	浸	浸		土	土	土										浸
中泊町	洪水警報																	
野辺地町	大雨警報		浸	浸														
野辺地町	洪水警報																	
七戸町	大雨警報		浸	浸							浸	浸						
七戸町	洪水警報																	
六戸町	大雨警報																	
六戸町	洪水警報																	
横浜町	大雨警報		浸	浸														
横浜町	洪水警報																	
東北町	大雨警報		浸	浸							浸							
東北町	洪水警報																	
六ヶ所村	大雨警報		浸	浸			土	土										
六ヶ所村	洪水警報																	
おいらせ町	大雨警報																	
おいらせ町	洪水警報																	
大間町	大雨警報		土	土	土	土	土	土	土	土	土	土		土				
大間町	洪水警報																	
東通村	大雨警報		浸	浸	土	土	土	土	土	土	土	土						
東通村	洪水警報																	
風間浦村	大雨警報			土	土	土	土	土	土	土	土	土		土				
風間浦村	洪水警報																	
佐井村	大雨警報		土	土	土	土	土	土	土	土	土	土						
佐井村	洪水警報																	
三戸町	大雨警報												土	土	土			
三戸町	洪水警報																	
五戸町	大雨警報																	
五戸町	洪水警報																	
南部町	大雨警報																	
南部町	洪水警報																	
階上町	大雨警報																	
階上町	洪水警報																	
新郷村	大雨警報												土	土	土			

岩手県（盛岡地方気象台発表）

市町村等	警報の種類	8/15		8/21		8/22				8/23				
		13:15	15:29	17:32	17:15	19:43	16:51	17:36	18:38	21:54	5:12	7:40		
盛岡市	大雨警報								浸	浸	土	土		
盛岡市	洪水警報													
宮古市	大雨警報							浸	浸	浸	土	土		
宮古市	洪水警報													
大船渡市	大雨警報									浸				
大船渡市	洪水警報													
遠野市	大雨警報								浸	浸	土			
遠野市	洪水警報													
一関市	大雨警報									浸				
一関市	洪水警報													
陸前高田市	大雨警報									浸				
陸前高田市	洪水警報													
釜石市	大雨警報									浸				
釜石市	洪水警報													
二戸市	大雨警報	浸												
二戸市	洪水警報													
葛巻町	大雨警報				土									
葛巻町	洪水警報													
住田町	大雨警報									浸				
住田町	洪水警報													
大槌町	大雨警報									浸				
大槌町	洪水警報													
山田町	大雨警報									浸				
山田町	洪水警報													
岩泉町	大雨警報							浸	浸	浸	土	土		
岩泉町	洪水警報													
軽米町	大雨警報	浸												
軽米町	洪水警報													
九戸村	大雨警報	浸												
九戸村	洪水警報													

宮城県（仙台管区気象台発表）

市町村等	警報の種類	8/22			
		17:30	18:30	19:30	21:26
大崎市西部	大雨警報	浸	土		
大崎市西部	洪水警報				
七ヶ宿町	大雨警報	浸	土		
七ヶ宿町	洪水警報				
加美町	大雨警報	浸	土		
加美町	洪水警報				

秋田県 (秋田地方気象台発表)

市町村等	警報の種類	8/21									8/22					8/23				
		0:54	3:16	3:42	4:18	5:26	6:40	7:36	10:31	15:46	21:13	4:20	14:45	16:06	18:39	20:45	22:55	3:16	5:47	8:22
秋田市	大雨警報				濃	土濃	土濃	土濃	土濃	土										
秋田市	洪水警報																			
能代市	大雨警報												土	土濃	土濃	土濃	土濃	土	土	
能代市	洪水警報																			
横手市	大雨警報																土	土	土	
横手市	洪水警報																			
大館市	大雨警報	土濃	土濃	土濃	土濃									土濃	土濃	土濃	土濃	土	土	
大館市	洪水警報																			
湯沢市	大雨警報																		土	土
湯沢市	洪水警報																			
鹿角市	大雨警報	土濃	土濃	土濃	土濃															
鹿角市	洪水警報																			
由利本荘市	大雨警報						土	土濃	土濃	土濃	土	土								
由利本荘市	洪水警報																			
大仙市	大雨警報																			
大仙市	洪水警報																			
北秋田市	大雨警報	土濃	土濃	土濃	土濃	土濃	土	土	土											
北秋田市	洪水警報																			
にかほ市	大雨警報																			
にかほ市	洪水警報																			
仙北市	大雨警報																			
仙北市	洪水警報																			
小坂町	大雨警報	土濃	土濃	土濃	土濃															
小坂町	洪水警報																			
上小阿仁村	大雨警報																			
上小阿仁村	洪水警報																			
藤里町	大雨警報																			
藤里町	洪水警報																			
八峰町	大雨警報																			
八峰町	洪水警報																			
五城目町	大雨警報																			
五城目町	洪水警報																			
美郷町	大雨警報																			
美郷町	洪水警報																			
羽後町	大雨警報																			
羽後町	洪水警報																			

山形県 (山形地方気象台発表)

市町村等	警報の種類	8/21			8/22	
		10:24	15:07	16:57	16:58	19:58
山形市	大雨警報					
山形市	洪水警報					
米沢市	大雨警報					
米沢市	洪水警報					
寒河江市	大雨警報					
寒河江市	洪水警報					
上山市	大雨警報					
上山市	洪水警報					
村山市	大雨警報					
村山市	洪水警報					
長井市	大雨警報					
長井市	洪水警報					
天童市	大雨警報					
天童市	洪水警報					
東根市	大雨警報					
東根市	洪水警報					
尾花沢市	大雨警報					
尾花沢市	洪水警報					
南陽市	大雨警報					
南陽市	洪水警報					
山辺町	大雨警報					
山辺町	洪水警報					
中山町	大雨警報					
中山町	洪水警報					
河北町	大雨警報					
河北町	洪水警報					
西川町	大雨警報					
西川町	洪水警報					
朝日町	大雨警報					
朝日町	洪水警報					
大江町	大雨警報					
大江町	洪水警報					
大石田町	大雨警報					
大石田町	洪水警報					
高島町	大雨警報					
高島町	洪水警報					
川西町	大雨警報					
川西町	洪水警報					
白鷹町	大雨警報					
白鷹町	洪水警報					
飯豊町	大雨警報					
飯豊町	洪水警報					
遊佐町	大雨警報					
遊佐町	洪水警報					

福島県 (福島地方気象台発表)

市町村等	警報の種類	8/16				8/18					8/20					8/21		8/22					
		11:02	11:49	13:26	14:36	17:31	18:22	19:53	20:49	22:23	15:38	17:08	17:24	19:25	20:29	18:17	20:12	16:59	17:24	17:59	19:24	20:25	
福島市	大雨警報																						
福島市	洪水警報																						
いわき市	大雨警報	土濃	土濃	土																			
いわき市	洪水警報																						
白河市	大雨警報																						
白河市	洪水警報																						
相馬市	大雨警報																						
相馬市	洪水警報																						
二本松市	大雨警報																						
二本松市	洪水警報																						
田村市	大雨警報																						
田村市	洪水警報																						
南相馬市	大雨警報																						
南相馬市	洪水警報																						
南会津町	大雨警報																						
南会津町	洪水警報																						
泉崎村	大雨警報																						
泉崎村	洪水警報																						
榎倉町	大雨警報																						
榎倉町	洪水警報																						
矢祭町	大雨警報																						
矢祭町	洪水警報																						
埴町	大雨警報																						
埴町	洪水警報																						
鮫川村	大雨警報																						
鮫川村	洪水警報																						
石川町	大雨警報																						
石川町	洪水警報																						
浅川町	大雨警報																						
浅川町	洪水警報																						
古殿町	大雨警報																						
古殿町	洪水警報																						
新地町	大雨警報																						
新地町	洪水警報																						
飯館村	大雨警報																						
飯館村	洪水警報																						

茨城県（水戸地方気象台発表）

市町村等	警報の種類	8/14		8/20			8/24	
		16:28	17:46	17:21	18:18	20:43	15:24	18:44
日立市	大雨警報				遅			
	洪水警報							
石岡市	大雨警報	遅						
	洪水警報							
龍ヶ崎市	大雨警報	遅						
	洪水警報							
常陸太田市	大雨警報			遅	遅			
	洪水警報							
高萩市	大雨警報			遅	遅			
	洪水警報							
北茨城市	大雨警報			遅	遅			
	洪水警報							
取手市	大雨警報	遅						
	洪水警報							
つくば市	大雨警報	遅						
	洪水警報							
潮来市	大雨警報	遅						
	洪水警報							
常陸大宮市	大雨警報			遅	遅		遅	
	洪水警報							
かすみがうら市	大雨警報	遅						
	洪水警報							
鉾田市	大雨警報	遅						
	洪水警報							
小美玉市	大雨警報	遅						
	洪水警報							
城里町	大雨警報				遅			
	洪水警報							
東海村	大雨警報				遅			
	洪水警報							
美浦村	大雨警報	遅						
	洪水警報							
阿見町	大雨警報	遅						
	洪水警報							
利根町	大雨警報	遅						
	洪水警報							

栃木県（宇都宮地方気象台発表）

市町村等	警報の種類	8/20		8/22	
		13:39	16:28	20:19	21:33
日光市	大雨警報	遅		±	±
	洪水警報				
大田原市	大雨警報	遅			
	洪水警報				
矢板市	大雨警報	遅			
	洪水警報				
那須塩原市	大雨警報	遅		±	±
	洪水警報				
塩谷町	大雨警報	遅			
	洪水警報				
那須町	大雨警報	遅			
	洪水警報				

群馬県（前橋地方気象台発表）

市町村等	警報の種類	8/20	
		17:10	19:42
みなかみ町	大雨警報	±	

新潟県（新潟地方気象台発表）

市町村等	警報の種類	8/17		8/18		8/22	
		8:23	11:28	16:48	18:46	15:05	19:30
長岡市	大雨警報					遅	
	洪水警報						
小千谷市	大雨警報					遅	
	洪水警報						
十日町市	大雨警報					遅	
	洪水警報						
糸魚川市	大雨警報	±					
	洪水警報						
妙高市	大雨警報	±					
	洪水警報						
上越市	大雨警報	±					
	洪水警報						
魚沼市	大雨警報					遅	
	洪水警報						
南魚沼市	大雨警報			遅			
	洪水警報						
湯沢町	大雨警報			遅		遅	
	洪水警報						
津南町	大雨警報					遅	
	洪水警報						

富山県（富山地方気象台発表）

市町村等	警報の種類	8/16						8/17					8/18	8/20			8/26						
		7:56	8:41	9:37	11:41	16:44	21:48	4:51	7:09	8:14	11:04	17:04	21:21	0:57	4:55	14:44	17:36	18:07	8:29	9:35	12:52	15:15	
富山市	大雨警報		±	遅	±		±	±	±	±	±	±	±			±	±						
	洪水警報																						
高岡市	大雨警報			±	±		±	±	±	±	±	±									±	±	
	洪水警報																						
魚津市	大雨警報								±	±	±	±											
	洪水警報																						
水見市	大雨警報	±	±	±	±		±	±	±	±	±	±								±	±	±	
	洪水警報																						
滑川市	大雨警報			遅	遅				±	±	±	±											
	洪水警報																						
黒部市	大雨警報			遅	遅				±	±	±	±											
	洪水警報																						
砺波市	大雨警報		±	遅	±	±		±	±	±	±	±											
	洪水警報																						
小矢部市	大雨警報			±	±				±	±	±	±											
	洪水警報																						
南砺市	大雨警報		±	遅	±	±		±	±	±	±	±								±	±	±	
	洪水警報																						
射水市	大雨警報			±	±				±	±	±	±											
	洪水警報																						
舟橋村	大雨警報								遅														
	洪水警報																						
上市町	大雨警報		遅	遅					±	±	±	±			遅	解							
	洪水警報																						
立山町	大雨警報		遅	遅					±	±	±	±			遅	解							
	洪水警報																						
入善町	大雨警報		遅	遅					±	±	±	±											
	洪水警報																						
朝日町	大雨警報		遅	遅					±	±	±	±											
	洪水警報																						

三重県（津地方気象台発表）

市町村等	警報の種別	8/16		8/17		8/18			8/23			
		14:32	16:07	14:09	16:25	19:06	16:23	17:14	18:26	13:30	15:45	18:40
津市	大雨警報 洪水警報						±	±		±	±	±
四日市市	大雨警報 洪水警報									±		
松阪市	大雨警報									±	±	±
桑名市	大雨警報			±	±							
鈴鹿市	大雨警報 洪水警報									±	±	±
亀山市	大雨警報 洪水警報	±								±	±	±
いなべ市	大雨警報 洪水警報	±		±	±							
東員町	大雨警報 洪水警報	±										

滋賀県（彦根地方気象台発表）

市町村等	警報の種別	8/15		8/16							8/17							8/18		8/19		8/23				8/24		8/25											
		22:59	0:36	2:40	4:10	6:12	8:25	12:25	13:05	16:02	17:37	19:41	0:40	5:00	7:22	13:42	14:30	15:20	15:56	18:19	20:40	16:04	20:31	0:07	16:27	17:27	20:42	23:06	18:46	19:46	21:33	23:44	1:37						
大津市南部	大雨警報	±	±	±	±																																		
大津市北部	大雨警報	±	±	±	±																																		
彦根市	大雨警報 洪水警報	±	±	±	±																																		
長浜市	大雨警報 洪水警報	±	±	±	±																																		
近江八幡市	大雨警報 洪水警報	±	±	±	±																																		
草津市	大雨警報 洪水警報	±	±																																				
守山市	大雨警報 洪水警報	±	±																																				
栗東市	大雨警報 洪水警報	±	±																																				
甲賀市	大雨警報 洪水警報																																						
野洲市	大雨警報 洪水警報	±	±																																				
湖南市	大雨警報 洪水警報																																						
高島市	大雨警報 洪水警報	±	±	±	±																																		
東近江市	大雨警報 洪水警報	±	±	±	±																																		
米原市	大雨警報 洪水警報	±	±	±	±																																		
日野町	大雨警報 洪水警報																																						
竜王町	大雨警報 洪水警報																																						
愛荘町	大雨警報 洪水警報	±	±	±	±																																		
豊郷町	大雨警報 洪水警報	±	±																																				
甲良町	大雨警報 洪水警報	±	±	±	±																																		
多賀町	大雨警報		±	±	±																																		

京都府（京都地方気象台発表）

市町村等	警報の種類	8/16								8/17										8/18		8/23	8/24		8/25			8/26								
		22:47 8/16	0:22 8/16	4:36 8/16	11:20 8/16	13:20 8/16	16:23 8/16	17:57 8/16	20:38 8/16	23:25 8/16	0:58 8/17	1:46 8/17	2:46 8/17	4:34 8/17	5:50 8/17	6:27 8/17	8:06 8/17	10:15 8/17	16:37 8/17	19:33 8/17	22:15 8/17	6:17 8/18	15:45 8/18	22:27 8/18	17:57 8/23	20:26 8/23	13:23 8/24	15:24 8/24	18:05 8/24	22:24 8/24	0:48 8/25	2:45 8/25	17:06 8/25	18:30 8/25	19:56 8/25	4:42 8/26
京都市	大雨警報		±		±	±	±	±	±	±	±	±	±	±	±	±	±	±	±	±		±	±	±												
	洪水警報																																			
福知山市	大雨警報				±	±	±	±	±	±	±	±	±	±	±	±	±	±	±	±		±					±	±						±		
	洪水警報																																			
舞鶴市	大雨警報				±	±	±	±	±	±	±	±	±	±	±	±	±	±	±	±		±														
	洪水警報																																			
綾部市	大雨警報				±	±	±	±	±	±	±	±	±	±	±	±	±	±	±	±		±					±	±						±		
	洪水警報																																			
宇治市	大雨警報				±	±	±	±																				±	±							
	洪水警報																																			
宮津市	大雨警報				±		±	±	±	±	±	±	±	±	±	±	±	±	±	±																
	洪水警報																																			
亀岡市	大雨警報				±	±	±	±	±	±	±	±	±	±	±	±	±	±	±	±							±	±	±							
	洪水警報																																			
城陽市	大雨警報				±	±																						±	±							
	洪水警報																																			
向日市	大雨警報				±	±	±	±																				±	±							
	洪水警報																																			
長岡京市	大雨警報				±	±																						±	±							
	洪水警報																																			
八幡市	大雨警報				±	±																						±	±							
	洪水警報																																			
京田辺市	大雨警報				±	±																						±	±							
	洪水警報																																			
京丹後市	大雨警報				±																															
	洪水警報																																			
南丹市	大雨警報				±	±	±	±	±	±	±	±	±	±	±	±	±	±	±	±		±				±	±	±								
	洪水警報																																			
木津川市	大雨警報																											±	±							
	洪水警報																																			
大山崎町	大雨警報				±	±																						±	±							
	洪水警報																																			
久御山町	大雨警報				±	±																						±	±							
	洪水警報																																			
井手町	大雨警報				±	±																						±	±							
	洪水警報																																			
宇治田原町	大雨警報				±	±																						±	±							
	洪水警報																																			
笠置町	大雨警報																											±	±							
	洪水警報																																			
和束町	大雨警報																											±	±							
	洪水警報																																			
精華町	大雨警報																											±	±							
	洪水警報																																			
南山城村	大雨警報																											±	±							
	洪水警報																																			
京丹波町	大雨警報				±	±	±	±	±	±	±	±	±	±	±	±	±	±	±	±						±	±	±								
	洪水警報																																			
伊根町	大雨警報				±																															
	洪水警報																																			
与謝野町	大雨警報				±	±	±	±	±	±	±	±	±	±	±	±	±	±	±	±																
	洪水警報																																			

大阪府（大阪管区气象台発表）

市町村等	警報の種類	8/16				8/17		8/24				8/25	
		11:50	15:05	20:11	23:02	5:23	7:50	15:57	16:51	19:36	21:10	0:19	1:52
大阪市	大雨警報							遅					
	洪水警報												
豊中市	大雨警報							遅	遅	遅	遅	遅	
	洪水警報												
池田市	大雨警報	遅	遅					遅	遅	遅	遅	遅	遅
	洪水警報												
吹田市	大雨警報							遅	遅	遅	遅	遅	
	洪水警報												
高槻市	大雨警報	遅	遅					遅	遅	遅	遅	遅	
	洪水警報												
守口市	大雨警報							遅					
	洪水警報												
枚方市	大雨警報							遅					
	洪水警報												
茨木市	大雨警報	遅	遅					遅	遅	遅	遅	遅	
	洪水警報												
八尾市	大雨警報							遅					
	洪水警報												
富田林市	大雨警報							遅					
	洪水警報												
寝屋川市	大雨警報							遅					
	洪水警報												
河内長野市	大雨警報							遅					
	洪水警報												
大東市	大雨警報							遅					
	洪水警報												
箕面市	大雨警報	遅	遅	遅	遅			遅	遅	遅	遅	遅	遅
	洪水警報												
柏原市	大雨警報							遅					
	洪水警報												
羽曳野市	大雨警報							遅					
	洪水警報												
門真市	大雨警報							遅					
	洪水警報												
摂津市	大雨警報							遅	遅	遅			
	洪水警報												
東大阪市	大雨警報							遅					
	洪水警報												
四條畷市	大雨警報							遅					
	洪水警報												
大阪狭山市	大雨警報							遅					
	洪水警報												
島本町	大雨警報	遅						遅	遅	遅	遅	遅	
	洪水警報												
豊能町	大雨警報	遅	遅	遅	遅			遅	遅	遅	遅	遅	遅
	洪水警報												
能勢町	大雨警報	遅	遅	遅	遅	遅		遅	遅	遅	遅	遅	
	洪水警報												
太子町	大雨警報							遅					
	洪水警報												
河南町	大雨警報							遅					
	洪水警報												
千早赤阪村	大雨警報							遅					
	洪水警報												

奈良県（奈良地方气象台発表）

市町村等	警報の種類	8/24				
		13:58	15:22	17:12	20:40	22:46
奈良市	大雨警報	遅	遅	遅	遅	
	洪水警報					
大和高田市	大雨警報	遅	遅	遅	遅	
	洪水警報					
大和郡山市	大雨警報	遅	遅	遅		
	洪水警報					
天理市	大雨警報	遅	遅	遅		
	洪水警報					
橿原市	大雨警報	遅	遅	遅	遅	
	洪水警報					
桜井市	大雨警報	遅	遅	遅	遅	
	洪水警報					
五條市北部	大雨警報		遅	遅		
	洪水警報					
御所市	大雨警報	遅	遅	遅	遅	
	洪水警報					
生駒市	大雨警報	遅	遅	遅		
	洪水警報					
香芝市	大雨警報	遅	遅	遅		
	洪水警報					
葛城市	大雨警報	遅	遅	遅		
	洪水警報					
宇陀市	大雨警報		遅	遅		
	洪水警報					
山添村	大雨警報		遅	遅		
	洪水警報					
平群町	大雨警報	遅	遅	遅		
	洪水警報					
三郷町	大雨警報	遅	遅	遅		
	洪水警報					
斑鳩町	大雨警報	遅	遅	遅		
	洪水警報					
安堵町	大雨警報	遅	遅	遅		
	洪水警報					
川西町	大雨警報	遅	遅	遅		
	洪水警報					
三宅町	大雨警報	遅	遅	遅		
	洪水警報					
田原本町	大雨警報	遅	遅	遅		
	洪水警報					
高取町	大雨警報	遅	遅	遅	遅	
	洪水警報					
明日香村	大雨警報	遅	遅	遅	遅	
	洪水警報					
上牧町	大雨警報	遅	遅	遅		
	洪水警報					
王寺町	大雨警報	遅	遅	遅		
	洪水警報					
広陵町	大雨警報	遅	遅	遅		
	洪水警報					
河合町	大雨警報	遅	遅	遅		
	洪水警報					
吉野町	大雨警報		遅	遅		
	洪水警報					
大淀町	大雨警報		遅	遅		
	洪水警報					
下市町	大雨警報		遅	遅		
	洪水警報					

岡山県（岡山地方気象台発表）

市町村等	警報の種類	8/16						8/17				8/22		8/23		8/24					8/25				8/26																	
		10:00	11:11	12:55	14:16	17:21	22:21	23:20	7:07	7:46	10:32	14:56	21:12	10:14	13:56	19:17	22:06	11:46	12:22	13:30	17:49	20:13	23:34	4:10	14:20	15:56	17:59	20:56	5:15													
岡山市	大雨警報																																									
倉敷市	大雨警報																																									
津山市	大雨警報																																									
笠岡市	大雨警報																																									
井原市	大雨警報																																									
総社市	大雨警報																																									
高梁市	大雨警報																																									
新見市	大雨警報																																									
真庭市	大雨警報																																									
美作市	大雨警報																																									
浅口市	大雨警報																																									
早島町	大雨警報																																									
里庄町	大雨警報																																									
矢掛町	大雨警報																																									
新庄村	大雨警報																																									
鏡野町	大雨警報																																									
奈義町	大雨警報																																									
吉備中央町	大雨警報																																									

広島県（広島地方気象台発表）

市町村等	警報の種類	8/16							8/17		8/19		8/20							8/21	8/22							8/24														
		8:39	9:12	11:09	14:32	18:33	19:31	21:35	23:40	6:09	10:28	21:26	23:33	0:57	1:21	3:32	6:21	10:26	14:08	16:20	22:39	4:05	5:02	6:50	8:19	9:42	12:07	14:07	16:07	11:28	11:47	15:29	17:30	19:00	19:42	23:05						
広島市	大雨警報																																									
竹原市	大雨警報																																									
三原市	大雨警報																																									
尾道市	大雨警報																																									
福山市	大雨警報																																									
府中市	大雨警報																																									
三次市	大雨警報																																									
庄原市	大雨警報																																									
大竹市	大雨警報																																									
廿日市市	大雨警報																																									
安芸高田市	大雨警報																																									
江田島市	大雨警報																																									
海田町	大雨警報																																									
安芸太田町	大雨警報																																									
北広島町	大雨警報																																									
大崎上島町	大雨警報																																									
神石高原町	大雨警報																																									

山口県（下関地方気象台発表）

市町村等	警報の種類	8/16			8/22	
		2:06	4:47	6:14	4:14	8:21
下関市	大雨警報					
宇部市	大雨警報					
山口市	大雨警報					
萩市	大雨警報					
防府市	大雨警報					
岩国市	大雨警報					
長門市	大雨警報					
美祿市	大雨警報					
周南市	大雨警報					
山陽小野田	大雨警報					
阿武町	大雨警報					

徳島県（徳島地方気象台発表）

市町村等	警報の種類	8/16						8/17	8/22		8/24		
		5:03	8:52	11:34	13:43	19:37	23:02	4:11	10:44	15:11	14:08	16:15	17:56
徳島市	大雨警報										遅		
	洪水警報												
鳴門市	大雨警報										遅		
	洪水警報												
小松島市	大雨警報				遅							遅	
	洪水警報												
阿南市	大雨警報				遅							遅	
	洪水警報												
美馬市脇・美馬・穴吹	大雨警報		遅	遅									
三好市	大雨警報	遅	遅	遅	遅	遅		遅					
	洪水警報				遅								
勝浦町	大雨警報												
	洪水警報					解							
上勝町	大雨警報				遅								
	洪水警報					解							
那賀町	大雨警報		遅	遅	遅	遅							
	洪水警報												
牟岐町	大雨警報				遅								
	洪水警報					解							
美波町	大雨警報				遅	遅							
	洪水警報					遅							
海陽町	大雨警報				遅	遅							
	洪水警報					解							
松茂町	大雨警報											遅	
	洪水警報												
北島町	大雨警報											遅	
	洪水警報												
藍住町	大雨警報											遅	
	洪水警報												
板野町	大雨警報											遅	
	洪水警報												
つるぎ町半田・真光	大雨警報		遅	遅									
つるぎ町一字	大雨警報		遅	遅	遅								
東みよし町	大雨警報	遅	遅	遅									

愛媛県（松山地方気象台発表）

市町村等	警報の種類	8/22			
		8:15	10:17	11:23	12:42
松山市	大雨警報	遅	遅		
	洪水警報				
今治市	大雨警報	遅	遅		
	洪水警報				
上島町	大雨警報	遅	遅		
	洪水警報				
愛南町	大雨警報		遅	遅	

高知県（高知地方気象台発表）

市町村等	警報の種類	8/14	8/15	8/16				8/23	8/24	
		22:45	2:23	13:25	14:52	16:20	20:08	21:18	0:18	3:19
安芸市	大雨警報			遅	遅	遅		遅	遅	解
	洪水警報									解
土佐市	大雨警報	遅	解							
	洪水警報		解							
須崎市	大雨警報	遅								
	洪水警報		解							
奈半利町	大雨警報				遅			遅	遅	解
	洪水警報									解
田野町	大雨警報				遅			遅	遅	解
	洪水警報									解
安田町	大雨警報			遅	遅	遅		遅	遅	解
	洪水警報									解
北川村	大雨警報			遅	遅	遅		遅	遅	解
	洪水警報			遅	遅	遅				解
馬路村	大雨警報						解	遅	遅	解
	洪水警報									解
芸西村	大雨警報				遅			遅	遅	解
	洪水警報									解

福岡県 (福岡管区气象台発表)

市町村等	警報の種類	8/15					8/20					8/22				
		12:54	15:55	5:09	6:51	10:05	11:46	14:36	2:38	7:53	9:47	12:32	15:23			
北九州市	大雨警報	土							土	土						
福岡市	洪水警報	土							土	土	土	土				
大牟田市	大雨警報								土	土						
久留米市	大雨警報	土	解						土	土						
直方市	大雨警報	土	解						土	土						
飯塚市	大雨警報	土	解						土	土	土	土				
田川市	大雨警報	土	解						土	土						
柳川市	大雨警報								土	土						
八女市	大雨警報								土	土	土	土				
筑後市	大雨警報								土	土						
大川市	大雨警報								土	土						
行橋市	大雨警報								土	土						
豊前市	大雨警報								土	土						
中間市	大雨警報	土							土	土						
小郡市	大雨警報	土	解						土	土	土	土				
筑紫野市	大雨警報	土	解						土	土	土	土				
春日市	大雨警報	土	解						土	土	土	土				
大野城市	大雨警報	土	解						土	土	土	土				
宗像市	大雨警報	土	解						土	土						
太宰府市	大雨警報	土	解						土	土	土	土				
古賀市	大雨警報	土	解						土	土						
福津市	大雨警報	土	解						土	土						
うきは市	大雨警報	土	解						土	土	土	土				
宮若市	大雨警報	土	解						土	土	土	土				
嘉麻市	大雨警報	土	解						土	土	土	土				
朝倉市	大雨警報	土	解						土	土	土	土				
みやま市	大雨警報								土	土	土	土				
糸島市	大雨警報	土							土	土	土	土				
那珂川町	大雨警報	土							土	土	土	土				
宇美町	大雨警報	土							土	土	土	土				

市町村等	警報の種類	8/15					8/20					8/22					
		12:54	15:55	5:09	6:51	10:05	11:46	14:36	2:38	7:53	9:47	12:32	15:23				
篠栗町	大雨警報	土															
志免町	大雨警報	土															
須恵町	大雨警報	土															
新宮町	大雨警報	土															
久山町	大雨警報	土															
粕屋町	大雨警報	土															
芦屋町	大雨警報	土															
水巻町	大雨警報	土															
岡垣町	大雨警報	土															
遠賀町	大雨警報	土															
小竹町	大雨警報	土	解														
鞍手町	大雨警報	土	解														
桂川町	大雨警報	土	解														
筑前町	大雨警報	土	解														
東峰村	大雨警報	土	解														
大刀洗町	大雨警報	土	解														
大木町	大雨警報																
広川町	大雨警報																
香春町	大雨警報	土	解														
添田町	大雨警報	土	解														
糸田町	大雨警報	土	解														
川崎町	大雨警報	土	解														
大任町	大雨警報	土	解														
赤村	大雨警報	土	解														
福智町	大雨警報	土	解														
苅田町	大雨警報																
みやこ町	大雨警報																
吉富町	大雨警報																
上毛町	大雨警報																
築上町	大雨警報																

佐賀県 (佐賀地方气象台発表)

市町村等	警報の種類	8/15			8/19				8/20					8/22						
		11:22	15:09	18:18	6:51	16:25	1:28	3:29	4:09	6:00	9:31	11:40	15:29	1:38	3:40	7:09	8:51	11:17	14:48	
佐賀市	大雨警報																			
唐津市	大雨警報	土	土																	
鳥栖市	大雨警報																			
多久市	大雨警報																			
伊万里市	大雨警報	土																		
武雄市	大雨警報																			
鹿島市	大雨警報																			
小城市	大雨警報																			
嬉野市	大雨警報																			
神埼市	大雨警報																			
吉野ヶ里町	大雨警報																			
基山町	大雨警報																			
上峰町	大雨警報																			
みやき町	大雨警報																			
玄海町	大雨警報	土	土																	
有田町	大雨警報	土	土																	
大町町	大雨警報																			
江北町	大雨警報																			
白石町	大雨警報																			
太良町	大雨警報																			

長崎県（長崎地方気象台発表）

市町村等	警報の種類	8/15				8/19						8/20					8/21				8/22					8/24										
		10:19	11:21	15:14	17:23	0:08	3:20	6:23	14:46	18:49	21:58	22:39	0:53	3:40	5:18	8:41	15:18	18:15	5:07	9:40	11:09	16:26	21:46	1:17	1:56	2:51	4:20	5:38	8:00	10:55	14:33	8:45	10:17	11:29	15:50	19:29
長崎市	大雨警報								+																											
	洪水警報																																			
佐世保市(宇久地域を除く)	大雨警報			+																																
	洪水警報																																			
佐世保市(宇久地域)	大雨警報																																			
	洪水警報																																			
島原市	大雨警報																																			
	洪水警報																																			
諫早市	大雨警報																																			
	洪水警報																																			
大村市	大雨警報																																			
	洪水警報																																			
平戸市	大雨警報		+	+	+																															
	洪水警報																																			
松浦市	大雨警報																																			
	洪水警報																																			
下対馬	大雨警報																																			
上対馬	大雨警報																																			
壱岐市	大雨警報																																			
五島市	大雨警報																																			
	洪水警報																																			
西海市(江島、平島を除く)	大雨警報																																			
	洪水警報																																			
西海市(江島、平島)	大雨警報																																			
	洪水警報																																			
雲仙市	大雨警報																																			
	洪水警報																																			
南島原市	大雨警報																																			
	洪水警報																																			
長与町	大雨警報																																			
	洪水警報																																			
時津町	大雨警報																																			
	洪水警報																																			
東彼杵町	大雨警報																																			
	洪水警報																																			
川棚町	大雨警報																																			
	洪水警報																																			
浪佐見町	大雨警報																																			
	洪水警報																																			
小値賀町	大雨警報																																			
	洪水警報																																			
佐々町	大雨警報																																			
	洪水警報																																			
新上五島町	大雨警報																																			
	洪水警報																																			

熊本県（熊本地方気象台発表）

市町村等	警報の種類	8/19		8/20		8/22	
		11:45	14:30	8:39	13:25	7:09	11:38
熊本市	大雨警報						
	洪水警報						
荒尾市	大雨警報						
	洪水警報						
玉名市	大雨警報						
	洪水警報						
山鹿市	大雨警報						
	洪水警報						
菊池市	大雨警報						
	洪水警報						
阿蘇市	大雨警報						
	洪水警報						
天草市	大雨警報						
	洪水警報						
合志市	大雨警報						
	洪水警報						
玉東町	大雨警報						
	洪水警報						
南関町	大雨警報						
	洪水警報						
長洲町	大雨警報						
	洪水警報						
和水町	大雨警報						
	洪水警報						
大津町	大雨警報						
	洪水警報						
菊陽町	大雨警報						
	洪水警報						
南小国町	大雨警報						
	洪水警報						
小国町	大雨警報						
	洪水警報						
産山村	大雨警報						
	洪水警報						
高森町	大雨警報						
	洪水警報						
西原村	大雨警報						
	洪水警報						
南阿蘇村	大雨警報						
	洪水警報						
御船町	大雨警報						
	洪水警報						
嘉島町	大雨警報						
	洪水警報						
益城町	大雨警報						
	洪水警報						
甲佐町	大雨警報						
	洪水警報						
山都町	大雨警報						
	洪水警報						

大分県（大分地方気象台発表）

市町村等	警報の種類	8/16		8/17		8/23	
		17:30	19:00	19:25	20:45	16:17	18:30
大分市	大雨警報						
	洪水警報						
佐伯市	大雨警報						
	洪水警報						
竹田市	大雨警報						
	洪水警報						
豊後大野市	大雨警報						
	洪水警報						
由布市	大雨警報						
	洪水警報						
九重町	大雨警報						
	洪水警報						

鹿児島県（奄美地方を除く）（鹿児島地方気象台発表）

市町村等	警報の種類	8/19		8/26	
		7:55	10:25	3:49	6:37
鹿児島市	大雨警報			濃	解
	洪水警報				解
長島町	大雨警報	濃			
	洪水警報				

奄美地方（鹿児島県）（名瀬測候所発表）

市町村等	警報の種類	8/14		8/16	
		20:56	22:58	8:21	12:08
奄美市	大雨警報	濃	解		
	洪水警報				
十島村	大雨警報			濃	解
	洪水警報				解

沖縄本島地方（沖縄気象台発表）

市町村等	警報の種類	8/14		8/15			8/16				8/26	
		18:32	21:33	12:39	13:14	14:07	4:03	6:27	7:06	11:15	13:50	15:18
名護市	大雨警報	濃		濃	濃		濃	土濃	土			
	洪水警報		解									土濃
沖縄市	大雨警報											
	洪水警報											
うるま市	大雨警報											濃
	洪水警報											
国頭村	大雨警報	土濃		濃	濃	解	濃	濃				
	洪水警報					解						
大宜味村	大雨警報	濃	解	濃	濃	解	濃	土濃				
	洪水警報					解						
東村	大雨警報	濃	解	濃	濃	解	濃	濃				
	洪水警報					解						
今帰仁村	大雨警報	濃	解				濃	濃				
	洪水警報											
本部町	大雨警報	濃	解				濃	濃				
	洪水警報											
伊江村	大雨警報	濃	解				濃	濃				
	洪水警報										濃	解
読谷村	大雨警報											
	洪水警報										濃	解
嘉手納町	大雨警報											
	洪水警報										濃	解
北谷町	大雨警報											
	洪水警報										濃	解
北中城村	大雨警報											
	洪水警報										濃	解
中城村	大雨警報											
	洪水警報										濃	解
渡嘉敷村	大雨警報						濃	土濃				
	洪水警報											
座間味村	大雨警報						濃	濃				
	洪水警報											
粟国村	大雨警報						濃	濃				
	洪水警報											
渡名喜村	大雨警報						濃	濃				
	洪水警報											

付表9 台風や大雨に関する気象情報の発表状況

地方気象情報、府県気象情報については、特別警報を発表したことに伴い最大級の警戒を呼びかける見出し文のみの気象情報を発表した三重県、記録的な大雨となっていることを伝える見出し文のみの気象情報を発表した宗谷地方、渡島・檜山地方、土砂災害による甚大な被害が発生した広島県に関するものについて掲載している。

全般台風情報（総合情報）（気象庁本庁発表）

台風第12号

発表日時		情報名及び番号
7月30日	17時13分	平成26年 台風第12号に関する情報 第4号
7月31日	5時06分	平成26年 台風第12号に関する情報 第9号
	17時02分	平成26年 台風第12号に関する情報 第14号
8月1日	4時59分	平成26年 台風第12号に関する情報 第19号
	16時35分	平成26年 台風第12号に関する情報 第24号
8月2日	5時10分	平成26年 台風第12号に関する情報 第29号
	16時28分	平成26年 台風第12号に関する情報 第34号
8月3日	4時30分	平成26年 台風第12号に関する情報 第39号

台風第11号

発表日時		情報名及び番号
8月6日	16時43分	平成26年 台風第11号に関する情報 第12号
	22時40分	平成26年 台風第11号に関する情報 第15号
8月7日	4時21分	平成26年 台風第11号に関する情報 第23号
	11時10分	平成26年 台風第11号に関する情報 第30号
	16時47分	平成26年 台風第11号に関する情報 第36号
8月8日	22時40分	平成26年 台風第11号に関する情報 第43号
	4時45分	平成26年 台風第11号に関する情報 第50号
	10時58分	平成26年 台風第11号に関する情報 第58号
	17時08分	平成26年 台風第11号に関する情報 第65号
8月9日	22時40分	平成26年 台風第11号に関する情報 第71号
	5時07分	平成26年 台風第11号に関する情報 第79号
	10時58分	平成26年 台風第11号に関する情報 第86号
	16時52分	平成26年 台風第11号に関する情報 第93号
	17時20分	記録的な大雨に関する全般気象情報 第94号（ ）
8月10日	23時33分	平成26年 台風第11号に関する情報 第101号
	5時04分	平成26年 台風第11号に関する情報 第108号
	6時23分	平成26年 台風第11号に関する情報 第110号
	10時29分	平成26年 台風第11号に関する情報 第115号
8月11日	11時38分	平成26年 台風第11号に関する情報 第117号
	16時59分	平成26年 台風第11号に関する情報 第124号
	5時12分	平成26年 台風第11号に関する情報 第132号
	11時19分	平成26年 台風第11号に関する情報 第135号

（ ）…大雨特別警報を発表したことに伴う最大級の警戒を呼びかける見出し文のみの気象情報

全般気象情報（気象庁本庁発表）

発表日時		情報名及び番号
8月3日	16時41分	大雨と雷及び突風に関する全般気象情報 第1号
8月4日	4時57分	大雨と雷及び突風に関する全般気象情報 第2号
	16時51分	大雨と雷及び突風に関する全般気象情報 第3号
8月5日	5時07分	大雨と雷及び突風に関する全般気象情報 第4号
	16時51分	大雨と雷及び突風に関する全般気象情報 第5号
8月6日	5時27分	大雨と雷及び突風に関する全般気象情報 第6号
	16時57分	大雨と雷及び突風に関する全般気象情報 第7号
8月15日	5時14分	大雨と雷及び突風に関する全般気象情報 第1号
	16時22分	大雨と雷及び突風に関する全般気象情報 第2号
8月16日	5時00分	大雨と雷及び突風に関する全般気象情報 第3号
	16時25分	大雨と雷及び突風に関する全般気象情報 第4号
8月17日	4時43分	大雨と雷及び突風に関する全般気象情報 第5号
	16時32分	大雨と雷及び突風に関する全般気象情報 第6号
8月20日	4時03分	大雨と雷及び突風に関する全般気象情報 第1号
	10時37分	大雨と雷及び突風に関する全般気象情報 第2号
8月21日	16時55分	大雨と雷及び突風に関する全般気象情報 第1号
	5時15分	大雨と雷及び突風に関する全般気象情報 第2号
8月22日	16時34分	大雨と雷及び突風に関する全般気象情報 第3号
	4時11分	大雨と雷及び突風に関する全般気象情報 第4号
8月23日	16時55分	大雨と雷及び突風に関する全般気象情報 第5号
	8月24日	16時13分
8月25日	4時50分	大雨と雷及び突風に関する全般気象情報 第2号

宗谷地方気象情報（稚内地方気象台発表）

発表日時	情報名及び番号
8月24日	6時24分 大雨に関する宗谷地方気象情報 第1号
	8時30分 大雨に関する宗谷地方気象情報 第2号
	11時35分 大雨に関する宗谷地方気象情報 第3号()
	12時55分 大雨に関する宗谷地方気象情報 第4号
	17時54分 大雨に関する宗谷地方気象情報 第5号
	21時43分 大雨に関する宗谷地方気象情報 第6号

()…利尻富士町と礼文町で記録的な大雨となっていることを伝える短文情報

渡島・檜山地方気象情報（函館地方気象台発表）

発表日時	情報名及び番号
8月22日	12時37分 大雨と雷及び突風に関する渡島・檜山地方気象情報 第1号
	6時49分 大雨と雷及び突風に関する渡島・檜山地方気象情報 第2号
	9時34分 大雨と雷及び突風に関する渡島・檜山地方気象情報 第3号()
	11時10分 大雨と雷及び突風に関する渡島・檜山地方気象情報 第4号
	15時24分 大雨と雷及び突風に関する渡島・檜山地方気象情報 第5号
	19時36分 大雨と雷及び突風に関する渡島・檜山地方気象情報 第6号
	21時32分 大雨と雷及び突風に関する渡島・檜山地方気象情報 第7号
8月23日	5時05分 大雨と雷及び突風に関する渡島・檜山地方気象情報 第8号
	8時02分 大雨と雷及び突風に関する渡島・檜山地方気象情報 第9号

()…松前町の松前小島で記録的な大雨となっていることを伝える短文情報

東海地方気象情報（名古屋地方気象台発表）

発表日時	情報名及び番号
8月8日	16時27分 平成26年 台風第11号に関する東海地方気象情報 第1号
8月9日	5時03分 平成26年 台風第11号に関する東海地方気象情報 第2号
	11時12分 平成26年 台風第11号に関する東海地方気象情報 第3号
	16時13分 平成26年 台風第11号に関する東海地方気象情報 第4号
	17時22分 記録的な大雨に関する東海地方気象情報 第5号()
	18時07分 平成26年 台風第11号に関する東海地方気象情報 第6号
	23時03分 平成26年 台風第11号に関する東海地方気象情報 第7号
8月10日	4時58分 平成26年 台風第11号に関する東海地方気象情報 第8号
	6時31分 平成26年 台風第11号に関する東海地方気象情報 第9号
	10時37分 平成26年 台風第11号に関する東海地方気象情報 第10号
	10時56分 平成26年 台風第11号に関する東海地方気象情報 第11号
	16時31分 平成26年 台風第11号に関する東海地方気象情報 第12号
	23時25分 平成26年 台風第11号に関する東海地方気象情報 第13号

()…大雨特別警報を発表したことに伴う最大級の警戒を呼びかける短文情報

三重県気象情報（津地方気象台発表）

発表日時	情報名及び番号
8月8日	17時18分 平成26年 台風第11号に関する三重県気象情報 第1号
8月9日	5時55分 平成26年 台風第11号に関する三重県気象情報 第2号
	11時59分 平成26年 台風第11号に関する三重県気象情報 第3号
	17時08分 平成26年 台風第11号に関する三重県気象情報 第4号
	17時21分 記録的な大雨に関する三重県気象情報 第5号()
	18時56分 平成26年 台風第11号に関する三重県気象情報 第6号
	23時40分 平成26年 台風第11号に関する三重県気象情報 第7号
8月10日	2時26分 平成26年 台風第11号に関する三重県気象情報 第8号
	5時36分 平成26年 台風第11号に関する三重県気象情報 第9号
	6時36分 平成26年 台風第11号に関する三重県気象情報 第10号
	10時44分 平成26年 台風第11号に関する三重県気象情報 第11号
	11時25分 平成26年 台風第11号に関する三重県気象情報 第12号
	17時27分 平成26年 台風第11号に関する三重県気象情報 第13号

()…大雨特別警報を発表したことに伴う最大級の警戒を呼びかける短文情報

広島県気象情報（広島地方気象台発表）

発表日時	情報名及び番号
8月19日	22時28分 大雨と落雷に関する広島県気象情報 第1号
8月20日	1時49分 大雨と落雷に関する広島県気象情報 第2号
	6時12分 大雨と落雷に関する広島県気象情報 第3号
	11時50分 大雨と落雷に関する広島県気象情報 第4号
	16時36分 大雨と落雷に関する広島県気象情報 第5号
8月21日	5時33分 大雨と落雷に関する広島県気象情報 第6号

付表 10 土砂災害警戒情報発表状況

：発表 ：継続 解：解除

7月30日～8月12日の土砂災害警戒情報発表状況

北海道上川総合振興局、
旭川地方気象台共同発表

対象地域名	8/5	
	第1号	第2号
土別市	10:50	15:20
名寄市		解
下川町		解
幌加内町		解

北海道留萌振興局、
旭川地方気象台共同発表

対象地域名	8/5	
	第1号	第2号
小平町	11:00	13:45
苫前町		解

北海道オホーツク総合振興局、
網走地方気象台共同発表

対象地域名	8/5		8/11	
	第1号	第2号	第1号	第2号
紋別市	11:30	15:35	6:45	13:17
斜里町		解		解
興部町		解		
西興部村		解		
雄武町		解		

北海道十勝総合振興局、
釧路地方気象台共同発表

対象地域名	8/11		
	第1号	第2号	第3号
帯広市	6:15	7:32	16:05
中札内村			解

北海道釧路総合振興局、
釧路地方気象台共同発表

対象地域名	8/11	
	第1号	第2号
羅臼町	6:30	21:10
		解

北海道胆振総合振興局、
室蘭地方気象台共同発表

対象地域名	8/11	
	第1号	第2号
伊達市大湊	3:50	7:45
壮瞥町		解

北海道空知総合振興局、
札幌管区気象台共同発表

対象地域名	8/11	
	第1号	第2号
千歳市	4:20	7:40
		解

北海道渡島総合振興局、
函館地方気象台共同発表

対象地域名	8/11		
	第1号	第2号	第3号
森町	1:18	2:35	5:30
長万部町			解

青森県、青森地方気象台共同発表

対象地域名	8/6											
	第1号	第2号	第3号	第4号	第5号	第6号	第7号	第8号	第9号	第10号	第11号	第12号
青森市	1:45	3:10	4:15	5:25	8:40	9:25	10:15	11:10	12:40	13:40	21:40	23:10
弘前市									解	解		
黒石市										解		解
五所川原市								解				
むつ市						解						
つがる市									解			
平川市												解
平内町										解		
蓬田村								解				
外ヶ浜町						解						
藤ヶ沢町									解			
深浦町										解		
西目屋村										解		
藤崎町										解		
田舎館村										解		
中泊町								解				
野辺地町											解	
七戸町											解	
横浜町											解	
東北町											解	
六ヶ所村											解	
東通村											解	

岩手県、盛岡地方気象台共同発表

対象地域名	8/11			
	第1号	第2号	第1号	第2号
盛岡市	0:10	7:20	8:43	11:12
八幡平市		解		解
岩泉町				解

宮城県、仙台管区気象台共同発表

対象地域名	8/4		8/7		8/8			
	第1号	第2号	第1号	第2号	第1号	第2号	第3号	第4号
仙台市西部	16:25	16:35	16:10	18:58	15:43	16:35	17:33	19:54
栗原市西部		解		解				解
大崎市西部				解				解
川崎町								解
色麻町				解				解
加美町				解				解

秋田県、秋田地方気象台共同発表

対象地域名	8/1			8/6						8/7
	第1号	第2号	第3号	第1号	第2号	第3号	第1号	第2号	第3号	第4号
大館市	10:22	10:43	13:40	3:40	5:55	12:05	14:51	21:17	21:30	4:24
鹿角市			解							解
北秋田市			解							解
仙北市			解							解
小坂町										解
藤里町						解				
八峰町						解				
五城目町								解		

福島県、福島地方気象台共同発表

対象地域名	8/10			
	第1号	第2号	第3号	第4号
天栄村湯本	14:33	18:10	20:20	21:10
下郷町		解		解
南会津町		解		
西郷村			解	

茨城県、水戸地方気象台共同発表

対象地域名	8/10			
	第1号	第2号	第3号	第4号
鹿嶋市	4:03	6:14	9:15	11:27
潮来市				解
福敷市			解	
神栖市			解	
行方市				解
鉾田市				解

栃木県、宇都宮地方気象台共同発表

対象地域名	8/7		8/10	
	第1号	第2号	第1号	第2号
日光市	18:40	21:10	13:40	20:55
那須塩原市				解
那須町				解

群馬県、前橋地方気象台共同発表

対象地域名	8/10	
	第1号	第2号
中之条町	18:06	19:10

千葉県、銚子地方気象台共同発表

対象地域名	8月10日	
	第1号	第2号
加西市	6:31	9:30
匝瑳市		解
匝瑳市		解
香取市		解
多古町		解
横芝光町		解

富山県、富山地方気象台共同発表

対象地域名	8/8	
	第1号	第2号
水見市	5:30	16:10

石川県、金沢地方気象台共同発表

対象地域名	8/8	
	第1号	第2号
七尾市	6:15	17:05
羽咋市		解
宝達志水町		解
中能登町		解

福井県、福井地方気象台共同発表

対象地域名	8/10								
	第1号	第2号	第3号	第4号	第5号	第6号	第7号	第8号	第9号
敦賀市	8:20	10:40	12:56	15:10	16:00	17:35	19:20	20:35	22:40
小浜市						解			解
池田町						解			
南越前町									解
美浜町								解	
おおい町					解				
若狭町							解		

山梨県、甲府地方気象台共同発表

対象地域名	8/10		
	第1号	第2号	第3号
韮崎市	13:30	16:45	18:15
南アルプス市			解
北杜市		解	
早川町		解	
富士川町		解	

長野県、長野地方気象台共同発表

対象地域名	8/1		8/7		8/10		8/12	
	第1号	第2号	第1号	第2号	第1号	第2号	第1号	第2号
鬼無里戸隠	17:05	18:45	15:40	21:25	15:10	18:10	10:10	15:35
伊那		解						解
富士見町					解			
山ノ内町			解					

岐阜県、岐阜地方気象台共同発表

対象地域名	8/10	
	第1号	第2号
大垣市	5:20	20:55

静岡県、静岡地方気象台共同発表

対象地域名	8/10	
	第1号	第2号
浜松市北部	15:25	21:40
川根本町		解

愛知県、名古屋地方気象台共同発表

対象地域名	8/6	
	第1号	第2号
名古屋市	16:37	18:15
春日井市		解

三重県、津地方気象台共同発表

対象地域名	8/9									8/10	
	第1号	第2号	第3号	第4号	第5号	第6号	第7号	第8号	第9号	第10号	第11号
津市東部	8:20	8:55	10:10	11:40	13:40	14:55	15:40	16:05	16:25	12:25	13:10
津市中西部											解
四日市市											解
松阪市東部											解
松阪市西部											解
鈴鹿市											解
名張市											解
亀山市											解
伊賀市											解
菟野町											解
多気町											解
大台町											解
度会町											解
大紀町											解
南伊勢町											解

滋賀県、彦根地方気象台共同発表

対象地域名	8/9			8/10							
	第1号	第2号	第3号	第4号	第5号	第6号	第7号	第8号	第9号	第10号	第11号
大津市南部	12:50	13:45	14:40	12:40	13:37	14:07	15:00	15:25	17:05	17:40	20:20
大津市北部											解
彦根市											解
長浜市											解
近江八幡市											解
草津市											解
栗東市											解
甲賀市											解
湖南市											解
高島市											解
東近江市											解
米原市											解
日野町											解
竜王町											解
盛和町											解
甲良町											解
多賀町											解

京都府、京都地方气象台共同発表

対象地域名	8/9				8/10						
	第1号	第2号	第3号	第4号	第5号	第6号	第7号	第8号	第9号	第10号	第11号
	12:05	13:35	15:50	19:45	10:40	11:40	14:10	16:25	17:35	20:10	22:10
京都市北区				解					解		解
京都市左京区											
京都市東山区			解						解		解
京都市右京区											
京都市伏見区				解					解		
京都市山科区			解						解		
京都市西京区											解
福知山市							解				
旧福知山市域											
福知山市				解			解				
三和町											
福知山市							解				
大江町							解				
舞鶴市							解				
綾部市							解				
宇治市									解		
宮津市							解				
亀岡市											解
城陽市								解			
向日市			解						解		
長岡京市			解						解		
八幡市								解			
京田辺市								解			
南丹市美山町											解
南丹市園部町											解
南丹市八木町											解
南丹市日吉町											解
木津川市山崎町								解			
木津川市木津町								解			
木津川市加茂町				解				解			
大山崎町				解					解		
井手町								解			
宇治田原町								解			
笠置町								解			
和束町								解			
精華町								解			
南山城村											
京丹波町										解	
旧丹波町											
京丹波町										解	
旧瑞穂町											
京丹波町										解	
旧和知町											
与謝野町							解				
旧加悦町											
与謝野町							解				
旧野田川町											

大阪府、大阪管区气象台共同発表

対象地域名	8/9				8/10								8/11
	第1号	第2号	第3号	第4号	第5号	第6号	第7号	第8号	第9号	第10号	第11号	第12号	第13号
	8:50	10:00	10:50	11:50	10:20	10:55	11:50	16:10	18:00	19:25	20:55	22:25	5:20
堺市										解			解
岸和田市													解
豊中市													解
池田市													解
吹田市										解			
高槻市													解
貝塚市													解
寝屋川市													解
茨木市													解
泉佐野市								解					解
富田林市													解
河内長野市											解		
太東市											解		
和泉市											解		
箕面市													解
柏原市									解				
羽曳野市									解				
泉南市													
四條畷市											解		
交野市											解		
大阪狭山市									解				
阪南市										解			
島本町													解
豊能町													解
能勢町													解
熊取町												解	
岬町										解			
太子町									解				
河南町										解			
千早赤阪村										解			

兵庫県、神戸地方気象台共同発表

対象地域名	8/3		8/9				8/10										
	第1号	第2号	第1号	第2号	第3号	第4号	第1号	第2号	第3号	第4号	第5号	第6号	第7号	第8号	第9号	第10号	第11号
神戸市	16:40	18:45	9:10	10:05	12:50	14:00	7:45	8:10	8:55	9:45	10:15	11:20	11:45	15:20	17:10	20:10	21:40
姫路市														解			
明石市														解			
西宮市																	解
洲本市														解			
芦屋市																	解
伊丹市																	解
宝塚市					解												解
三木市																	解
川西市																	解
三田市																	解
篠山市																	解
南あわじ市		解															解
淡路市																	解
猪名川町																	解

奈良県、奈良地方気象台共同発表

対象地域名	8/9					8/10											8/11
	第1号	第2号	第3号	第4号	第5号	第6号	第7号	第8号	第9号	第10号	第11号	第12号	第13号	第14号	第15号	第16号	
奈良市	7:15	7:51	9:15	10:50	11:45	4:40	9:10	9:40	14:40	17:10	17:45	19:40	20:15	22:15	23:10	4:55	
大和高田市										解							
大和郡山市											解						
天理市													解				
橿原市													解				
桜井市													解				
五條市北部													解				
五條市南部													解				
御所市									解								
生駒市														解			
香芝市																	
葛城市																	
宇陀市															解		
山添村											解						
三郷町										解							
斑鳩町										解							
安堵町											解						
川西町											解						
三宅町											解						
田原本町													解				
御杖村											解						
高取町											解						
明日香村										解							
上牧町										解							
王寺町										解							
広陵町											解						
河合町											解						
吉野町														解			
大淀町																	
下市町																	
黒滝村																	
天川村													解				
野迫川村																解	
十津川村															解		
下北山村																	
上北山村											解						
川上村																解	
東吉野村																解	

和歌山県、和歌山地方気象台共同発表

対象地域名	8/3		8/4	8/9				8/10						
	第1号	第2号	第1号	第2号	第3号	第4号	第5号	第6号	第7号	第8号	第9号	第10号		
和歌山市	1:15	3:45	23:15	4:50	5:45	7:25	8:05	10:50	8:30	9:35	10:10	14:15	15:15	16:10
海南市													解	
橋本市													解	
有田市													解	
御坊市													解	
田辺市														解
新宮市														解
紀の川市													解	
岩出市													解	
紀美野町													解	
かつらぎ町													解	
九度山町													解	
高野町													解	
湯浅町													解	
広川町													解	
有田川町													解	
美浜町													解	
日高町													解	
由良町													解	
印南町													解	
みなべ町													解	
日高川町														解
白浜町													解	
上富田町													解	
すまみ町													解	
那智勝浦町													解	
太地町													解	
古座川町													解	
北山村													解	
串本町		解		解									解	

鳥取県、鳥取地方気象台共同発表

対象地域名	8/6		8/7		8/8		
	第1号	第2号	第1号	第2号	第1号	第2号	第3号
	2:30	11:40	18:36	22:40	13:40	14:10	17:25
倉吉市				解			解
琴浦町							解
大山町							解
日南町		解					
日野町		解					
江府町				解			

島根県、松江地方気象台共同発表

対象地域名	8/6	
	第1号	第2号
	7:50	12:10
奥出雲町		解

岡山県、岡山地方気象台共同発表

対象地域名	8/7		8/10			
	第1号	第2号	第1号	第2号	第3号	第4号
	18:39	21:45	8:38	8:36	10:46	11:45
岡山市					解	
備前市						解
瀬戸内市						解
真庭市		解				

広島県、広島地方気象台共同発表

対象地域名	8/5		8/6										8/7	
	第1号	第2号	第3号	第4号	第5号	第6号	第7号	第8号	第9号	第10号	第11号	第12号	第1号	第2号
	22:20	23:05	2:40	4:00	4:15	4:50	5:10	6:10	6:50	10:05	11:00	13:15	19:05	21:05
広島市										解				
呉市											解			
竹原市												解		
三原市												解		
三次市												解		
庄原市												解	解	
大竹市												解		
東広島市												解		
廿日市市												解		
安芸高田市										解				
江田島市										解				
世羅町												解		

山口県、下関地方気象台共同発表

対象地域名	8/6			
	第1号	第2号	第3号	第4号
	4:05	5:10	10:00	11:50
岩国市				解
柳井市			解	
周南市			解	
和木町				解

徳島県、徳島地方気象台共同発表

対象地域名	8/2					8/3		8/4			8/5			8/6		8/9					8/10									
	第1号	第2号	第3号	第4号	第5号	第6号	第7号	第8号	第9号	第10号	第11号	第12号	第13号	第14号	第15号	第16号	第17号	第18号	第19号	第20号	第21号	第22号	第23号	第24号	第25号	第26号	第27号	第28号		
徳島市																														
鳴門市																														
小松島市																														
阿南市																														
吉野川市鴨島町																														
吉野川市川島町																														
吉野川市山川町																														
吉野川市美郷																														
阿波市土成町																														
阿波市市場町																														
阿波市阿波町																														
美馬市木屋平																														
美馬市脇町																														
美馬市美馬町																														
美馬市穴吹町																														
三好市三野町																														
三好市池田町																														
三好市山城町																														
三好市井川町																														
三好市東祖谷																														
三好市西祖谷山村																														
勝浦町																														
上勝町																														
佐那河内村																														
石井町																														
神山町																														
那賀町舞敷地域																														
那賀町相生地域																														
那賀町																														
上那賀地域																														
那賀町木沢地域																														
那賀町木頭地域																														
牟岐町																														
美波町由岐地域																														
美波町日和佐地域																														
海陽町海陽地域																														
海陽町海部地域																														
海陽町穴喰地域																														
板野町																														
上板町																														
つるぎ町一字																														
つるぎ町半田																														
つるぎ町眞光																														
東みよし町																														
三好地域																														
東みよし町																														
三加茂地域																														

香川県、高松地方気象台共同発表

対象地域名	8/3		8/4		8/9		8/10	
	第1号	第2号	第1号	第2号	第1号	第2号	第3号	第4号
高松市	8:40	9:30	19:00	5:55			10:20	12:15
観音寺市								
さぬま市								
東かがわ市								
土庄町								
小豆島町								
三木町								

愛媛県、松山地方気象台共同発表

対象地域名	8/1		8/2				8/3			8/5		8/9					8/10				
	第1号	第2号	第3号	第4号	第5号	第6号	第7号	第8号	第1号	第2号	第3号	第4号	第5号	第6号	第7号	第8号	第9号	第10号			
宇和島市	23:05	2:40	8:10	16:38	3:20	8:00	17:15	9:10	14:36	16:05	17:05	17:35	22:10	1:35	4:40	8:45	8:45	11:45			
新居浜市																					
西条市																					
四国中央市																					
西予市																					
東温市																					
久万高原町																					
内子町																					
松野町																					
鬼北町																					
愛南町																					

高知県、高知地方気象台共同発表

対象地域名	8/2				8/3								8/4			8/5			8/6			8/9								8/10																										
	第1号	第2号	第3号	第4号	第5号	第6号	第7号	第8号	第9号	第10号	第11号	第12号	第13号	第14号	第15号	第16号	第17号	第18号	第19号	第20号	第21号	第22号	第23号	第24号	第25号	第1号	第2号	第3号	第4号	第5号	第6号	第7号	第8号	第9号	第10号	第11号	第12号	第13号	第14号	第15号	第16号	第17号	第18号	第19号	第20号											
高知市	14:25	17:20	18:27	20:50	0:23	2:55	4:15	4:50	6:40	8:13	10:42	12:08	13:10	19:12	5:00	17:57	20:55	23:45	5:35	7:15	16:10	20:40	4:35	10:10	16:48	10:50	13:12	15:20	17:22	17:42	18:40	18:47	20:45	21:40	22:07	22:37	23:07	23:37	0:37	1:37	3:07															
室戸市																																																								
安芸市																																																								
南国市																																																								
土佐市																																																								
須崎市																																																								
宿毛市																																																								
土佐清水市																																																								
四万十市																																																								
香南市																																																								
香美市																																																								
東洋町																																																								
奈半利町																																																								
田野町																																																								
安田町																																																								
北川村																																																								
馬路村																																																								
芸西村																																																								
本山町																																																								
大豊町																																																								
土佐町																																																								
大川村																																																								
いの町																																																								
仁淀川町																																																								
中土佐町																																																								
佐川町																																																								
越知町																																																								
埴原町																																																								
日高村																																																								
津野町																																																								
四万十町																																																								
大月町																																																								
三原村																																																								
黒潮町																																																								

福岡県、福岡管区気象台共同発表

対象地域名	8/5	
	第1号	第2号
大牟田市	10:40	16:15
八女市		解
みやま市		解
広川町		解

長崎県、長崎地方気象台共同発表

対象地域名	8/3						8/4			8/5		
	第1号	第2号	第3号	第1号	第2号	第3号	第1号	第2号	第3号	第1号	第2号	第3号
長崎市	3:20	4:10	9:00	14:16	14:47							
諫早市						解						
大村市												解
西海市(江島・平島を除く)						解		解				
西海市(江島・平島)				解								
長与町												解
新上五島町			解									

熊本県、熊本地方気象台共同発表

対象地域名	8/4	
	第1号	第2号
天草市東部	20:15	22:50
苓北町		解

宮崎県、宮崎地方気象台共同発表

対象地域名	8/2				8/3				8/4		8/9					
	第1号	第2号	第3号	第4号	第5号	第6号	第7号	第8号	第1号	第2号	第1号	第2号	第3号	第4号	第5号	第6号

8月13日～26日の土砂災害警戒情報発表状況

北海道宗谷総合振興局、
稚内地方気象台共同発表

対象地域名	8/24	
	第1号	第2号
稚内市	10:20	21:00
礼文町		解
利尻富士町		解

北海道渡島総合振興局、
函館地方気象台共同発表

対象地域名	8/22		8/23	
	第1号	第2号	第1号	第2号
松前町	7:16	21:10	21:42	23:50
福島町		解		
八雲町八雲				解

青森県、青森地方気象台共同発表

対象地域名	8/22										8/23
	第1号	第2号	第3号	第4号	第5号	第6号	第1号	第2号	第3号	第4号	第5号
弘前市	6:10	9:10	9:50	10:55	15:10	17:00	20:30	20:45	21:05	22:45	4:20
黒石市											解
十和田市											解
むつ市							解				
平川市											解
今別町											解
外ヶ浜町											解
大鰐町											解
大間町											解
東通村											解
鳳岡浦村											解
佐井村											解
新郷村											解

岩手県、盛岡地方気象台共同発表

対象地域名	8/22		8/23	
	第1号	第2号	第1号	第2号
富古市	18:40	20:42	1:40	3:35
岩泉町		解		解

秋田県、秋田地方気象台共同発表

対象地域名	8/21						8/22				8/23
	第1号	第2号	第3号	第4号	第5号	第6号	第1号	第2号	第3号	第4号	第5号
能代市	1:40	4:08	7:34	8:05	10:45	15:00	14:55	16:12	16:40	22:40	5:15
大館市											解
鹿角市											解
由利本荘市沿岸											解
由利本荘市内陸											解
北秋田市			解								解
にかほ市											解
上小阿仁村			解								解
藤里町											解

福島県、福島地方気象台共同発表

対象地域名	8/18		8/20	
	第1号	第2号	第1号	第2号
塙町	18:35	20:35	17:40	19:09
殿川村		解		解
古殿町		解		解

群馬県、前橋地方気象台共同発表

対象地域名	8/20	
	第1号	第2号
みなかみ町	17:30	19:33
		解

富山県、富山地方気象台共同発表

対象地域名	8/16				8/17					8/20		8/26				
	第1号	第2号	第3号	第4号	第1号	第2号	第3号	第4号	第5号	第6号	第7号	第1号	第2号	第1号	第2号	第3号
富山市平地	8:20	8:50	13:00	23:20	1:10	6:33	7:13	7:57	15:20	23:15	14:50	17:45	9:28	10:13	11:47	14:55
富山市山間部東			解										解			
富山市山間部西			解													
高岡市																
魚津市										解						
氷見市			解							解						
滑川市										解						
黒部市										解						
砺波市										解						
小矢部市										解						
南砺市			解							解						
射水市										解						
上市町										解						
立山町										解						
入善町										解						
朝日町										解						

石川県、金沢地方気象台共同発表

対象地域名	8/16		8/17					
	第1号	第2号	第3号	第4号	第5号	第6号	第7号	第8号
金沢市	23:03	23:23	5:15	6:43	7:21	15:50	18:17	22:00
七尾市								解
小松市								解
羽咋市								解
かほく市							解	
白山市								解
能美市								解
津幡町								解
内灘町							解	
志賀町								解
宝達志水町								解
中能登町								解
穴水町							解	
能登町							解	

福井県、福井地方気象台共同発表

対象地域名	8/16	
	第1号	第2号
おおい町	19:45	23:40
		解

岐阜県、岐阜地方気象台共同発表

対象地域名	8/17			8/18
	第1号	第2号	第3号	第4号
岐阜市	8:50	17:15	20:50	10:35
高山市			解	解
関市			解	

滋賀県、彦根地方気象台共同発表

対象地域名	8/16						8/17			8/23		
	第1号	第2号	第3号	第4号	第5号	第6号	第7号	第1号	第2号	第3号	第1号	第2号
大津市南部	12:45	13:15	15:00	18:05	19:05	6:50	9:25	14:50	15:25	17:43	18:55	20:30
大津市北部							解					解
彦根市							解			解		
長浜市			解			解						
近江八幡市							解			解		
高島市			解				解					
東近江市							解			解		
米原市			解			解						
彦根町							解			解		
甲良町							解			解		
多賀町							解			解		

京都府、京都地方気象台共同発表

対象地域名	8/16										8/17						8/18	8/23	
	第1号	第2号	第3号	第4号	第5号	第6号	第7号	第8号	第9号	第10号	第11号	第12号	第13号	第14号	第15号	第16号	第17号	第1号	第2号
京都市北区	12:25	13:04	13:39	15:41	16:11	17:15	19:21	19:47	20:49	22:22	0:21	3:19	7:10	8:25	9:50	21:54	5:05	18:45	20:00
京都市左京区													解						解
京都市東山区										解									
京都市右京区													解						解
京都市伏見区																			
京都市山科区																			
京都市西京区																			
福知山市																			
旧福知山市域																			解
福知山市三和町																			
福知山市永久野町																			
福知山市大江町																			
舞鶴市																			
綾部市																			
宮津市																			
亀岡市																			
向日市										解									
南丹市美山町											解								
南丹市南都町											解								
南丹市八木町																			
南丹市日吉町																			
京丹波町																			
旧丹波町																			解
京丹波町																			解
旧瑞穂町																			解
京丹波町																			解
旧和知町																			解

大阪府、大阪管区気象台共同発表

対象地域名	8/16	8/17		8/24		8/25	
	第1号	第2号	第3号	第1号	第2号	第3号	第4号
池田市	12:30	2:20	7:00	18:25	19:30	1:20	4:00
茨木市						解	
箕面市		解					解
豊能町		解					解
能勢町			解				

兵庫県、神戸地方気象台共同発表

対象地域名	8/16			8/17		8/24	
	第1号	第2号	第3号	第1号	第2号	第1号	第2号
神戸市	12:30	13:20	15:30	0:20	12:25	18:40	21:30
西宮市			解				
宝塚市			解				解
川西市			解				
丹波市					解		
猪名川町			解				

岡山県、岡山地方気象台共同発表

対象地域名	8/24		8/25
	第1号	第2号	第3号
倉敷市	18:45	19:24	解
笠岡市			解
井原市			解
浅口市			解
矢掛町			解

広島県、広島地方気象台共同発表

対象地域名	8/20					
	第1号	第2号	第3号	第4号	第5号	第6号
広島市	1:15	1:35	3:40	5:30	6:10	18:30
大竹市				解		
廿日市市				解		
安芸高田市					解	
北広島町					解	

福岡県、福岡管区気象台共同発表

対象地域名	8/20		8/22		
	第1号	第2号	第1号	第2号	第3号
北九州市	7:15	9:15	4:40	9:05	11:10
福岡市		解			解
飯塚市					解
中間市				解	
筑紫野市					解
春日市					解
大野城市					解
太宰府市					解
糸島市					解
那珂川町		解			解
宇美町					解
須惠町					解
遠藤町				解	
鞍手町				解	

佐賀県、佐賀地方気象台共同発表

対象地域名	8/20				8/22			
	第1号	第2号	第3号	第4号	第1号	第2号	第3号	第4号
唐津市	4:23	6:26	7:15	10:20	4:10	4:55	8:25	10:50
鳥栖市				解				解
多久市				解				解
伊万里市				解				解
武雄市				解				解
神埼市								解
吉野ヶ里町				解				解
基山町								解
上峰町								解
みやき町								解
玄海町								解
有田町				解				

長崎県、長崎地方気象台共同発表

対象地域名	8/20						8/21		8/22					
	第1号	第2号	第3号	第4号	第5号	第6号	第1号	第2号	第1号	第2号	第3号	第4号	第5号	第6号
佐世保市(宇久地域を除く)	2:16	4:15	4:51	10:40	11:31	14:07	11:47	14:32	3:35	5:05	5:43	7:38	8:32	11:00
平戸市														解
西海市(江島・平島を除く)						解								解
川棚町						解								解
波佐見町						解								解
佐々町				解										解
新上五島町												解		

付表11 指定河川洪水予報発表状況

注) のついた河川は都道府県と共同発表
無印の河川は、国土交通省河川国道事務所等との共同発表

発表官署	予報区域名	情報番号	発表日時	種類
旭川地方気象台 稚内地方気象台	天塩川	第1号	8月5日12時20分	はん濫注意情報
		第2号	8月5日13時10分	はん濫注意情報
		第3号	8月5日14時40分	はん濫注意情報
		第4号	8月5日17時00分	はん濫警戒情報
		第5号	8月5日18時10分	はん濫危険情報
		第6号	8月5日18時40分	はん濫危険情報
		第7号	8月5日19時50分	はん濫危険情報
		第8号	8月5日20時20分	はん濫危険情報
		第9号	8月6日0時50分	はん濫警戒情報
		第10号	8月6日2時20分	はん濫注意情報(警戒情報解除)
		第11号	8月6日6時40分	はん濫注意情報
		第12号	8月6日19時40分	はん濫注意情報解除
旭川地方気象台	石狩川上流	第1号	8月5日15時30分	はん濫注意情報
		第2号	8月5日20時00分	はん濫注意情報解除
	名寄川	第1号	8月5日11時40分	はん濫注意情報
		第2号	8月5日12時00分	はん濫警戒情報
		第3号	8月5日12時50分	はん濫危険情報
		第4号	8月5日16時40分	はん濫危険情報
		第5号	8月5日21時10分	はん濫警戒情報
第6号	8月5日22時20分	はん濫注意情報(警戒情報解除)		
第7号	8月6日0時30分	はん濫注意情報解除		
網走地方気象台	常呂川	第1号	8月11日17時40分	はん濫注意情報
	第2号	8月12日8時45分	はん濫注意情報解除	
	渚滑川	第1号	8月5日17時55分	はん濫注意情報
		第2号	8月6日8時30分	はん濫注意情報解除
釧路地方気象台	釧路川・新釧路川	第1号	8月11日9時30分	はん濫注意情報
		第2号	8月11日17時20分	はん濫注意情報解除
札幌管区気象台	雨竜川	第1号	8月5日10時20分	はん濫注意情報
		第2号	8月5日11時40分	はん濫警戒情報
		第3号	8月5日12時20分	はん濫危険情報
		第4号	8月5日12時50分	はん濫危険情報
		第5号	8月5日15時40分	はん濫危険情報
		第6号	8月5日18時20分	はん濫危険情報
		第7号	8月5日19時00分	はん濫危険情報
		第8号	8月5日23時50分	はん濫警戒情報
		第9号	8月6日1時50分	はん濫注意情報(警戒情報解除)
		第10号	8月6日2時50分	はん濫注意情報
		第11号	8月6日4時00分	はん濫注意情報
		第12号	8月6日9時10分	はん濫注意情報解除
青森地方気象台	青森県堤川水系 堤川・駒込川	第1号	8月6日9時10分	はん濫注意情報
		第2号	8月6日16時50分	はん濫注意情報解除
	青森県馬淵川水系 馬淵川中流	第1号	8月15日16時30分	はん濫注意情報
		第2号	8月15日17時15分	はん濫注意情報
		第3号	8月15日20時15分	はん濫注意情報
		第4号	8月15日22時40分	はん濫注意情報解除
	岩木川	第1号	8月6日7時20分	はん濫注意情報
		第2号	8月6日10時10分	はん濫警戒情報
		第3号	8月6日12時05分	はん濫注意情報(警戒情報解除)
		第4号	8月6日12時55分	はん濫注意情報
		第5号	8月6日15時55分	はん濫注意情報
		第6号	8月6日18時25分	はん濫注意情報
		第7号	8月7日1時05分	はん濫注意情報解除
	青森県岩木川水系 十川	第1号	8月8日11時05分	はん濫注意情報
		第2号	8月8日15時25分	はん濫注意情報
第3号		8月8日19時30分	はん濫注意情報解除	
		第1号	8月6日9時45分	はん濫注意情報
		第2号	8月6日14時55分	はん濫警戒情報
		第3号	8月6日17時55分	はん濫注意情報(警戒情報解除)
		第4号	8月6日22時30分	はん濫注意情報
		第5号	8月7日5時50分	はん濫注意情報解除
秋田地方気象台	米代川	第1号	8月7日17時40分	はん濫注意情報
		第2号	8月8日10時15分	はん濫注意情報解除
富山地方気象台	庄川	第1号	8月17日12時30分	はん濫注意情報
		第2号	8月17日23時40分	はん濫注意情報解除
	小矢部川	第1号	8月17日10時20分	はん濫注意情報
		第2号	8月17日16時10分	はん濫注意情報解除
	神通川	第1号	8月26日12時20分	はん濫注意情報
		第2号	8月26日16時20分	はん濫注意情報解除
金沢地方気象台	梯川	第1号	8月17日14時30分	はん濫注意情報
		第2号	8月17日17時50分	はん濫注意情報
		第3号	8月17日22時00分	はん濫注意情報解除
		第1号	8月16日23時30分	はん濫注意情報
		第2号	8月17日2時30分	はん濫注意情報解除
		第1号	8月17日8時00分	はん濫注意情報
第2号	8月17日13時40分	はん濫注意情報解除		

発表官署	予報区域名	情報番号	発表日時	種類
岐阜地方気象台	揖斐川中流	第1号	8月10日15時00分	はん濫注意情報
		第2号	8月10日16時30分	はん濫警戒情報
		第3号	8月10日17時30分	はん濫危険情報
		第4号	8月10日18時00分	はん濫危険情報
		第5号	8月10日21時00分	はん濫注意情報(警戒情報解除)
		第6号	8月11日3時20分	はん濫注意情報解除
	神通川水系宮川	第1号	8月17日9時30分	はん濫注意情報
		第2号	8月17日11時00分	はん濫警戒情報
		第3号	8月17日16時10分	はん濫注意情報(警戒情報解除)
		第4号	8月17日18時20分	はん濫注意情報解除
	長良川中流	第1号	8月10日19時20分	はん濫注意情報
		第2号	8月11日0時40分	はん濫注意情報解除
		第1号	8月16日5時40分	はん濫注意情報
		第2号	8月16日8時00分	はん濫注意情報解除
	木曾川水系 長良川上流	第1号	8月17日14時00分	はん濫注意情報
		第2号	8月17日19時50分	はん濫注意情報解除
		第1号	8月10日17時00分	はん濫注意情報
		第2号	8月10日17時40分	はん濫警戒情報
		第3号	8月10日18時30分	はん濫危険情報
		第4号	8月10日18時40分	はん濫危険情報
		第5号	8月10日19時50分	はん濫警戒情報
		第6号	8月10日20時50分	はん濫注意情報(警戒情報解除)
		第7号	8月11日0時50分	はん濫注意情報解除
		木曾川水系飛騨川	第1号	8月17日11時00分
	第2号		8月17日14時40分	はん濫注意情報
	第3号		8月17日18時40分	はん濫注意情報解除
	名古屋地方気象台	揖斐川下流	第1号	8月10日20時25分
第2号			8月11日6時30分	はん濫注意情報解除
愛知県日光川水系 日光川		第1号	8月17日0時00分	はん濫注意情報
		第2号	8月17日1時40分	はん濫注意情報解除
津地方気象台	鈴鹿川及び 鈴鹿川派川	第1号	8月9日15時30分	はん濫注意情報
		第2号	8月9日16時50分	はん濫注意情報
		第3号	8月9日17時30分	はん濫警戒情報
		第4号	8月9日18時00分	はん濫危険情報
		第5号	8月9日20時40分	はん濫警戒情報
		第6号	8月10日13時00分	はん濫注意情報解除
	宮川	第1号	8月9日17時50分	はん濫注意情報
		第2号	8月9日22時50分	はん濫注意情報解除
	雲出川及び雲出古川	第1号	8月9日12時10分	はん濫注意情報
		第2号	8月9日13時50分	はん濫警戒情報
		第3号	8月9日14時50分	はん濫危険情報
		第4号	8月9日15時20分	はん濫危険情報
		第5号	8月9日15時40分	はん濫危険情報
		第6号	8月9日21時10分	はん濫警戒情報
		第7号	8月10日13時50分	はん濫注意情報解除
	榑田川	第1号	8月9日15時10分	はん濫注意情報
		第2号	8月9日16時20分	はん濫注意情報
		第3号	8月10日2時00分	はん濫注意情報解除
第1号		8月10日7時30分	はん濫注意情報	
第2号		8月10日12時30分	はん濫注意情報	
第3号		8月10日20時10分	はん濫注意情報解除	
彦根地方気象台	淀川水系高時川	第1号	8月10日16時20分	はん濫注意情報
		第2号	8月10日19時25分	はん濫注意情報解除
	淀川水系姉川	第1号	8月10日14時50分	はん濫注意情報
		第2号	8月10日17時00分	はん濫警戒情報
		第3号	8月10日18時20分	はん濫危険情報
		第4号	8月10日20時25分	はん濫警戒情報
第5号	8月10日23時40分	はん濫注意情報(警戒情報解除)		
第6号	8月11日3時05分	はん濫注意情報解除		
京都地方気象台	淀川水系 鴨川・高野川	第1号	8月10日13時30分	はん濫警戒情報
		第2号	8月10日15時45分	はん濫注意情報(警戒情報解除)
		第3号	8月10日18時20分	はん濫注意情報解除
		第1号	8月16日13時10分	はん濫注意情報
		第2号	8月16日21時30分	はん濫注意情報解除
		第1号	8月9日14時25分	はん濫注意情報
	淀川水系 桂川中流・園部川	第2号	8月10日12時20分	はん濫注意情報
		第3号	8月10日12時45分	はん濫警戒情報
		第4号	8月10日13時20分	はん濫警戒情報
		第5号	8月10日13時45分	はん濫危険情報
		第6号	8月10日17時50分	はん濫警戒情報
		第7号	8月10日18時40分	はん濫注意情報(警戒情報解除)
		第8号	8月10日22時10分	はん濫注意情報解除
		第1号	8月16日19時10分	はん濫注意情報
	第2号	8月17日1時00分	はん濫注意情報解除	
	由良川中流	第1号	8月10日14時20分	はん濫注意情報
		第2号	8月10日14時40分	はん濫注意情報
		第3号	8月10日23時00分	はん濫注意情報解除
	由良川下流	第1号	8月16日22時10分	はん濫注意情報
		第2号	8月17日6時20分	はん濫注意情報解除
		第1号	8月17日0時50分	はん濫警戒情報
第2号	8月17日4時10分	はん濫危険情報		
第3号	8月17日16時20分	はん濫注意情報解除		

発表官署	予報区域名	情報番号	発表日時	種類	
大阪管区气象台	大和川上流	第1号	8月9日12時20分	はん濫警戒情報	
		第2号	8月9日16時50分	はん濫注意情報解除	
	淀川水系 神崎川・安威川	第1号	8月10日13時20分	はん濫危険情報	
		第2号	8月10日15時15分	はん濫注意情報(警戒情報解除)	
		第3号	8月10日16時20分	はん濫注意情報解除	
		第1号	8月24日19時20分	はん濫注意情報	
	大和川下流	第2号	8月24日20時50分	はん濫注意情報解除	
		第1号	8月9日12時40分	はん濫注意情報	
		第2号	8月9日13時40分	はん濫警戒情報	
	大津川水系牛滝川	第3号	8月9日17時30分	はん濫注意情報解除	
		第1号	8月9日8時20分	はん濫注意情報	
		第2号	8月9日17時10分	はん濫注意情報解除	
		第1号	8月10日10時50分	はん濫注意情報	
	猪名川	第2号	8月10日16時10分	はん濫注意情報解除	
		第1号	8月10日13時00分	はん濫注意情報	
	木津川上流	第2号	8月10日15時50分	はん濫注意情報解除	
		第1号	8月9日16時45分	はん濫注意情報	
		第2号	8月9日17時30分	はん濫注意情報	
	名張川	第3号	8月9日20時05分	はん濫注意情報解除	
		第1号	8月9日13時50分	はん濫注意情報	
		第2号	8月9日14時30分	はん濫警戒情報	
		第3号	8月9日16時30分	はん濫注意情報(警戒情報解除)	
	大和川水系石川	第4号	8月9日17時55分	はん濫注意情報解除	
		第1号	8月9日12時50分	はん濫注意情報	
	桂川下流	第2号	8月9日17時20分	はん濫注意情報解除	
		第1号	8月10日14時05分	はん濫警戒情報	
		第2号	8月10日14時25分	はん濫危険情報	
		第3号	8月10日18時45分	はん濫警戒情報	
	神戸地方气象台	兵庫県武庫川水系 武庫川	第4号	8月10日20時05分	はん濫注意情報解除
			第1号	8月10日12時50分	はん濫注意情報
		加古川下流	第2号	8月10日15時50分	はん濫注意情報解除
			第1号	8月10日13時50分	はん濫注意情報
		加古川上流	第2号	8月10日20時40分	はん濫注意情報解除
			第1号	8月10日14時20分	はん濫注意情報
		兵庫県市川水系 市川	第1号	8月17日5時00分	はん濫注意情報
			第2号	8月17日11時45分	はん濫注意情報解除
第1号			8月10日15時00分	はん濫注意情報	
第2号			8月10日18時10分	はん濫注意情報解除	
和歌山地方气象台		熊野川中流 (本宮区間)	第1号	8月9日12時00分	はん濫注意情報
			第2号	8月9日21時20分	はん濫注意情報解除
	第1号		8月10日2時40分	はん濫注意情報	
	第2号		8月10日8時00分	はん濫警戒情報	
	第3号		8月10日10時40分	はん濫危険情報	
	第4号		8月10日17時50分	はん濫警戒情報	
	和歌山県古座川水系 古座川	第5号	8月10日19時20分	はん濫注意情報(警戒情報解除)	
		第6号	8月10日21時20分	はん濫注意情報解除	
		第1号	8月9日7時40分	はん濫注意情報	
		第2号	8月9日11時40分	はん濫警戒情報	
	和歌山県日高川水系 日高川	第3号	8月9日15時10分	はん濫注意情報(警戒情報解除)	
		第4号	8月9日19時50分	はん濫注意情報解除	
		第1号	8月10日9時50分	はん濫注意情報	
		第2号	8月10日16時50分	はん濫注意情報解除	
		第1号	8月9日11時00分	はん濫注意情報	
		第2号	8月9日12時30分	はん濫注意情報	
		第3号	8月9日13時40分	はん濫警戒情報	
	和歌山県有田川水系 有田川	第4号	8月9日22時20分	はん濫注意情報(警戒情報解除)	
		第5号	8月10日9時50分	はん濫警戒情報	
		第6号	8月10日10時20分	はん濫危険情報	
		第7号	8月10日22時30分	はん濫警戒情報	
		第8号	8月11日0時10分	はん濫注意情報(警戒情報解除)	
		第9号	8月11日2時10分	はん濫注意情報解除	
	熊野川中流 (日足区間)	第1号	8月9日14時40分	はん濫注意情報	
第2号		8月9日22時00分	はん濫注意情報解除		
第1号		8月10日10時05分	はん濫注意情報		
第2号		8月10日11時00分	はん濫警戒情報		
第3号		8月10日15時25分	はん濫注意情報(警戒情報解除)		
第4号		8月10日19時30分	はん濫注意情報解除		
第1号		8月9日10時00分	はん濫注意情報		
第2号		8月9日12時30分	はん濫警戒情報		
第3号		8月9日20時50分	はん濫注意情報(警戒情報解除)		
和歌山地方气象台 津地方气象台	熊野川下流	第4号	8月10日6時40分	はん濫警戒情報	
		第5号	8月10日10時30分	はん濫危険情報	
		第6号	8月10日11時10分	はん濫発生情報	
		第7号	8月10日17時45分	はん濫警戒情報	
		第8号	8月10日21時30分	はん濫注意情報(警戒情報解除)	
		第9号	8月11日2時00分	はん濫注意情報解除	
		第1号	8月10日10時50分	はん濫注意情報	
		第2号	8月10日20時00分	はん濫注意情報解除	

発表官署	予報区域名	情報番号	発表日時	種類
松江地方気象台	江の川下流	第1号	8月6日9時45分	はん濫注意情報
		第2号	8月6日12時05分	はん濫警戒情報
		第3号	8月6日16時00分	はん濫警戒情報
		第4号	8月6日21時00分	はん濫注意情報(警戒情報解除)
		第5号	8月6日22時50分	はん濫注意情報解除
広島地方気象台	馬洗川	第1号	8月6日8時15分	はん濫警戒情報
		第2号	8月6日12時00分	はん濫注意情報(警戒情報解除)
		第3号	8月6日15時10分	はん濫注意情報解除
	三篠川	第1号	8月6日8時25分	はん濫注意情報
		第2号	8月6日11時05分	はん濫注意情報解除
	黒瀬川水系黒瀬川	第1号	8月6日7時50分	はん濫注意情報
		第2号	8月6日14時00分	はん濫注意情報解除
	沼田川水系沼田川	第1号	8月6日6時50分	はん濫警戒情報
		第2号	8月6日7時45分	はん濫危険情報
		第3号	8月6日15時20分	はん濫警戒情報
		第4号	8月6日15時55分	はん濫注意情報(警戒情報解除)
		第5号	8月6日18時45分	はん濫注意情報解除
	根谷川	第1号	8月20日3時20分	はん濫警戒情報
		第2号	8月20日4時20分	はん濫発生情報
		第3号	8月20日10時30分	はん濫発生情報
		第4号	8月20日16時00分	はん濫注意情報(警戒情報解除)
		第5号	8月22日17時25分	はん濫注意情報解除
	西城川	第1号	8月6日7時30分	はん濫注意情報
		第2号	8月6日13時30分	はん濫注意情報解除
	江の川上流	第1号	8月6日8時40分	はん濫警戒情報
第2号		8月6日9時55分	はん濫危険情報	
第3号		8月6日11時30分	はん濫危険情報	
第4号		8月6日12時30分	はん濫警戒情報	
第5号		8月6日13時10分	はん濫注意情報(警戒情報解除)	
第6号		8月6日14時30分	はん濫注意情報解除	
広島地方気象台 下関地方気象台	小瀬川	第1号	8月6日5時30分	はん濫注意情報
		第2号	8月6日11時40分	はん濫注意情報解除
下関地方気象台	島田川水系島田川	第1号	8月6日5時55分	はん濫注意情報
		第2号	8月6日6時40分	はん濫警戒情報
		第3号	8月6日11時40分	はん濫注意情報(警戒情報解除)
		第4号	8月6日13時05分	はん濫注意情報解除
	錦川水系錦川中流部	第1号	8月6日3時50分	はん濫注意情報
		第2号	8月6日11時20分	はん濫注意情報解除
		第1号	8月6日4時40分	はん濫注意情報
錦川水系錦川下流部	第2号	8月6日13時15分	はん濫注意情報解除	
	第1号	8月2日13時45分	はん濫警戒情報	
徳島地方気象台	勝浦川水系勝浦川	第2号	8月2日17時30分	はん濫注意情報解除
		第1号	8月9日8時10分	はん濫注意情報
		第2号	8月9日9時20分	はん濫注意情報
		第3号	8月9日14時50分	はん濫注意情報解除
		第1号	8月10日1時20分	はん濫注意情報
		第2号	8月10日2時00分	はん濫警戒情報
		第3号	8月10日3時00分	はん濫危険情報
		第4号	8月10日3時40分	はん濫危険情報
		第5号	8月10日4時15分	はん濫危険情報
		第6号	8月10日11時30分	はん濫危険情報
	吉野川	第7号	8月10日13時10分	はん濫警戒情報
		第8号	8月10日14時10分	はん濫注意情報(警戒情報解除)
		第9号	8月10日15時00分	はん濫注意情報解除
		第1号	8月3日9時50分	はん濫警戒情報
		第2号	8月3日10時10分	はん濫危険情報
		第3号	8月3日12時50分	はん濫危険情報
		第4号	8月3日13時40分	はん濫危険情報
		第5号	8月3日16時00分	はん濫危険情報
		第6号	8月3日16時40分	はん濫危険情報
		第7号	8月3日17時50分	はん濫危険情報
那賀川	第8号	8月3日22時00分	はん濫警戒情報	
	第9号	8月3日23時35分	はん濫注意情報(警戒情報解除)	
	第10号	8月4日1時05分	はん濫注意情報	
	第11号	8月4日2時15分	はん濫注意情報	
	第12号	8月4日4時10分	はん濫注意情報解除	
	第1号	8月10日5時35分	はん濫注意情報	
	第2号	8月10日6時35分	はん濫注意情報	
	第3号	8月10日6時55分	はん濫警戒情報	
	第4号	8月10日9時20分	はん濫警戒情報	
	第5号	8月10日12時50分	はん濫注意情報(警戒情報解除)	
高松地方気象台	香東川水系香東川	第6号	8月10日18時30分	はん濫注意情報解除
		第1号	8月10日3時30分	はん濫注意情報
		第2号	8月10日4時30分	はん濫警戒情報
		第3号	8月10日6時20分	はん濫危険情報
		第4号	8月10日10時00分	はん濫危険情報
		第5号	8月10日12時10分	はん濫危険情報
		第6号	8月10日14時20分	はん濫注意情報(警戒情報解除)
第7号	8月10日16時50分	はん濫注意情報解除		
香東川水系香東川	第1号	8月10日4時40分	はん濫注意情報	
	第2号	8月10日11時00分	はん濫注意情報解除	

発表官署	予報区域名	情報番号	発表日時	種類	
松山地方気象台	肱川	第1号	8月10日1時25分	はん濫注意情報	
		第2号	8月10日6時15分	はん濫注意情報解除	
	重信川	第1号	8月10日4時30分	はん濫注意情報	
		第2号	8月10日14時25分	はん濫注意情報解除	
高知地方気象台	仁淀川	第1号	8月3日6時40分	はん濫注意情報	
		第2号	8月3日20時00分	はん濫注意情報解除	
		第1号	8月10日0時40分	はん濫注意情報	
		第2号	8月10日4時10分	はん濫警戒情報	
		第3号	8月10日5時30分	はん濫危険情報	
		第4号	8月10日8時50分	はん濫警戒情報	
	物部川	第5号	8月10日10時40分	はん濫注意情報(警戒情報解除)	
		第6号	8月10日12時40分	はん濫注意情報解除	
	四万十川	第1号	8月10日5時45分	はん濫注意情報	
		第2号	8月10日9時50分	はん濫注意情報解除	
		第1号	8月9日21時50分	はん濫注意情報	
		第2号	8月10日1時40分	はん濫警戒情報	
		第3号	8月10日3時40分	はん濫危険情報	
		第4号	8月10日14時30分	はん濫警戒情報	
佐賀地方気象台	松浦川	第5号	8月10日15時20分	はん濫注意情報(警戒情報解除)	
		第6号	8月10日17時20分	はん濫注意情報解除	
	厳木川	第1号	8月20日5時50分	はん濫注意情報	
		第2号	8月20日11時00分	はん濫注意情報解除	
		第1号	8月20日5時10分	はん濫注意情報	
		第2号	8月20日5時50分	はん濫警戒情報	
	牛津川	第3号	8月20日8時50分	はん濫注意情報(警戒情報解除)	
		第4号	8月20日10時30分	はん濫注意情報解除	
	宮崎地方気象台	清武川水系清武川	第1号	8月20日6時40分	はん濫注意情報
			第2号	8月20日9時20分	はん濫注意情報解除
		広渡川水系広渡川	第1号	8月9日4時10分	はん濫危険情報
			第2号	8月9日4時40分	はん濫危険情報
			第3号	8月9日11時30分	はん濫危険情報
			第4号	8月9日17時05分	はん濫注意情報(警戒情報解除)
第5号			8月9日18時10分	はん濫注意情報解除	
広渡川水系酒谷川		第1号	8月9日4時40分	はん濫警戒情報	
		第2号	8月9日5時30分	はん濫警戒情報	
		第3号	8月9日10時50分	はん濫危険情報	
		第4号	8月9日14時50分	はん濫注意情報(警戒情報解除)	
		第5号	8月9日16時30分	はん濫注意情報解除	
大淀川上流部		第1号	7月31日15時50分	はん濫警戒情報	
		第2号	7月31日17時30分	はん濫注意情報(警戒情報解除)	
	第3号	7月31日18時10分	はん濫注意情報		
	第4号	7月31日21時30分	はん濫注意情報解除		
	第1号	8月9日9時20分	はん濫注意情報		
	第2号	8月9日13時50分	はん濫注意情報解除		

付表 1 2 記録的短時間大雨情報発表状況

表中の()は解析雨量であることを示す

都道府県	発表時刻	観測時刻	観測地点等及び雨量
福島県	8月1日14時48分	14:30	南相馬市付近で約100ミリ()
徳島県	8月2日12時59分	12:30	美波町付近で約120ミリ()
徳島県	8月2日15時24分	15:00	海陽町付近で約120ミリ()
高知県	8月2日15時25分	15:00	東洋町付近で約120ミリ()
高知県	8月3日08時25分	08:00	香美市付近で約120ミリ() 本山町付近で約120ミリ() 大豊町付近で約120ミリ()
山口県	8月6日05時54分	05:30	岩国市岩国付近で約100ミリ() 岩国市美川付近で約100ミリ()
山口県	8月6日06時23分	06:00	岩国市岩国付近で120ミリ以上() 岩国市周東付近で約110ミリ()
愛知県	8月6日16時48分	16:30	名古屋市守山区西南部付近で約100ミリ()
京都府	8月16日18時21分	18:00	左京区付近で約100ミリ() 右京区北部付近で約90ミリ()
京都府	8月17日02時47分	02:30	福知山市中部付近で約90ミリ()
福島県	8月18日18時18分	18:00	棚倉町付近で約100ミリ()
広島県	8月20日03時49分	03:30	広島市安佐北区付近で約120ミリ() 安佐北区上原で114ミリ
福島県	8月20日17時24分	17:00	塙町付近で約100ミリ()
福岡県	8月22日04時47分	04:30	筑紫野市付近で約110ミリ() 太宰府市付近で約110ミリ() 那珂川町付近で約110ミリ()
京都府	8月24日13時26分	13:00	福知山市南部付近で約90ミリ()
大阪府	8月24日18時50分	18:30	池田市付近で約100ミリ()

付表 1 3 竜巻注意情報発表状況

日付	対象地域	発表期間	情報通数	
7月30日	佐賀県	30日16:40 30日20:40	4	
	熊本県	30日16:41 30日18:50	2	
	福岡県	30日16:41 30日19:50	3	
	大分県	30日16:45 30日18:00	1	
	長崎県	30日17:39 30日21:00	3	
7月31日	宮城県	31日11:51 31日14:00	2	
	岩手県	31日11:58 31日13:10	1	
	福島県	31日12:02 31日15:10	3	
	山形県	31日12:06 31日14:20	2	
	奈良県	31日14:36 31日15:50	1	
	大阪府	31日14:41 31日15:50	1	
	三重県	31日14:42 31日15:50	1	
	和歌山県	31日14:48 31日16:00	1	
	鳥取県	31日15:22 31日16:30	1	
	島根県	31日15:25 31日17:30	2	
	広島県	31日15:27 31日16:40	1	
	岡山県	31日15:47 31日17:00	1	
	兵庫県	31日15:47 31日17:00	1	
	京都府	31日16:16 31日18:30	2	
	福井県	31日16:38 31日17:50	1	
	滋賀県	31日16:46 31日18:00	1	
	岐阜県	31日17:36 31日18:50	1	
	長野県	31日17:37 31日18:50	1	
	静岡県	31日17:39 31日18:50	1	
	山梨県	31日17:46 31日19:00	1	
愛知県	31日18:07 31日19:20	1		
8月1日	秋田県	1日09:11 1日13:10	4	
	青森県	1日09:15 1日10:30	1	
	岩手県	1日09:16 1日12:30	3	
	福島県	1日13:17 1日17:30	4	
	山形県	1日13:17 1日17:10	3	
	鹿児島県(奄美地方除く)	1日13:41 1日18:40	5	
	群馬県	1日13:55 1日21:20	7	
	栃木県	1日14:07 1日21:30	4	
	宮城県	1日14:07 1日17:00	2	
	長野県	1日14:21 1日19:50	4	
	茨城県	1日15:16 1日18:40	2	
	奄美地方	1日16:46 1日18:00	1	
	山梨県	1日17:46 1日21:00	3	
	東京地方	1日17:48 1日21:00	3	
	埼玉県	1日17:48 1日22:00	4	
	長崎県	1日18:06 1日19:20	1	
	神奈川県	1日18:53 1日20:00	1	
	8月2日	高知県	2日12:42 2日18:50	6
		徳島県	2日12:42 3日07:30	7
		愛媛県	2日13:56 3日07:40	6
香川県		2日13:58 2日16:10	2	
和歌山県		2日14:05 2日18:00	3	
兵庫県		2日15:23 2日18:00	2	
福島県		2日16:36 2日17:50	1	
新潟県		2日17:06 2日18:20	1	
8月3日	高知県	3日05:29 3日07:40	2	
8月5日	愛知県	5日18:40 5日19:50	1	
	岐阜県	5日18:40 5日19:50	1	
8月6日	三重県	5日18:42 5日19:50	1	
	岐阜県	6日15:55 6日17:10	1	
	愛知県	6日15:56 6日17:10	1	
	滋賀県	6日16:12 6日17:20	1	
	三重県	6日16:12 6日17:20	1	
	福島県	6日16:46 6日18:00	1	
	栃木県	6日17:06 6日18:20	1	
新潟県	6日17:17 6日18:30	1		
8月7日	福島県	7日13:47 7日20:10	6	
	栃木県	7日13:52 7日20:20	5	
	新潟県	7日15:05 7日19:30	3	
	群馬県	7日15:06 7日16:20	1	
	三重県	7日15:16 7日17:30	2	
	滋賀県	7日15:17 7日17:30	2	
	奈良県	7日15:18 7日17:30	2	
	岩手県	7日15:18 7日16:30	1	
	宮城県	7日15:26 7日19:40	4	
	山形県	7日15:51 7日20:10	4	
	大阪府	7日16:31 7日17:40	1	
	京都府	7日16:35 7日17:50	1	
	香川県	9日01:47 9日03:00	1	
	徳島県	9日01:48 10日04:00	11	
	兵庫県	9日01:52 9日03:00	1	
	和歌山県	9日02:18 9日10:10	3	
	8月9日	高知県	9日05:06 10日04:00	11
		愛媛県	9日05:28 10日01:50	3
		奈良県	9日07:08 9日08:20	1
		三重県	9日07:10 9日08:20	1
香川県		9日09:02 9日18:00	4	
奈良県		9日13:21 9日17:30	4	
三重県		9日13:23 10日03:30	6	
愛知県		10日01:36 10日16:30	5	
静岡県		10日01:37 10日19:20	10	
奈良県		10日02:16 10日03:30	1	
8月10日	和歌山県	10日02:17 10日03:30	1	
	山梨県	10日06:56 10日19:30	11	
	長野県	10日07:17 10日17:30	6	
	神奈川	10日07:41 10日19:10	9	
	東京地方	10日07:52 10日18:50	8	
	群馬県	10日07:56 10日15:50	5	
	埼玉県	10日08:06 10日18:50	9	
	和歌山県	10日10:06 10日12:20	2	
	大阪府	10日10:06 10日12:20	2	
	奈良県	10日10:08 10日12:20	2	
	兵庫県	10日10:09 10日11:20	1	
	栃木県	10日10:46 10日16:50	6	
	茨城県	10日10:47 10日19:10	6	
	千葉県	10日11:10 10日15:20	4	
	福島県	10日11:56 10日19:10	5	
	岐阜県	10日13:28 10日17:30	4	
	福井県	10日13:46 10日18:00	4	
	滋賀県	10日14:07 10日17:30	3	
	石川県	10日14:51 10日17:10	2	
	8月15日	三重県	10日15:16 10日16:30	1
富山県		10日16:06 10日17:20	1	
長崎県		15日12:35 15日13:50	1	
佐賀県		15日12:35 15日13:50	1	
福岡県		15日12:35 15日13:50	1	
8月19日	大分県	19日14:12 19日16:50	2	
	宮崎県	19日14:34 19日17:00	2	
	熊本県	19日15:31 19日16:40	1	
	長崎県	19日15:31 19日16:40	1	
	福岡県	19日15:31 19日16:40	1	
8月20日	佐賀県	19日15:34 19日16:40	1	
	広島県	20日03:26 20日04:40	1	
	佐賀県	20日04:05 20日05:20	1	
	長崎県	20日04:06 20日05:20	1	
	福岡県	20日04:07 20日05:20	1	
	長野県	20日16:06 20日18:20	2	
	富山県	20日16:06 20日17:20	1	
	新潟県	20日16:16 20日18:30	2	
	岐阜県	20日16:26 20日17:40	1	
	群馬県	20日17:02 20日19:30	2	
8月21日	栃木県	20日17:26 20日19:40	2	
	福島県	21日16:36 21日19:30	2	
	栃木県	21日18:17 21日19:30	1	
茨城県	21日18:32 21日19:40	1		

日付	対象地域	発表期間		情報通数
8月22日	佐賀県	22日02:40	22日08:50	6
	福岡県	22日02:40	22日09:40	6
	山口県	22日02:52	22日08:30	5
	長崎県	22日03:05	22日08:50	6
	熊本県	22日04:07	22日09:50	5
	大分県	22日04:44	22日09:50	4
	島根県	22日05:37	22日07:50	2
	鳥取県	22日05:38	22日08:50	3
	広島県	22日05:51	22日10:40	4
	岡山県	22日06:00	22日10:30	4
	愛媛県	22日07:36	22日10:50	3
	高知県	22日07:43	22日10:20	2
	香川県	22日07:45	22日09:00	1
	徳島県	22日07:49	22日10:00	2
	宮崎県	22日09:11	22日10:20	1
	富山県	22日12:06	22日15:50	3
	新潟県	22日12:25	22日20:30	8
	長野県	22日12:50	22日20:40	7
	岐阜県	22日13:06	23日06:40	11
	滋賀県	22日14:15	22日15:30	1
	三重県	22日14:17	22日15:30	1
	福島県	22日14:20	22日21:20	7
	愛知県	22日14:30	23日07:20	6
	群馬県	22日15:16	22日21:30	6
	秋田県	22日15:18	22日22:00	5
	青森県	22日15:31	22日22:20	4
	山形県	22日15:47	22日20:30	4
	宮城県	22日15:57	22日20:10	4
	栃木県	22日16:26	22日21:30	5
	岩手県	22日16:52	22日21:00	4
静岡県	22日17:20	22日18:30	1	
埼玉県	22日17:36	22日20:50	3	
山梨県	22日17:46	22日20:00	2	
福井県	22日20:56	23日01:00	4	
富山県	22日20:56	23日00:10	3	
石川県	22日20:57	23日00:10	3	
8月23日	長野県	23日01:51	23日06:40	4
	新潟県	23日04:21	23日05:30	1
	群馬県	23日05:06	23日06:20	1
	滋賀県	23日12:36	23日18:50	5
	三重県	23日12:36	23日18:50	5
	愛知県	23日12:36	23日18:40	4
	奈良県	23日12:46	23日19:40	4
	京都府	23日12:48	23日18:50	5
	静岡県	23日14:01	23日15:10	1
	岐阜県	23日14:05	23日18:50	4
	福井県	23日14:06	23日17:50	3
	大分県	23日15:55	23日17:10	1
	宮崎県	23日15:56	23日17:10	1
8月24日	大阪府	23日17:01	23日18:10	1
	栃木県	24日13:17	24日14:30	1
	茨城県	24日13:17	24日14:30	1
	福島県	24日13:18	24日15:30	2
	釧路・根室地方	24日13:31	24日14:40	1
山形県	24日14:17	24日15:30	1	

付表 1 4 地方気象台等における都道府県及び市町村等への支援状況

台風第 12 号等への対応

(1) 都道府県災害対策本部等への職員の派遣状況

該当無し

(2) 都道府県及び市町村等への支援

官署	対象市町村
稚内地方気象台	ホットラインによる問合せへの対応 宗谷総合振興局、稚内建設管理部、稚内市、幌延町、浜頓別町、中頓別町、枝幸町、利尻富士町、稚内開発建設部（8月4日～6日）
旭川地方気象台	気象台からのホットラインによる解説・助言 土別市、名寄市、美深町、下川町、幌加内町、鷹栖町、遠別町、初山別村、羽幌町、苫前町、小平町（8月5日） ホットラインによる問合せへの対応 上川総合振興局、留萌振興局、旭川建設管理部、留萌建設管理部、旭川市、土別市、名寄市、富良野市、留萌市、音威子府村、鷹栖町、遠別町、増毛町、留萌開発建設部（8月4日～7日）
網走地方気象台	気象台からのホットラインによる解説・助言 紋別市、雄武町、興部町、西興部村（8月5日） ホットラインによる問合せへの対応 網走市、紋別市（8月4日～5日）
釧路地方気象台	メールによる解説・資料提供 釧路総合振興局、根室振興局、釧路・根室地方全市町村（8月5日）
室蘭地方気象台	ホットラインによる問合せへの対応 胆振総合振興局、日高振興局、登別市、壮瞥町、むかわ町、浦河町（8月4日～5日）
札幌管区気象台	ホットラインによる問合せへの対応 北海道、北海道警察、札幌建設管理部、石狩振興局、空知総合振興局、後志総合振興局、札幌市、江別市、千歳市、石狩市、岩見沢市、滝川市、砂川市、由仁町、ニセコ町、岩内町、積丹町、余市町、北海道開発局、小樽開発建設部（8月4日～7日）
函館地方気象台	ホットラインによる問合せへの対応 檜山振興局、函館建設管理部、函館市、北斗市、江差町、乙部町、せたな町、今金町（8月4日～5日）
青森地方気象台	気象台からのホットラインによる解説・助言 青森県、青森市、五所川原市、つがる市、中泊町、深浦町、鱒ヶ沢町、平内町、外ヶ浜町、蓬田村（8月6日） ホットラインによる問合せへの対応 弘前市、黒石市、五所川原市、つがる市、十和田市、鱒ヶ沢町、大鰐町、六ヶ所村（8月6日～7日）計30回 メールによる解説・資料提供 青森県（8月6日～7日） 電話による問合せへの対応 青森県、鱒ヶ沢町、南部町（8月6日～7日）
盛岡地方気象台	気象台からのホットラインによる解説・助言 雫石町、一ノ関市、大槌町（8月1日、6日）
秋田地方気象台	気象台からのホットラインによる解説・助言 秋田県、八峰町（8月6日） ホットラインによる問合せへの対応 仙北市、北秋田市、鹿角市、大館市、八峰町（8月1日～6日）
山形地方気象台	ホットラインによる問合せへの対応 鶴岡市、長井市、白鷹町（7月31日～8月5日）
福島地方気象台	ホットラインによる問合せへの対応 福島県、福島市、鮫川村、いわき市（8月1日）
新潟地方気象台	ホットラインによる問合せへの対応 新潟県、小千谷市、十日町市（8月3日、6日）
津地方気象台	ホットラインによる問合せへの対応 紀宝町（8月3日）
彦根地方気象台	ホットラインによる問合せへの対応 滋賀県（7月31日）
奈良地方気象台	メールによる解説・資料提供 奈良県、奈良県内全市町村、奈良県教育委員会、大和川河川事務所（7月30日）
和歌山地方気象台	気象台からのホットラインによる解説・助言 和歌山県（8月4日） ホットラインによる問合せへの対応 和歌山県、海南市、串本町、田辺市（8月3日～6日）

鳥取地方気象台	気象台からのホットラインによる解説・助言 日野町、日南町（8月6日）
	ホットラインによる問合せへの対応 鳥取県、鳥取市、境港市、三朝町（8月6日）
松江地方気象台	気象台からのホットラインによる解説・助言 島根県、松江市、安来市、出雲市、大田市、江津市、浜田市、奥出雲町、美郷町、川本町、邑南町 （7月31日～8月6日）
	ホットラインによる問合せへの対応 島根県、出雲市、江津市、浜田市、益田市、奥出雲町、川本町（7月31日～8月6日）
岡山地方気象台	ホットラインによる問合せへの対応 岡山県（警察本部）、奈義町（8月1日）
広島地方気象台	気象台からのホットラインによる解説・助言 広島県、庄原市、三次市、大竹市、廿日市市、竹原市、江田島市、呉市、広島市、東広島市、世羅町、 安芸高田市（8月5日～6日）
	ホットラインによる問合せへの対応 広島県、広島市、庄原市、三原市、呉市、福山市、坂町、尾道市、大竹市、広島市安佐北区、安芸高田市 （8月5日～6日）
下関地方気象台	気象台からのホットラインによる解説・助言 山口県、岩国市、和木町、柳井市、周南市（8月6日）
徳島地方気象台	気象台からのホットラインによる解説・助言 徳島県、徳島市、鳴門市、小松島市、阿南市、吉野川市、三好市、勝浦町、上勝町、佐那河内村、石井町、 神山町、那賀町、牟岐町、美波町、海陽町、上板町、東みよし町（8月1日～6日）
	ホットラインによる問合せへの対応 徳島県、徳島市、鳴門市、阿南市、吉野川市、阿波市、三好市、勝浦町、上勝町、神山町、那賀町、海陽町 （8月2日～6日）
高松地方気象台	気象台からのホットラインによる解説・助言 香川県、観音寺市、まんのう町、高松市、さぬき市、丸亀市、坂出市、三豊市、綾川町、琴平町 （8月2日～6日）
	ホットラインによる問合せへの対応 香川県、高松市、三豊市、観音寺市、まんのう町、坂出市、綾川町、丸亀市、琴平町、多度津町、 東かがわ市、三木町、宇多津町（8月2日～6日）
松山地方気象台	気象台からのホットラインによる解説・助言 愛媛県、松山市、東温市、西条市、四国中央市、西予市（8月1日～6日）
	ホットラインによる問合せへの対応 愛媛県、松前町、四国中央市、今治市、西予市（8月1日～6日）
	電話による問合せへの対応 愛媛県、松山市、東温市、新居浜市、西条市、四国中央市、大洲市、宇和島市、松野町（8月1日～6日）
高知地方気象台	気象台からのホットラインによる解説・助言 高知県、土佐市、東洋町、大豊町、高知市、安芸市、須崎市、香南市、香美市、北川村、芸西村、本山町、 いの町、中土佐町、佐川町、越知町、日高村、津野町（8月2日～5日）
	ホットラインによる問合せへの対応 高知県、高知市、室戸市、安芸市、南国市、土佐市、須崎市、四万十市、香南市、田野町、馬路村、大川村、 仁淀川町、中土佐町、越知町、橋原町、津野町、四万十町（8月2日～6日）
福岡管区気象台	メールによる解説 福岡県及び県内市町村防災部局、九州地方整備局等ブロック機関（7月31日）
	気象台からのホットラインによる解説・助言 福岡県、福岡市、北九州市（8月4日）
	ホットラインによる問合せへの対応 福岡県、福岡市、北九州市、久留米市、大宰府市、新宮町、筑後市、大牟田市、朝倉市、八女市、宗像市、 うきは市、大野城市、第七管区海上保安部（7月30日～8月6日）
佐賀地方気象台	メールによる解説・資料提供 佐賀県、県内全市町（8月1日）
	ホットラインによる問合せへの対応 佐賀県、神埼市、武雄市、唐津市、基山町（7月31日～8月3日）
長崎地方気象台	メールによる解説・資料提供 長崎県、各振興局、県内全市町、長崎河川国道事務所、長崎海上保安部、佐世保海上保安部 （7月31日、8月1日）
	ホットラインによる問合せへの対応 長崎県、長崎市、島原市、平戸市、佐世保海上保安部（7月31日～8月1日）
大分地方気象台	メールによる解説・資料提供 県内市町村（7月31日、8月1日）
	ホットラインによる問合せへの対応 大分県、大分市、佐伯市、臼杵市、豊後高田市、豊後大野市、九重町（7月31日～8月3日）

宮崎地方気象台	気象台からのホットラインによる解説・助言 宮崎県、延岡市、日向市、宮崎市、日南市、都城市、小林市、串間市、えびの市、門川町、美郷町、日之影町、川南町、国富町、三股町、綾町、諸塚村（7月31日～8月3日）
	メールによる解説・資料提供 宮崎県（危機管理・河川・砂防）、宮崎県警察本部、県内全市町村、宮崎河川国道事務所、宮崎海上保安部、日本赤十字社（7月31日）
鹿児島地方気象台	メールによる解説・資料提供 鹿児島県、県内市町村（7月31日）
名瀬測候所	測候所からのホットラインによる解説・助言 龍郷町、瀬戸内町、宇検村、喜界町、天城町、徳之島町、伊仙町、和泊町、知名町、与論町、十島村（7月31日）
	ホットラインによる問合せへの対応 奄美市、知名町、和泊町、瀬戸内町（8月1日～2日）
沖縄気象台	ホットラインによる問合せへの対応 本島中南部の市町村役場及び沖縄都市モノレール（7月30日～8月1日）

(3) 災害復旧活動への支援

官署	対象機関
下関地方気象台	被害発生及び避難準備情報発表の市町等へ気象支援資料を提供 山口県、岩国市、和木町、周南市、山口河川国道事務所（8月6日～11日、15日～17日）
高松地方気象台	復旧担当者向け気象支援資料（高知地方気象台発表）の提供（1時間雨量で25ミリ以上が予想される場合） 四国地方整備局、四国山地砂防事務所（1日2回）（8月16日～）（10月31日現在継続中）
高知地方気象台	復旧担当者向け気象支援資料の提供 高知県危機管理・防災課（県より関係機関、市町村に提供）（1日2回）（8月15日～）（10月31日現在継続中）

(4) 関係機関への解説・説明会等

官署名	対象機関	開催日
稚内地方気象台	映像と音声による気象解説 防災情報共有 WAN にて、防災関係機関を対象に「4日（月）から5日（火）にかけての大雨について」（札幌管区気象台作成）の気象解説を実施。防災情報共有 WAN 未接続の防災関係機関に解説資料を送付。	8月4日
旭川地方気象台	映像と音声による気象解説 防災情報共有 WAN にて、防災機関・市町村等を対象に「4日（月）から5日（火）にかけての大雨について」の気象解説を実施、解説資料をメール送付	8月4日
網走地方気象台	メールによる解説資料送付 防災機関・市町村等に「4日夜から5日にかけての大雨について」の解説資料を送付	8月4日
札幌管区気象台	映像と音声による気象解説 防災情報共有 WAN にて、防災機関・市町村等を対象に「4日（月）から5日（火）にかけての大雨について」の気象解説を実施、解説資料をメール送付	8月4日
高知地方気象台	高知県に対し、警報・注意報の継続状況、降雨の状況、今後の見通し及び影響について説明	8月6日
福岡管区気象台	九州地方整備局へ TV 会議による台風説明会を開催	8月1日
長崎地方気象台	電話による台風説明会を開催（五島の防災8機関を対象）	8月1日
鹿児島地方気象台	鹿児島県に名瀬測候所での台風説明会資料を送付	7月31日
名瀬測候所	名瀬測候所にて台風説明会を開催（参加機関：防災関係機関・報道機関等23機関26名） 各市町村及び防災関係機関に台風説明会資料を送付	7月31日
沖縄気象台	沖縄気象台にて台風説明会を開催（国2機関2名、市町村5市町9名、公共1機関2名、報道機関等10機関14名）	7月30日
	沖縄県に出向いて台風説明会を実施（40名、県総合システムで県内全市町村へ配信）	7月31日

台風第11号等への対応

(1) 都道府県災害対策本部等への職員の派遣状況

官署	派遣先	実施日
青森地方気象台	「青森県災害情報連絡員会議」(2回4名)	8月8日、10日
新潟地方気象台	新潟県「台風第11号に関する情報連絡室会議」(1回2名)	8月8日
	新潟県「台風第11号に関する警戒本部会議」(1回2名)	8月9日
金沢地方気象台	「石川県災害対策本部連絡員等会議」にて台風説明を実施(1回2名)	8月8日
福井地方気象台	福井県「台風第11号に関する部局長連絡会議」で説明実施(3回6名) 説明資料は県より市町等に共有	8月7日、8日、10日
岐阜地方気象台	岐阜県「災害対策本部会議」で説明実施(1回2名)	8月9日
彦根地方気象台	「滋賀県災害警戒本部会議」(1回1名)	8月9日
大阪管区気象台	大阪府危機管理司令部会議において今後の見通しを説明	8月9日
鳥取地方気象台	「鳥取県災害対策連絡会議」に出席(1回3名)	8月8日
	「第1回鳥取県災害対策本部会議」に出席(1回2名)	8月10日
松江地方気象台	「島根県防災対策本部会議」(1回2名)	8月8日
岡山地方気象台	「岡山県危機管理チーム会議」(1回1名)	8月9日
	「岡山県災害対策本部会議」(1回2名)	8月9日
	岡山県集中配備室に職員常駐	8月9日~10日
広島地方気象台	「広島県災害対策本部会議」(2回2名)	8月9日、10日
	「広島県災害対策本部」に職員1名をリエゾンとして派遣(1回1名)	8月9日~10日
徳島地方気象台	「徳島県災害対策本部会議」(3回3名)	8月9日、10日
高知地方気象台	「高知県第8回及び第9回災害対策本部会議」において、台風説明を実施(2回4名)	8月7日~8日
福岡管区気象台	九州地方整備局災害対策本部に1名体制でリエゾン派遣(計2名)	8月9日~10日
大分地方気象台	大分県災害警戒本部会議(2名)	8月9日
沖縄気象台	沖縄県の災害対策本部要員による事前会議で台風第11号の動向について解説(20名)	8月6日

(2) 都道府県及び市町村等への支援

官署	対象市町村
稚内地方気象台	ホットラインによる問合せへの対応 宗谷総合振興局、稚内市、豊富町、幌延町、中頓別町、枝幸町、利尻富士町(8月7日~11日)
旭川地方気象台	ホットラインによる問合せへの対応 上川総合振興局、留萌振興局、留萌建設管理部、旭川市、士別市、上富良野町(8月10日~13日)
網走地方気象台	気象台からのホットラインによる解説・助言 斜里町(8月11日)
	ホットラインによる問合せへの対応 網走市、北見市、美幌町、斜里町(8月11日)
釧路地方気象台	メールによる解説・資料提供 釧路総合振興局、根室振興局、釧路・根室地方全市町村(8月11日)
	ホットラインによる問合せへの対応 弟子屈町、標津町、羅臼町、別海町(8月11日)
帯広測候所	測候所からのホットラインによる解説・助言 中札内村、帯広市(8月11日)
	メールによる解説・資料提供 十勝総合振興局、帯広市消防本部、帯広開発建設部(8月8日)
	ホットラインによる問合せへの対応 帯広市、本別町、帯広開発建設部、JR北海道釧路支社(8月8日~11日)
室蘭地方気象台	気象台からのホットラインによる解説・助言 胆振総合振興局、日高振興局、新冠町、日高町、新ひだか町、むかわ町、平取町、安平町、厚真町(8月10日)
	ホットラインによる問合せへの対応 胆振総合振興局、日高振興局、新ひだか町、苫小牧市、登別市、伊達市、厚真町、壮瞥町、平取町、新冠町、安平町(8月8日~11日)
札幌管区気象台	ホットラインによる問合せへの対応 北海道、北海道警察、石狩振興局、空知総合振興局、後志総合振興局、札幌市、江別市、千歳市、恵庭市、北広島市、岩見沢市、赤平市、三笠市、滝川市、砂川市、秩父別町、小樽市、二セコ町、岩内町、積丹町、余市町(8月8日~12日)
函館地方気象台	ホットラインによる問合せへの対応 渡島総合振興局、北海道警察函館方面本部、函館中央警察署、函館市、函館市消防本部、江差町、乙部町、函館海上保安部、函館開発建設部、JR北海道函館支社(8月7日~11日)

青森地方気象台	ホットラインによる問合せへの対応 青森県、青森市、弘前市、三沢市、十和田市、鱒ヶ沢町、大鰐町、階上町、南部町、七戸町 (8月8日~11日)計21回
	メールによる解説・資料提供 青森県(8月8日)
	電話による問合せへの対応 青森県、五所川原市、南部町(8月8日)
盛岡地方気象台	気象台からのホットラインによる解説・助言 宮古市、大槌町、一関市、八幡平市、久慈市、金ヶ崎町、山田町、普代村(8月7日~8日、10日~11日)
仙台管区気象台	ホットラインによる問合せへの対応 石巻市、仙台市、岩沼市、栗原市、東松島市(8月10日~11日)
秋田地方気象台	ホットラインによる問合せへの対応 秋田県、大仙市、鹿角市、北秋田市、秋田市、仙北市、湯沢市、男鹿市、由利本荘市(8月7日~11日)
	メールによる解説・資料提供 秋田県河川砂防課・水田総合利用課、県内全市町村、能代河川国道事務所、湯沢河川国道事務所 (8月7日、8日)
山形地方気象台	ホットラインによる問合せへの対応 鶴岡市、山形市、尾花沢市、白鷹町、遊佐町、庄内町、長井市、天童市、川西町、南陽市、村山市 (8月7日~11日)
福島地方気象台	気象台からのホットラインによる解説・助言 下郷町(8月10日)
	ホットラインによる問合せへの対応 福島県、福島市、郡山市、いわき市、相馬市、金山町、磐梯町、天栄村(8月8日~10日)
水戸地方気象台	ホットラインによる問合せへの対応 茨城県、坂東市、小美玉市、つくばみらい市、神栖市、鹿嶋市、かすみがうら市(8月8日~10日)
宇都宮地方気象台	気象台からのホットラインによる解説・助言 栃木県
前橋地方気象台	ホットラインによる問合せへの対応 高崎市(8月9日)
熊谷地方気象台	ホットラインによる問合せへの対応 埼玉県危機管理課、埼玉県消防防災課、草加市、さいたま市、朝霞市、川越市(8月7日~10日)
銚子地方気象台	ホットラインによる問合せへの対応 千葉県、千葉市、匝瑳市、旭市、松戸市、八千代市、大網白里市
気象庁予報部 東京管区気象台	ホットラインによる問合せへの対応 東京都、八丈支庁などのほか、26区市町村から計92回(8月7日~10日)
	メールによる解説・資料提供 東京都総務局総合防災部、建設局河川部(さらに都から全区市町村へ伝達)、東京消防庁、 警視庁災害対策課、関東地方整備局、関東運輸局、関東地方測量部、第三管区海上保安本部、 東京海上保安部、陸上自衛隊東部方面総監部(8月5日、7日~8日)
横浜地方気象台	ホットラインによる問合せへの対応 神奈川県、横浜市、川崎市、相模原市、横須賀市、三浦市、鎌倉市、茅ヶ崎市、伊勢原市、大和市、綾瀬市、 藤沢市、二宮町、湯河原町(8月8日~10日)
新潟地方気象台	ホットラインによる問合せへの対応 新潟県、上越市、新潟市、十日町市、胎内市(8月8日~11日)
	電話による解説 新潟県、国土交通省北陸地方整備局(8月8日)
	電話による問合せへの対応 新潟県(8月8日、11日)
富山地方気象台	気象台からのホットラインによる解説・助言 魚津市(8月8日)
	ホットラインによる問合せへの対応 富山県、富山市、高岡町、氷見市、南砺市、射水市(8月7日~10日)計9回
	メールによる解説・資料提供 富山県(8月7日)
金沢地方気象台	ホットラインによる問合せへの対応 石川県危機対策課、かほく市、白山市、輪島市、小松市、金沢市、津幡町、羽咋市 (8月8日~10日)計25回
	メールによる解説・資料提供 金沢河川国道事務所(8月7日~10日)
	電話による解説 石川県危機対策課、河川課、砂防課、生産流通課(8月7日~8日朝夕2回)
福井地方気象台	気象台からのホットラインによる解説・助言 福井県、南越前町(8月10日)
	ホットラインによる問合せへの対応 福井県、敦賀市、小浜市、あわら市、福井市、高浜町、南越前町、鯖江市、大野市(8月9日~11日)
	電話による問合せへの対応 福井県および県内各市町(8月8日~11日)

甲府地方気象台	気象台からのホットラインによる解説・助言 韮崎市、南アルプス市、北杜市、早川町、富士川町（8月10日）
	ホットラインによる問合せへの対応 甲府市、富士吉田市、早川町、甲斐市、南部町、中央市、上野原市、山梨市、山中湖村、大月市、北杜市、鳴沢村、富士川町、身延町（8月7日～12日）
長野地方気象台	気象台からのホットラインによる解説・助言 南木曾町（8月9日～11日）
岐阜地方気象台	気象台からのホットラインによる解説・助言 岐阜県防災課（8月10日）
	電話・メールによる解説・資料提供 岐阜県（8月10日）
	ホットラインによる問合せへの対応 岐阜県防災課、坂祝町、大垣市、岐阜市、関市、川辺町、下呂市（8月9日～10日）
静岡地方気象台	気象台からのホットラインによる解説・助言 静岡県、浜松市、川根本町（8月10日）
	ホットラインによる問合せへの対応 静岡県、御殿場市、袋井市、牧之原市、函南町、伊東市、浜松市、掛川市、三島市、沼津市、富士宮市、静岡市、裾野市（8月8日～10日）
名古屋地方気象台	ホットラインによる問合せへの対応 小牧市、豊明市、常滑市、愛知県、名古屋市、西尾市、江南市、南知多町、弥富市、豊橋市、愛西市、岡崎市、豊川市、扶桑町、阿久比町、田原市、半田市、高浜市、東海市、蒲都市、春日井市（8月8日～10日）
津地方気象台	気象台からのホットラインによる解説・助言（特別警報の発表等） 三重県、津市、松阪市、多気町、明和町、四日市市、桑名市、鈴鹿市、亀山市、いなべ市、木曽岬町、東員町、菰野町、朝日町、川越町、伊賀市、名張市、伊勢市、鳥羽市、志摩市、玉城町、度会町、南伊勢町、尾鷲市、熊野市、大台町、大紀町、紀北町、御浜町、紀宝町（8月9日～10日）
	ホットラインによる問合せへの対応 三重県、三重県警、津市、松阪市、多気町、明和町、四日市市、桑名市、鈴鹿市、亀山市、いなべ市、木曽岬町、東員町、菰野町、朝日町、川越町、伊賀市、名張市、伊勢市、鳥羽市、志摩市、玉城町、度会町、南伊勢町、尾鷲市、熊野市、大台町、大紀町、紀北町、御浜町、紀宝町（8月8日～11日）
	メールによる解説・資料提供 三重県、津市、松阪市、多気町、明和町、四日市市、桑名市、鈴鹿市、亀山市、いなべ市、木曽岬町、東員町、菰野町、朝日町、川越町、伊賀市、名張市、伊勢市、鳥羽市、志摩市、玉城町、度会町、南伊勢町、尾鷲市、熊野市、大台町、大紀町、紀北町、御浜町、紀宝町（8月9日～10日）
	紀宝町タイムラインの試行（関係機関に対して、インターネットを通じて気象情報の解説を実施） （8月8日～10日）
彦根地方気象台	気象台からのホットラインによる解説・助言 滋賀県、大津市、高島市、栗東市（8月9日～10日）
	ホットラインによる問合せへの対応 滋賀県、大津市、栗東市、日野町、湖南市、草津市、守山市、甲賀市、竜王町、高島市、米原市、彦根市、近江八幡市、野洲市、東近江市、長浜市（8月6日～12日）
	メールによる解説・資料提供 滋賀県、県内全市町（8月9日～10日）
京都地方気象台	ホットラインによる問合せへの対応 京都府、京都市、福知山市、舞鶴市、宇治市、宮津市、亀岡市、八幡市、京田辺市、京丹後市、南丹市、木津川市、大山崎町、井手町、宇治田原町、伊根町、与謝野町（8月7日～10日）
大阪管区気象台	ホットラインによる問合せへの対応 大阪府、大阪市、堺市、豊中市、池田市、茨木市、八尾市、大東市、和泉市、藤井寺市、東大阪市、岬町、太子町（8月7日～11日）
神戸地方気象台	気象台からのホットラインによる解説・助言 兵庫県、神戸市、西宮市、宝塚市、淡路市、南あわじ市、洲本市、明石市、芦屋市、三田市、篠山市、三木市、猪名川町（8月9日～10日）
	ホットラインによる問合せへの対応 兵庫県、神河町、播磨町、加古川市、たつの市、佐用町、西宮市、豊岡市、神戸市、宝塚市、尼崎市、芦屋市、赤穂市、姫路市、養父市、朝来市、高砂市、三木市（8月8日～11日）
	メールによる解説・資料提供 兵庫県、市町、防災関係機関（8月8日～9日）
奈良地方気象台	気象台からのホットラインによる解説・助言 奈良県、河合町、広陵町、王寺町、上牧町、香芝市、斑鳩町、山添村、川上村、十津川村、野迫川村（8月9日）
	ホットラインによる問合せへの対応 奈良県、奈良県内の27市町村、NHK奈良（8月6日～10日）
	メールによる解説・資料提供 奈良県、奈良県内全市町村、奈良県教育委員会、大和川河川事務所（8月7日～11日）

和歌山地方気象台	気象台からのホットラインによる解説・助言 和歌山県、新宮市、串本町（8月9日）
	ホットラインによる問合せへの対応 新宮市、田辺市、有田市、紀の川市、岩出市、橋本市、海南市、みなべ町、広川町、白浜町、日高川町、湯浅町、九度山町、有田川町、高野町、かつらぎ町、日高町、印南町（8月6日～10日）
鳥取地方気象台	気象台からのホットラインによる解説・助言 大山町、琴浦町（8月8日）
	ホットラインによる問合せへの対応 鳥取県、鳥取市、若桜町、境港市、倉吉市、三朝町、大山町、琴浦町、南部町、日野町、江府町（8月8日～10日）
	メールによる解説・資料提供 鳥取県（8月8日～9日）
松江地方気象台	気象台からのホットラインによる解説・助言 島根県（8月10日）
	ホットラインによる問合せへの対応 島根県、出雲市、江津市、隠岐の島町、松江市、益田市（8月8日～10日）
岡山地方気象台	気象台からのホットラインによる解説・助言 岡山県、瀬戸内市（8月10日）
	ホットラインによる問合せへの対応 岡山県（危機管理課、備前県民局、警察本部）、岡山市、倉敷市、玉野市、井原市、備前市、総社市、瀬戸内市、浅口市、赤磐市、真庭市、津山市、美作市、和気町、早島町、勝央町、奈義町、新庄村（8月6日～10日）
広島地方気象台	気象台からのホットラインによる解説・助言 広島県、福山市、尾道市、三原市、大崎上島町（8月8日～10日）
	ホットラインによる問合せへの対応 広島県、尾道市、広島市、大竹市、呉市、三原市、三次市、福山市、廿日市市、東広島市、江田島市、庄原市、熊野町、府中町、世羅町、安芸太田町、坂町（8月8日～10日）
下関地方気象台	メールによる解説・資料提供 山口県、岩国市、和木町（8月8日～9日）
	気象台からのホットラインによる解説・助言 岩国市、和木町（8月9日）
徳島地方気象台	気象台からのホットラインによる解説・助言 徳島県、徳島市、鳴門市、小松島市、阿南市、吉野川市、阿波市、美馬市、三好市、勝浦町、上勝町、佐那河内村、石井町、神山町、那賀町、牟岐町、美波町、海陽町、松茂町、北島町、藍住町、板野町、上板町、つるぎ町、東みよし町（8月7日～10日）
	ホットラインによる問合せへの対応 徳島県、徳島市、小松島市、吉野川市、阿波市、上勝町、神山町、那賀町、美波町、海陽町、松茂町（8月7日～10日）
高松地方気象台	気象台からのホットラインによる解説・助言 香川県、高松市、さぬき市、東かがわ市、三木町、綾川町、琴平町、まんのう町、小豆島町、土庄町、直島町（8月7日～11日）
	ホットラインによる問合せへの対応 香川県、高松市、丸亀市、坂出市、観音寺市、さぬき市、東かがわ市、三豊市、土庄町、小豆島町、三木町、直島町、宇多津町、綾川町、琴平町、多度津町、まんのう町（8月7日～11日）
	メールによる解説・資料提供 香川県、高松市（8月7日～8日）
松山地方気象台	気象台からのホットラインによる解説・助言 愛媛県、宇和島市（8月7日～11日）
	ホットラインによる問合せへの対応 愛媛県、松山市、松前町、砥部町、西条市、四国中央市、上島町、八幡浜市、西予市、愛南町（8月7日～11日）
	メールによる解説・資料提供 愛媛県、愛媛県から全市町へ伝達を依頼（8月7日～11日）
	電話による問合せへの対応 愛媛県、四国中央市、今治市、西予市、松野町（8月7日～11日）
高知地方気象台	気象台からのホットラインによる解説・助言 高知県、土佐市、室戸市、安芸市、奈半利町、田野町、安田町、北川村、馬路村、中土佐町、四万十町、黒潮町（8月9日～10日）
	ホットラインによる問合せへの対応 高知県、高知市、室戸市、南国市、土佐市、四万十市、宿毛市、田野町、馬路村、大川村、仁淀川町、中土佐町、日高村、津野町、四万十町、いの町、土佐町（8月7日～11日）
	メールによる解説・資料提供 高知県関係機関（8月8日～10日）
福岡管区気象台	ホットラインによる問合せへの対応 福岡県、福岡市、北九州市、久留米市、八女市、岡垣町、朝倉市、須恵町、筑後市、粕屋町、太宰府市、宗像市、春日市、大牟田市、宮若市、直方市、芦屋町、中間市（8月7日～11日）

佐賀地方気象台	メールによる解説・資料提供 佐賀県、県内全市町（8月7日～8日）
	ホットラインによる問合せへの対応 佐賀県、唐津市、神埼市、佐賀市、小城市、鹿島市（8月7日～9日）
長崎地方気象台	メールによる解説・資料提供 長崎県、各振興局、県内市町、長崎河川国道事務所、長崎海上保安部、佐世保海上保安部（8月7日、8日）
	ホットラインによる問合せへの対応 長崎県、長崎市、雲仙市、南島原市（8月5日～8日）
	被爆69周年長崎原爆犠牲者慰霊平和祈念式典関係への解説・資料提供 長崎県、長崎市（8月7日～9日）
熊本地方気象台	メールによる解説・資料提供 県内全市町村（8月8日）
	気象台からのホットラインによる解説・助言 熊本県（8月8日～9日）
	ホットラインによる問合せへの対応 熊本県、玉名市、天草市、阿蘇市、水俣市、南小国町（8月7日～9日）
大分地方気象台	メールによる解説・資料提供 県内市町村（8月8日）
	ホットラインによる問合せへの対応 大分県、大分市、別府市、日田市、杵築市、豊後大野市、由布市、九重町（8月8日～10日）
	メールによる解説・資料提供 大分県防災対策室（8月8日、9日）
宮崎地方気象台	メールによる解説・資料提供 宮崎県、県内全市町村、防災関係機関（8月9日）
	気象台からのホットラインによる解説・助言 宮崎県、宮崎市、延岡市、日南市、都城市、串間市、えびの市、小林市、高鍋町（8月8日～9日）
	ホットラインによる問合せへの対応 宮崎県、宮崎市、小林市、えびの市、日南市、都城市、延岡市、日向市、高鍋町、川南町、美郷町、三股町、高原町、諸塚村（8月7日～9日）
鹿児島地方気象台	気象台からのホットラインによる解説・助言 屋久島町（8月7日）
	ホットラインによる問合せへの対応 鹿児島県、鹿児島市、霧島市、姶良市（8月6日～9日）
名瀬測候所	メールによる解説・資料提供 各市町村及び防災関係機関（8月6日、7日）
	測候所からのホットラインによる解説・助言 喜界町、天城町、徳之島町、伊仙町、和泊町、知名町、与論町、十島村（8月6日）
	ホットラインによる問合せへの対応 奄美市、喜界町、伊仙町、大和村、与論町（8月6日～7日）
南大東島地方気象台	気象台からのホットラインによる解説・助言 南大東村、北大東村（8月6日～8日）
	FAXによる解説・資料提供 南大東村、北大東村（8月5日～8日）

(3) 災害復旧活動への支援

下関地方気象台、高松地方気象台、高知地方気象台については「台風第12号等への対応」にまとめて記載。

(4) 関係機関への解説・説明会等

官署名	対象機関	開催日
稚内地方気象台	映像と音声による気象解説 防災情報共有WANにて、防災機関・市町村等を対象に「台風第11号に関する解説」（札幌管区気象台）を放送。防災情報共有WAN未接続の防災関係機関に解説資料を送付。	8月8日
	稚内地方気象台で台風説明会を開催（参加機関：13機関16名） 防災情報共有WANでも防災機関や市町村等に録画した映像を繰り返し放送。解説資料をメール送付。	8月10日
	防災情報共有WAN未接続の自治体に対して「気象情報等解説補助システム」を活用し、同映像・音声を放送。	
旭川地方気象台	旭川地方気象台で台風説明会を開催（参加機関：22機関35名）	8月10日
	留萌振興局で台風説明会を開催（参加機関：13機関38名）	8月10日
網走地方気象台	網走地方気象台で台風説明会を開催（参加機関：15機関16名） 防災情報共有WANでも防災機関・市町村等に映像を放送。解説資料をメール送付。	8月10日

釧路地方気象台	釧路地方気象台で台風説明会を開催（参加機関：21 機関 30 名）	8月10日
	根室市総合文化会館で台風説明会を開催（参加機関：9 機関 13 名）	8月10日
	映像と音声による気象解説 防災情報共有 WAN でも防災機関・市町村等に「釧路地方気象台開催の台風説明会」の録画映像を放送。解説資料をメール送付。 防災情報共有 WAN 未接続の自治体に対して「気象情報等解説補助システム」を活用し、同映像・音声を放送。	8月10日
帯広測候所	帯広測候所で台風説明会を開催（参加機関：9 機関 9 名） 防災情報共有 WAN でも防災機関・市町村等に録画した映像を放送。解説資料をメール送付。 防災情報共有 WAN 未接続の自治体に対して「気象情報等解説補助システム」を活用し、同映像・音声を放送。	8月10日
室蘭地方気象台	映像と音声による気象解説 防災情報共有 WAN にて、防災機関・市町村等を対象に「台風第 11 号に関する解説」を実施、解説資料をメール送付	8月8日
	室蘭地方気象台で台風説明会を開催（参加機関：24 機関 35 名）	8月10日
札幌管区気象台	映像と音声による気象解説 防災情報共有 WAN にて、防災機関・市町村等を対象に「台風第 11 号に関する解説」を実施、解説資料をメール送付	8月8日
	札幌管区気象台で台風説明会を開催（参加機関：17 機関 26 名） 防災情報共有 WAN でも防災機関や市町村等に映像放送。解説資料をメール送付。	8月10日
	札幌管区気象台で北海道と北海道開発局への説明を実施（参加者：5 名）	8月10日
函館地方気象台	函館地方気象台で台風説明会を開催（参加機関：26 機関 33 名）	8月10日
	函館開発建設部への説明を実施（参加者：10 名）	8月10日
	釧路振興局で台風説明会を開催（参加機関：12 機関 16 名）	8月10日
新千歳航空測候所	新千歳航空測候所で説明会を開催（参加機関：7 機関 8 名）	8月10日
	旭川空港出張所で出前説明会を開催（7 機関 10 名）	8月10日
	釧路空港出張所で出前説明会を開催（1 機関 2 名）、FAX（5 機関）	8月10日
	女満別空港出張所で出前説明会を開催（5 機関 14 名）	8月10日
	中標津空港出張所で出前説明会を開催（3 機関 9 名）	8月10日
	稚内空港出張所で出前説明会を開催（8 機関 26 名）	8月10日
	帯広空港出張所で出前説明会を開催（6 機関 15 名）	8月10日
	函館空港出張所で出前説明会を開催（3 機関 3 名）、FAX（5 機関）	8月10日
青森地方気象台	青森地方気象台にて台風説明会を開催（防災関係機関 4 機関 6 名、報道機関等 12 社 19 名）	8月8日
盛岡地方気象台	盛岡地方気象台にて台風説明会を開催（防災関係機関、報道機関等 12 機関 17 名）	8月8日
仙台管区気象台	仙台管区気象台にて台風説明会を開催（2 回）（8 日：防災関係機関、報道機関等 14 機関 24 名、10 日：防災関係機関、報道機関等 7 機関 16 名）	8月8日、10日
秋田地方気象台	秋田地方気象台にて台風説明会を開催（2 回）（8 日：防災関係機関、報道機関等 16 機関 25 名、10 日：防災関係機関、報道機関等 10 機関 12 名）	8月8日、10日
山形地方気象台	山形地方気象台にて台風説明会を開催（防災関係機関、報道機関等 7 機関 11 名）	8月8日
	山形県庁にて台風説明会を開催（各部署 22 名）	8月8日
福島地方気象台	福島地方気象台にて台風説明会を開催（防災関係機関、報道機関等 15 機関 21 名）	8月8日
	福島県庁にて福島防災対策推進庁内連絡会にて台風説明会を開催（各部署 30 名、報道 3 名）	8月8日
	福島県庁にて TV 会議システムを用いた市町村防災担当者向け台風説明	8月8日
水戸地方気象台	水戸地方気象台にて台風説明会を開催（防災関係機関、報道機関等 13 機関 15 名）	8月9日
宇都宮地方気象台	宇都宮地方気象台にて台風説明会を開催（防災関係機関、報道機関）	8月8日
	栃木県庁にて台風説明会を開催（栃木県防災関係部署）	8月8日
前橋地方気象台	前橋地方気象台にて台風説明会を開催（防災情報くま関係機関）	8月8日
	群馬県庁にて台風説明会を開催（群馬県危機管理室、県土整備部、農政部、他）	8月8日
熊谷地方気象台	熊谷地方気象台にて台風説明会を開催（防災関係機関、報道機関 14 名）	8月8日
	埼玉県庁にて台風説明会を開催（埼玉県防災担当など 37 名）	8月8日
銚子地方気象台	銚子地方気象台にて台風説明会を開催（9 機関、14 名） 千葉県、全 54 市町村に台風説明会資料を送付	8月8日
気象庁予報部 東京管区気象台	東京都庁にて台風説明会を開催（東京都各局、区市町村）	8月8日
	気象庁にて台風説明会を開催（大島町、三宅村、八丈町、大島支庁、三宅支庁、八丈支庁等）	8月8日
横浜地方気象台	神奈川県庁にて台風説明会を開催（防災関係機関、報道機関等 40 名）	8月8日
	横須賀海上保安部にて台風説明会を開催（横須賀地区海上災害等対策協議会関係機関 13 名）	8月8日
新潟地方気象台	新潟地方気象台にて台風説明会を開催（防災関係機関、報道機関等 16 機関 30 名）	8月8日
富山地方気象台	富山地方気象台にて台風説明会を開催（防災関係機関、報道機関等 13 機関 15 名）	8月8日
	富山県庁にて台風説明会を開催（県庁内の関係部署が参加） 説明会の内容は、富山県防災・危機管理課より市町村に共有	8月8日
金沢地方気象台	金沢地方気象台にて台風説明会を開催（防災関係機関、報道機関等 21 機関 26 名） 石川県危機対策課、生産流通課、19 市町、金沢河川国道事務所、金沢海上保安部、七尾海上保安部に台風説明会資料を送付	8月8日

福井地方気象台	福井地方気象台にて台風説明会を開催（防災関係機関、報道機関等 9 機関 11 名） 説明資料は県より市町等に共有	8月8日
	「敦賀港事故防止連絡協議会 台風・津波対策委員会専門部会」事務局へ随時資料提供 気象台の台風説明会資料及び福井県の連絡会議資料を事務局（敦賀海上保安部交通課）へメールで提供	8月7日、 8日、10日
長野地方気象台	長野地方気象台にて台風説明会を開催（15 機関 21 名出席） 長野県、南木曾町、飯田国道事務所等に台風説明会資料を送付	8月8日
	台風説明会を長野県防災情報ネットを用いて映像発信（河川関係 12 機関、16 市町村）	8月8日
岐阜地方気象台	岐阜地方気象台にて台風説明会を開催（約 40 名）	8月8日
甲府地方気象台	甲府地方気象台にて台風説明会を開催（防災関係 5 機関 17 名、報道機関等 8 機関 9 名） 山梨県に台風説明会資料を送付	8月8日
静岡地方気象台	静岡県庁にて台風説明会を開催	8月8日
	静岡地方気象台にて台風説明会を開催（静岡防災情報連絡会関係機関）	8月8日
	清水海上保安部にて台風説明会を開催（清水港台風・津波等対策協議会台風対策委員会）	8月8日
名古屋地方気象台	愛知県庁にて台風説明会を開催（報道機関（10 社）を含む 23 機関 34 名） 県庁での台風説明会を愛知県の協力を得て県内市町村等へライブ配信	8月8日
	名古屋海上保安部にて台風説明会を開催（名古屋港台風・地震津波対策委員会 10 名）	8月8日
	三重県の大雨特別警報に伴い名古屋地方気象台にて記者会見を実施（報道機関 9 機関、10 名）	8月9日
津地方気象台	三重県部長会議において台風第 11 号に関する解説を実施	8月8日
	津地方気象台にて台風説明会を開催（防災関係機関、報道、交通、その他計 14 機関 16 名）	8月8日
東京航空地方気象台	東京航空地方気象台にて台風説明会を開催（20 機関 44 名）	8月8日
成田航空地方気象台	成田航空地方気象台にて台風説明会を開催（13 機関 19 名）	8月9日
中部航空地方気象台	中部航空地方気象台にて台風説明会を開催（19 機関 43 名）	8月8日
	中部国際空港株式会社主催の台風第 11 号対策会議にて台風の見通しを解説（約 50 名参加）	8月8日
彦根地方気象台	滋賀県庁にて台風説明会を開催（12 機関 39 名） 説明会の内容はテレビ会議して市町（一部）に共有	8月8日
京都地方気象台	京都地方気象台にて台風説明会を開催（防災関係機関、報道機関等機関 13 名）	8月8日
	京都府庁にてテレビ会議システムを使用し台風説明会を開催（府、市町村）	8月8日
大阪管区気象台	大阪管区気象台にて台風説明会を開催（防災関係機関、報道機関等 29 機関 54 名）	8月8日
	大阪海上保安監部で開催された大阪港海難防止対策委員会において台風の見通しについて説明（17 機関 26 名）	8月8日
	近畿地方整備局災害対策室にて今後の見通しを説明（約 20 名）	8月9日
神戸地方気象台	神戸地方気象台にて台風説明会を開催（防災関係機関、報道機関等 19 機関 25 名）	8月8日
	兵庫県風水害対策連絡会議において台風第 11 号に関する解説を実施	8月8日
奈良地方気象台	奈良県庁にて台風説明会を開催（奈良県、市町村、報道機関、約 50 名） 説明会の内容は、メールによる支援にて奈良県、奈良県内の全市町村、奈良県教育委員会、大和川河川事務所に共有	8月8日
和歌山地方気象台	和歌山地方気象台にて台風説明会を開催（防災関係機関、報道機関等 24 機関 26 名） 和歌山県、全 30 市町村に台風説明会資料を共有	8月8日
	和歌山県庁にて台風説明会を開催（11 名） 説明会の内容はメールにて市町村に共有	8月8日
鳥取地方気象台	鳥取地方気象台にて台風説明会を開催（防災関係機関、報道機関等 10 機関 11 名）	8月8日
	鳥取県庁にて台風説明会を開催（28 名） 説明会の内容は県テレビ会議システムにて市町村に共有	8月8日
松江地方気象台	松江地方気象台にて台風説明会を開催（防災関係機関、報道機関等 16 機関 17 名）	8月8日
岡山地方気象台	岡山地方気象台にて台風説明会を開催（防災関係機関、報道機関等 27 機関 30 名）	8月8日
	岡山県庁にて台風説明会を開催（48 名） 説明会の内容は県テレビ会議システムによって市町村等に共有	8月8日
広島地方気象台	広島地方気象台にて台風説明会を開催（防災関係機関、報道機関等 24 機関 44 名）	8月8日
	広島県庁において台風の見通しを説明（広島県 32 名） 説明会の内容は、市町村に共有	8月8日
	広島港台風対策委臨時委員会において台風第 11 号に関する説明会を実施	8月8日
	中国地方整備局災害対策本部会議において台風第 11 号の概要等を解説	8月8日、9日
下関地方気象台	下関地方気象台にて台風説明会を開催（参加機関：防災関係機関・報道機関等 16 機関 21 名）	8月8日
	山口県庁にて台風説明会を開催（県関係部局、自衛隊、海上保安部、山口河川国道事務所 約 60 名） 説明会の模様は県 TV 会議を通じ、県内市町に中継	8月8日
	徳島県庁にて台風説明会を開催（19 機関 56 名） 説明会の内容は、徳島県担当者より市町村に共有	8月8日
徳島地方気象台	徳島小松島港台風・津波等対策委員会に台風説明会資料をメールで送付し解説を実施	8月8日

高松地方気象台	四国地方整備局にて大雨・台風の業務打合せ会を開催（四国ブロックの防災関係機関等 7 機関 9 名）	8月7日
	高松地方気象台にて台風説明会を開催（防災関係機関、報道機関等 39 機関 48 名）	8月8日
	香川県庁にて台風説明会を開催（16 市町、県関係部署 60 名）	8月8日
	高松港台風・津波等災害防止対策協議会にて台風説明会を開催（防災関係機関、港湾関係機関等 12 機関 14 名）	8月8日
松山地方気象台	松山地方気象台にて台風説明会を開催（防災関係機関、報道機関等）（13 機関、25 名）	8月7日
	愛媛県庁にて台風説明会を開催（40 名） 説明会の内容はメールにて市町に共有	8月7日
高知地方気象台	高知海上保安部で、高知港台風・津波等災害対策委員会 緊急時対策検討委員会において台風第 11 号に関する説明を実施（13 機関 13 名）	8月7日
	高知地方気象台にて台風説明会を開催（防災関係機関、報道機関等 23 機関 27 名）	8月8日
関西航空地方気象台	関西国際空港を対象に関西航空地方気象台にて台風説明会を開催（航空関係機関 18 機関 32 名）	8月8日
	徳島空港を対象に関西航空地方気象台にて台風説明会を開催（航空関係機関 4 機関 5 名）	8月8日
	美保空港を対象に関西航空地方気象台にて台風説明会を開催（航空関係機関 5 機関 6 名）	8月8日
福岡管区気象台	福岡管区気象台にて台風説明会を開催（参加機関：防災関係機関・報道機関等 20 機関 30 名） 福岡県及び県内市町村防災部局、九州地方整備局等ブロック機関に説明会資料を送付・解説	8月8日
	九州地方整備局へ TV 会議による台風説明会を開催	8月8日
福岡航空測候所	福岡航空測候所にて台風説明会を開催（参加機関：空港関係 11 機関 28 名）	8月8日
長崎空港出張所	長崎空港出張所にて台風説明会を開催（参加機関：空港関係 8 機関 13 名）	8月8日
鹿児島航空測候所	鹿児島航空測候所にて台風説明会を開催（参加機関：空港関係 12 機関 27 名）	8月8日
佐賀地方気象台	佐賀地方気象台にて台風説明会を開催（参加機関：防災関係機関・報道機関等 18 機関 22 名）	8月8日
	佐賀県庁にて台風説明会を開催（県関係部局 20 名） 説明会の模様は県 TV 会議を通じ、県内市町へ共有	8月8日
長崎地方気象台	長崎地方気象台にて台風説明会を開催（参加機関：防災関係機関・報道機関等 14 機関 20 名）	8月8日
	長崎県庁にて台風説明会を開催（県関係部局 19 名）	8月8日
	島しょ部（五島市及び対馬市他）の関係機関へ電話会議システムによる台風説明会を開催（参加機関：15 機関）	8月8日
熊本地方気象台	熊本地方気象台にて台風説明会を開催（参加機関：防災関係機関・報道機関等 16 機関 21 名）	8月8日
	熊本県庁にて台風説明会を開催（県関係部局、隣接市町村約 60 名）	8月8日
大分地方気象台	大分地方気象台にて台風説明会を開催（参加機関：防災関係機関・報道機関等 16 機関 19 名）	8月8日
	大分県庁にて台風説明会を開催（県関係部局約 40 名） 説明会の模様は県 TV 会議を通じ、県内市町村に中継	8月8日
	大分市役所にて台風説明会を開催（市関係部局約 50 名）	8月8日
宮崎地方気象台	宮崎地方気象台にて台風説明会を開催（参加機関：防災関係機関・報道機関等 23 機関 29 名）	8月7日
	宮崎県庁にて台風説明会を開催（2 回）（県関係部局 8月7日：28 名、8月8日：33 名） 説明会の模様は県 TV 会議を通じ、県内市町村に中継	8月7日、8月8日
鹿児島地方気象台	鹿児島地方気象台にて台風説明会を開催（2 回） （参加機関：防災関係機関・報道機関等 8月7日 18 機関 28 名、8月8日 20 機関 24 名） 鹿児島県に台風説明会資料を送付	8月7日、8月8日
	種子島・屋久島の関係機関に対し、電話会議システムによる台風説明会を開催（2 回） （参加機関：防災関係機関・報道機関等 8月7日 10 機関、8月8日 11 機関）	8月7日、8月8日
	鹿児島県庁にて台風説明会を開催（県関係部局 24 名）	8月8日
名瀬測候所	名瀬測候所にて台風説明会を開催（参加機関：防災関係機関・報道機関等 29 機関 31 名） 各市町村及び防災関係機関に台風説明会資料を送付	8月6日
	奄美市役所及び国や県などの出先機関等の長による月例会（十日会）で解説 （参加機関：18 機関 18 名）	8月6日
沖縄気象台	沖縄気象台にて台風説明会を開催（報道機関 9 機関 10 名、国 3 機関 3 名、市町村 6 市町 8 名、消防機関 1 機関 2 名、公共機関 2 機関 3 名、その他 1 機関 1 名）	8月5日
	沖縄県に出向いて台風説明会を実施（30 名、県総合システムで県内全市町村へ配信）	8月5日
南大東島地方気象台	南大東島地方気象台にて台風説明会開催 18 機関 22 名（村役場 2 名、空港管理事務所 1 名 警察 1 名、小中学校 1 名、各区区長 4 名、その他民間会社 13 名）	8月5日

前線等による大雨への対応

(1) 都道府県災害対策本部等への職員の派遣状況

官署	派遣先	実施日
京都地方気象台	「京都府災害対策本部会議」(1名)	8月18日
神戸地方気象台	「兵庫県災害対策本部会議」で気象状況などを解説(3回3名)	8月17日、18日、22日
広島地方気象台	「広島県災害対策本部会議」(21回21名)	8月23日~9月9日
	「広島市災害対策本部会議(国・県・市合同)」(~9月9日)(20回39人) 「広島市災害対策本部会議(広島市単独)」(9月10日~)(4回4人)	8月21日~9月9日、10日、12日、16日、19日
	「政府現地災害対策室」(~8月22日)(3回3人) 「平成26年(2014年)8月豪雨非常災害現地対策本部」(8月22日~9月9日)(26回68人) 「政府現地連絡調整室」(9月9日~19日)(7回9人)	8月20日~21日、22日~9月9日、9日、10日、11日、12日、16日、17日、18日
	「中国地方整備局災害対策本部会議」(23回34名)	8月20日、22日~9月10日、24日
	「広島県災害対策本部」に職員1名をリエゾンとして派遣(~8月26日)(14回14名) 「広島市災害対策本部」に職員1名をリエゾンとして派遣(8月27日~)(11回20名)	8月20日~9月6日
	「政府現地災害対策室」に職員1名をリエゾンとして派遣(4回4名) 「政府現地災害対策本部」に職員1名をリエゾンとして派遣(10回10名)	8月20日~22日、23日~9月1日

(2) 都道府県及び市町村等への支援

官署	対象市町村
稚内地方気象台	気象台からのホットラインによる解説・助言(島しょ部で50年に一度の大雨となったこと等) 宗谷総合振興局、利尻富士町、礼文町、利尻町(8月24日)
	ホットラインによる問合せへの対応 宗谷総合振興局、稚内市、豊富町、中頓別町、枝幸町、利尻町、利尻富士町、稚内開発建設部、稚内道路事務所(8月23日~25日)
旭川地方気象台	ホットラインによる問合せへの対応 上川総合振興局、留萌振興局、留萌建設管理部、天塩警察署、美深警察署、旭川市、名寄市、音威子府村、遠別町、旭川開発建設部、留萌開発建設部(8月22日~24日)
網走地方気象台	ホットラインによる問合せへの対応 斜里町、美幌町(8月20日~24日)
釧路地方気象台	メールによる解説・資料提供 釧路総合振興局、根室振興局、釧路・根室地方全市町村(8月22日)
	ホットラインによる問合せへの対応 標津町、別海町、標茶町(8月22日)
帯広測候所	ホットラインによる問合せへの対応 帯広建設管理部、幕別町、帯広開発建設部、JR北海道釧路支社(8月19日~22日)
室蘭地方気象台	ホットラインによる問合せへの対応 胆振総合振興局、日高振興局、室蘭市、苫小牧市、登別市、安平町、厚真町、新ひだか町、日高町、白老町、新冠町、むかわ町、えりも町、平取町(8月22日~23日)
札幌管区気象台	気象台からのホットラインによる解説・助言(島しょ部で50年に一度の大雨となったこと等) 北海道(8月22日、24日)
	ホットラインによる問合せへの対応 北海道、北海道警察、空知総合振興局、札幌市、江別市、千歳市、北広島市、石狩市、岩見沢市、赤平市、三笠市、由仁町、長沼町、北海道開発局、札幌開発建設部(8月22日~24日)
	メールによる解説・資料提供 北海道、北海道開発局、第一管区海上保安本部、北海道運輸局、JR北海道、北海道電力(8月22日)
函館地方気象台	気象台からのホットラインによる解説・助言(島しょ部で50年に一度の大雨となったこと等) 渡島総合振興局、松前町(8月22日)
	ホットラインによる問合せへの対応 渡島総合振興局、北海道警察函館方面本部、函館建設管理部、函館市消防本部、函館市、北斗市、江差町、松前町、今金町、八雲町、函館開発建設部(8月13日~25日)
青森地方気象台	ホットラインによる問合せへの対応 中南地域県民局、弘前市、三沢市、八戸市、黒石市、むつ市、鱒ヶ沢町、外ヶ浜町、風間浦村(8月21日~24日)計16回
	メールによる解説・資料提供 青森県(8月21日、22日)
仙台管区気象台	ホットラインによる問合せへの対応 気仙沼市(8月22日)
秋田地方気象台	ホットラインによる問合せへの対応 にかほ市、湯沢市、大仙市、由利本荘市、鹿角市、能代市、東成瀬村(8月14日~23日)

山形地方気象台	ホットラインによる問合せへの対応 山形県危機管理課、村山総合支庁、鶴岡市、遊佐町、白鷹町、山辺町、大江町、山形市、上山市、南陽市、尾花沢市、白鷹町（8月15日～22日）
福島地方気象台	気象台からのホットラインによる解説・助言 南会津町（8月22日） ホットラインによる問合せへの対応 福島県、福島市、いわき市、棚倉町、鮫川村（8月15日～22日）
宇都宮地方気象台	気象台からのホットラインによる解説・助言 栃木県
熊谷地方気象台	ホットラインによる問合せへの対応 埼玉県危機管理課、消防防災課（8月16日）
新潟地方気象台	ホットラインによる問合せへの対応 新潟県、新潟市、胎内市、十日町市、上越市（8月15日～26日）
富山地方気象台	気象台からのホットラインによる解説・助言 氷見市（8月17日） ホットラインによる問合せへの対応 高岡町、氷見市、射水市、魚津市、立山町、入善町（8月16日～26日）計23回 メールによる解説・資料提供 富山県（8月18日）
金沢地方気象台	ホットラインによる問合せへの対応 かほく市、小松市、輪島市、金沢市、能美市、七尾市（8月15日～17日、19日、22日、26日）計15回 メールによる解説・資料提供 金沢河川国道事務所（8月15日） 電話による解説 石川県危機対策課、河川課、砂防課、生産流通課（8月15日朝夕2回）
福井地方気象台	ホットラインによる問合せへの対応 福井県、あわら市、敦賀市、福井市、高浜町（8月16日～17日、23日～25日） 電話による問合せへの対応 福井県および県内各市町（8月17日～26日）
長野地方気象台	気象台からのホットラインによる解説・助言 南木曾町（8月16日）
岐阜地方気象台	気象台からのホットラインによる解説・助言 高山市（8月17日） ホットラインによる問合せへの対応 岐阜県砂防課、防災課、中濃振興局、下呂市、岐阜市、可児市、土岐市、川辺町、東白川村、揖斐川町、恵那市、大垣市、郡上市、関市、高山市、美濃加茂市、各務原市、陸上自衛隊（8月16日～18日） 電話・メールによる解説・資料提供 岐阜県（8月17日）
津地方気象台	ホットラインによる問合せへの対応 三重県、三重県警、津市、鈴鹿市、東員町、菟野町、亀山市、桑名市、松阪市、亀山市、木曽岬町、名張市、伊勢市（8月12日～13日、16日～19日、21日～26日）
彦根地方気象台	気象台からのホットラインによる解説・助言 滋賀県、高島市（8月16日～17日） ホットラインによる問合せへの対応 滋賀県、栗東市、彦根市、大津市、高島市、米原市、守山市、草津市、東近江市、日野町、竜王町、長浜市、湖南市（8月16日～18日、22日）
京都地方気象台	ホットラインによる問合せへの対応 京都府、京都市、福知山市、舞鶴市、綾部市、宮津市、亀岡市、城陽市、向日市、京田辺市、京丹後市、南丹市、大山崎町、京丹波町、与謝野町（8月15日～18日）
大阪管区気象台	ホットラインによる問合せへの対応 池田市、茨木市、堺市、富田林市、摂津市、箕面市（8月12日～26日）
神戸地方気象台	気象台からのホットラインによる解説・助言 兵庫県、神戸市、西宮市、川西市、猪名川町、宝塚市、丹波市（8月16日～17日） ホットラインによる問合せへの対応 兵庫県、神戸市、尼崎市、三田市、西宮市、篠山市、加東市、養父市、豊岡市（8月16日～17日）
奈良地方気象台	ホットラインによる問合せへの対応 橿原市、大和高田市、御所市（8月24日） メールによる解説・資料提供 奈良県、奈良県内全市町村、奈良県教育委員会、大和川河川事務所（8月15日、21日、25日）
和歌山地方気象台	ホットラインによる問合せへの対応 田辺市、広川町（8月22日～25日）
鳥取地方気象台	ホットラインによる問合せへの対応 鳥取県、鳥取市、境港市、倉吉市、岩美町、三朝町、伯耆町、日野町、江府町（8月15日～17日、24日） メールによる解説・資料提供 鳥取県、全市町村（8月15日）
松江地方気象台	ホットラインによる問合せへの対応 島根県、出雲市、益田市、隠岐の島町（8月14日～22日）

岡山地方気象台	ホットラインによる問合せへの対応 岡山県（危機管理課、備前県民局、美作県民局、警察本部）、岡山市、倉敷市、玉野市、赤磐市、笠岡市、井原市、高梁市、新見市、真庭市、津山市、矢掛町、鏡野町、奈義町（8月13日～25日）
広島地方気象台	気象台からのホットラインによる解説・助言 広島県、広島市、大竹市、廿日市市、安芸高田市、北広島町、海田町、坂町（8月19日～20日） ホットラインによる問合せへの対応 広島県、広島市、大竹市、廿日市市、安芸高田市、江田島市、三原市、北広島町、海田町、坂町（8月19日～20日）
高松地方気象台	ホットラインによる問合せへの対応 香川県、高松市（8月14日～22日）
松山地方気象台	気象台からのホットラインによる解説・助言 愛媛県（8月22日） ホットラインによる問合せへの対応 愛媛県、松山市、今治市、上島町、宇和島市（8月22日）
高知地方気象台	ホットラインによる問合せへの対応 須崎市、田野町、馬路村（8月14日～16日）
福岡管区気象台	メールによる解説・資料提供 福岡県及び県内市町村防災部局、九州地方整備局等ブロック機関（8月14日、18日、21日、22日） 気象台からのホットラインによる解説・助言 福岡県、福岡市、太宰府市、筑紫野市、那珂川市、宇美町（8月22日） ホットラインによる問合せへの対応 福岡県、福岡市、北九州市、久留米市、篠栗町、太宰府市、新宮町、芦屋町、飯塚市、筑紫野市、大牟田市、春日市、那珂川町、芦屋町（8月12日～26日）
佐賀地方気象台	メールによる解説・資料提供 佐賀県、県内全市町（8月18日～22日） ホットラインによる問合せへの対応 佐賀県、唐津市、多久市、佐賀市、嬉野市、神埼市、鳥栖市、武雄市、伊万里市、小城市、玄海町、基山町（8月18日～24日）
長崎地方気象台	気象台からのホットラインによる解説・助言 長崎県、佐世保市、西海市（8月20日） ホットラインによる問合せへの対応 長崎県、長崎市、長与町、諫早市、雲仙市、島原市、南島原市、新上五島町、平戸市、西海市、壱岐市（8月15日～29日） メールによる解説・資料提供 長崎県、各振興局、県内市町、長崎河川国道事務所（8月18日、21日）
熊本地方気象台	気象台からのホットラインによる解説・助言 熊本県、天草市（8月19日～22日）
鹿児島地方気象台	ホットラインによる問合せへの対応 鹿児島県（8月16日）
名瀬測候所	ホットラインによる問合せへの対応 奄美市（8月14日～15日）

(3) 災害復旧活動への支援

官署	対象機関
稚内地方気象台	礼文町への「災害時気象支援資料」の提供 礼文町に FAX により提供、気象台 HP に掲載（8月28日以降1日2回（08時及び15時）掲載、9月25日～11月7日、1日1回（08時）掲載）
京都地方気象台	復旧担当者向け気象支援資料の提供 京都府、京都市、福知山市へ提供（8月18日～29日まで、朝、夕2回）実施。
神戸地方気象台	復旧担当者・被災者向け気象支援資料の提供 兵庫県、丹波市、宝塚市へ提供（8月17日～、1日2回）（宝塚市は8月27日に提供終了。その他は10月31日現在継続中） 特別な警戒を要する区域への監視支援メールの提供 兵庫県、丹波市へ提供（9月3日～）（10月31日現在継続中）
広島地方気象台	搜索・復旧担当者・被災者向け気象支援資料の提供 広島県、広島市、中国地方整備局へ提供（8月20日～）、気象台のホームページに掲載（8月25日以降、1日2回）（10月31日現在継続中） 特別な警戒を要する区域への被災地雨量判定メールの提供 広島市、広島市消防本部、広島県、自衛隊、広島県警、中国地方整備局、内閣府へ提供（8月24日～）（10月31日現在継続中）
下関地方気象台	FAX による支援（広島地方気象台作成の災害時気象支援資料等を送付） 山口県防災危機管理課、山口県警本部、山口河川国道事務所、陸上自衛隊山口駐屯地（8月21日～9月3日）

(4) 関係機関への解説・説明会等

官署名	対象機関	開催日
広島地方気象台	中国地方整備局にて、TEC-FORCE 出陣式での隊員への気象解説（2名派遣）	8月21日

付表 1 5 被害状況

台風第 12 号及び第 11 号による被害状況等

人的・住家被害の状況(11月5日17時00分現在 消防庁調べ)(内閣府資料から抜粋)

都道府県名	人的被害				住家被害						非住家被害	
	死者	行方不明者	負傷者		全壊	半壊	一部破損	床上浸水	床下浸水	合計	公共建物	その他
			重傷	軽傷								
人	人	人	人	棟	棟	棟	棟	棟	棟	棟	棟	
北海道							4	17	71	92		
青森県				1				28	117	145		
岩手県							1			1		
宮城県												
秋田県							1	1	13	15		
山形県												
福島県												
茨城県				1					4	4		
栃木県				2	1	234				235	1	375
群馬県							1			1		
埼玉県												
千葉県									4	4		
東京都												
神奈川県				1			5			5		
新潟県							4	1	49	54		
富山県												
石川県									5	5		
福井県				1			1			1		
山梨県												
長野県												
岐阜県				4			6			6		
静岡県												
愛知県	1		2	13			30	31	99	160		2
三重県			2	5		2	47	50	345	444		2
滋賀県				3					1	1		
京都府				2		1	11	6	59	77		
大阪府			1	4			10		4	14		
兵庫県				9	2	1	139	33	354	529		
奈良県							1	2	69	72		
和歌山県	1		2	2			5	9	293	307	1	8
鳥取県									2	2		
島根県	1								2	2		
岡山県								1	70	71		7
広島県			2	1			6	3	22	31		
山口県	2		2	3	3	3	15	129	364	514	3	1
徳島県	1			1	5	148	47	587	2,039	2,826	3	169
香川県				5	1	2	1	1	14	19		4
愛媛県				2			4		1	5		

高知県			1	6	3	3	258	748	1,151	2,163		69
福岡県												
佐賀県												
長崎県												
熊本県									1	1		
大分県				3								
宮崎県			1	6		1	8	1	9	19	1	4
鹿児島県			1	3			15		1	16		1
沖縄県							3			3		
合 計	6	0	14	78	14	162	857	1,648	5,163	7,844	9	642

栃木県については、8月10日に発生した突風被害によるもの。

主な人的被害（消防庁調べ（内閣府資料から抜粋）

- 【愛知県】 扶桑町において、落雷により心肺停止となっていた17歳男性の死亡を確認（8月7日）
- 【和歌山県】 8月10日に和歌山市の海水浴場で流され行方不明となっていた40歳男性が発見され、死亡を確認。（8月12日）
- 【島根県】 奥出雲町において、増水した川に流され行方不明となっていた87歳男性が発見され、死亡を確認。（8月6日）
- 【山口県】 岩国市において、土砂崩れに巻き込まれ行方不明となっていた29歳男性が発見され、同日、死亡を確認。（8月6日）
岩国市において、行方不明となっていた72歳女性の死亡を確認。（8月9日）
- 【徳島県】 美馬市において、増水した川に流され行方不明となっていた40歳男性が発見され、死亡を確認。（8月4日）

土砂災害（国土交通省調べ：8月19日14時00分現在）

（8月1日～7日発生）

1）土石流等

長野県	1件	池田町 1
兵庫県	1件	南あわじ市 1
島根県	1件	奥出雲町 1
広島県	3件	大竹市 2、東広島市 1
山口県	7件	岩国市 7【人家一部損壊 1戸】
徳島県	3件	海陽町 3
香川県	1件	三豊市 1
大分県	1件	佐伯市 1
鹿児島県	3件	鹿児島市 3
計	21件	【人家一部損壊1戸】

2）地すべり

徳島県	2件	三好市 2
高知県	20件	大豊町 19、高知市 1
計	22件	

3）がけ崩れ

青森県	1件	弘前市 1
山形県	1件	朝日町 1
兵庫県	1件	南あわじ市 1
和歌山県	6件	海南市 1、串本町 3、日高川町 1、由良町 1

島根県	1件	邑南町 1
広島県	6件	廿日市市 1、大竹市 3、広島市 1、庄原市 1
山口県	48件	岩国市 46【死者 1 名、負傷者 1 名、人家全壊 2 戸、半壊 1 戸、一部損壊 4 戸】、和木町 2
徳島県	3件	海陽町 2【人家一部損壊 1 戸】、那賀町 1
愛媛県	3件	大洲市 2、内子町 1
高知県	131件	土佐市 6【人家一部損壊 1 戸】、南国市 5、大豊町 12【人家一部損壊 3 戸】、土佐町 2、越知町 2、日高村 2【人家一部損壊 1 戸】、香美市 3、香南市 4、仁淀川町 3【人家半壊 1 戸】、須崎市 4、いの町 3【人家半壊 1 戸】、四万十町 3、中土佐町 2、津野町 1、高知市 76、宿毛市 1、四万十市 2
大分県	5件	豊後大野市 1、佐伯市 1、臼杵市 1、大分市 1、由布市 1
宮崎県	2件	宮崎市 1、日之影町 1
鹿児島県	1件	鹿児島市 1
計	209件	【死者 1 名、負傷者 1 名、人家全壊 2 戸、半壊 3 戸、一部損壊 10 戸】
合 計		
15県	252件	【死者 1 名、負傷者 1 名、人家全壊 2 戸、半壊 3 戸、一部損壊 11 戸】

(8月8日発生 ~)

1) 土石流等

北海道	1件	函館市 1【人家一部損壊 1 戸】
岐阜県	2件	本巣市 2
兵庫県	4件	神戸市 3、西宮市 1
香川県	1件	さぬき市 1
愛媛県	1件	西予市 1
計	9件	【人家一部損壊 1 戸】

2) 地すべり

徳島県	1件	美馬市 1
和歌山県	3件	有田市 1、田辺市 1、由良町 1
計	4件	

3) がけ崩れ

北海道	1件	羅臼町 1
石川県	1件	羽咋市 1
京都府	1件	亀岡市 1
大阪府	5件	柏原市 1、河内長野市 1【人家一部損壊 4 戸】、和泉市 1、岸和田市 1【人家一部損壊 1 戸】、箕面市 1【負傷者 1 名】
奈良県	1件	奈良市 1
三重県	6件	伊賀市 3、南伊勢町 1、津市 1、松阪市 1
兵庫県	1件	小野市 1
和歌山県	10件	高野町 1、海南市 3、有田市 1、上富田町 1、すさみ町 2、和歌山市 1、紀美野町 1
鳥取県	1件	南部町 1
島根県	1件	雲南市 1
広島県	3件	福山市 2、呉市 1【人家一部損壊 1 戸】
徳島県	4件	吉野川市 1、徳島市 1、東みよし町 1【人家全壊 1 戸】、美馬市 1
愛媛県	5件	今治市 1、松山市 1、西予市 1、新居浜市 1、大洲市 1
高知県	1件	津野町 1【人家全壊 1 戸】

大分県	4件	竹田市1【人家一部損壊1戸】、由布市1、豊後大野市2
宮崎県	8件	椎葉村1、日南市6【人家一部損壊1戸】、宮崎市1
計	53件	【負傷者1名、人家全壊2戸、一部損壊8戸】
合計		
18道府県	66件	【負傷者1名、人家全壊2戸、一部損壊9戸】

国管理河川の出水状況（国土交通省調べ：8月19日14時00分現在）
（8月7日12時より前に発生）

- ・はん濫危険水位を超えた河川 4水系 5河川
（北海道開発局） 石狩川水系：雨竜川 天塩川水系：天塩川、名寄川
（中国地方整備局） 江の川水系：江の川
（四国地方整備局） 吉野川水系：吉野川
- ・避難判断水位を超えた河川 3水系 3河川
（東北地方整備局） 岩木川水系：岩木川
（中国地方整備局） 江の川水系：馬洗川
（四国地方整備局） 那賀川水系：桑野川
- ・はん濫注意水位を超えた河川 10水系 10河川
（北海道開発局） 石狩川水系：石狩川 天塩川水系：問寒別川
留萌川水系：留萌川 渚滑川水系：渚滑川
（中国地方整備局） 江の川水系：西城川 太田川水系：三篠川
小瀬川水系：小瀬川
（四国地方整備局） 仁淀川水系：仁淀川
（九州地方整備局） 菊池川水系：岩野川 五ヶ瀬川水系：北川

（8月7日12時以降に発生）

- ・計画高水位を超えた河川 3水系 3河川
（中部地方整備局） 櫛田川水系：佐奈川 雲出川水系：波瀬川
（近畿地方整備局） 新宮川水系：相野谷川
- ・はん濫危険水位を超えた河川 9水系 10河川
（中部地方整備局） 鈴鹿川水系：鈴鹿川 雲出川水系：雲出川
木曾川水系：根尾川
（近畿地方整備局） 大和川水系：大和川 淀川水系：桂川
（四国地方整備局） 渡川水系：四万十川 那賀川水系：那賀川
仁淀川水系：仁淀川 吉野川水系：旧吉野川、今切川
- ・避難判断水位を超えた河川 6水系 10河川
（中部地方整備局） 雲出川水系：中村川 鈴鹿川水系：内部川
（近畿地方整備局） 大和川水系：佐保川、曾我川 淀川水系：名張川、木津川、猪名川
（四国地方整備局） 渡川水系：後川、中筋川 吉野川水系：吉野川
- ・はん濫注意水位を超えた河川 21水系 34河川
（北海道開発局） 常呂川水系：常呂川 釧路川水系：釧路川、オソベツ川
十勝川水系：札内川、十弗川、下頃辺川、土幌川
石狩川水系：月寒川
（東北地方整備局） 米代川水系：米代川 岩木川水系：岩木川
北上川水系：北上川
（中部地方整備局） 櫛田川水系：櫛田川 宮川水系：宮川

- (近畿地方整備局) 木曾川水系：牧田川、杭瀬川、揖斐川、長良川
 加古川水系：万願寺、東条川、加古川、篠山川
 新宮川水系：熊野川 紀の川水系：紀の川、貴志川
 淀川水系：一庫大路次川、宇陀川、宇治川
- (四国地方整備局) 揖保川水系：林田川 由良川水系：由良川
 那賀川水系：桑野川 肱川水系：肱川 物部川水系：物部川
 重信川水系：重信川
- (九州地方整備局) 大淀川水系：樋渡

前線等の大雨による被害状況等

8月15日からの大雨による人的・住家被害の状況(8月19日からの大雨による広島県の被害等を除く)(9月26日11時00分現在 消防庁調べ)(内閣府資料から抜粋)

都道府県名	人的被害				住家被害						非住家被害	
	死者	行方不明者	負傷者		全壊	半壊	一部破損	床上浸水	床下浸水	合計	公共建物	その他
			重傷	軽傷								
人	人	人	人	棟	棟	棟	棟	棟	棟	棟	棟	
北海道	2			1	2		6	4	18	30		
秋田県									10	10		
栃木県							8			8		6
石川県	1							1	47	48		
福井県									1	1		
岐阜県					2			29	208	239		
滋賀県									77	77		
京都府	2			1	14	81	3,006	1,900	2,024	7,025		
大阪府				1				3	31	34		
兵庫県	2		1	3	17	47	8	158	963	1,193	1	38
奈良県									2	2		
福岡県	1						1	17	10	28		
長崎県						1	5	5	15	26		1
合計	8	0	1	6	35	129	3,034	2,117	3,406	8,721	1	45

京都府の住家被害については、引き続き調査中のため、全壊・半壊・一部損壊と床上浸水・床下浸水が重複しているものがある。また、住家、非住家の区別が不明なものもあるが、全て住家として計上している。

主な人的被害(消防庁調べ(内閣府資料から抜粋))

- 【石川県】 羽咋市において、住宅裏山の土砂が崩壊し、崩れた土砂の下敷きとなった74歳女性を消防隊が救出後、搬送先の病院にて死亡を確認(8月17日)
- 【京都府】 京都市右京区において、土のう積み作業中に川に流された49歳男性を消防隊が救出後、搬送先の病院にて死亡を確認(8月17日)
 福知山市において、浸水した店舗駐車場に駐車中の車両内から24歳男性が意識のない状態で発見され、搬送先の病院にて死亡を確認(8月17日)
- 【兵庫県】 川西市において、治山工事中の55歳男性が大雨に備え点検中に流され、消防団員及び付近住民により救出後、搬送先の病院にて死亡を確認(8月16日)
 丹波市において、土砂崩れにより被災した家屋に居住していた79歳男性を消防隊が救出後、現場にて死亡を確認(8月17日)
- 【福岡県】 志免町において、冠水状況を確認中に川に落ち流された警察官の21歳男性を消防隊が救出後、搬送先の病院にて死亡を確認(8月22日)
- 【北海道】 礼文町において、住宅裏山が崩れ家屋が全壊し、倒壊家屋の下敷きとなった81歳と55歳の女性二人を消防隊及び警察隊が救出後、搬送先の診療所にて死亡を確認(8月24日)

8月19日からの大雨による人的・住家被害の状況（10月20日14時00分現在 消防庁調べ）（非常災害対策本部資料から抜粋）

地区名	人的被害				住家被害						非住家被害	
	死者	行方不明者	負傷者		全壊	半壊	一部破損	床上浸水	床下浸水	合計	公共建物	その他
			重傷	軽傷								
人	人	人	人	棟	棟	棟	棟	棟	棟	棟	棟	
広島市安佐南区	68		6	30	135	107	81	846	2,278	3,447	1	270
広島市安佐北区	6		2	6	38	80	51	318	784	1,271	1	177
広島市西区					1		7	2	18	28		6
広島市中区							1			1		1
広島市東区												1
広島市安芸区							1			1		
広島市佐伯区							1			1		
安芸高田市								2	14	16		10
三次市							1			1		
福山市									3	3		
合計	74	0	8	36	174	187	143	1,168	3,097	4,769	2	449

主な人的被害（非常災害対策本部資料から抜粋）

【広島市安佐南区】（計68名）

- ・八木地区において52名の死亡を確認。
- ・緑井地区において14名の死亡を確認。
- ・山本地区において2名の死亡を確認。

【広島市安佐北区】（計6名）

- ・可部東地区において4名の死亡を確認（消防職員1名を含む）。
- ・可部町地区において1名の死亡を確認。
- ・三入地区において1名の死亡を確認。

《消防職員の死亡》

- ・53歳男性消防職員（消防司令補）が、安佐北区可部東六丁目の住宅崩壊現場で住民の救助活動中、土砂が再崩落し巻き込まれ死亡（8月20日）

土砂災害（国土交通省調べ：11月5日10時00分現在）

1) 土石流等

北海道	5件	新ひだか町1、礼文町4
岩手県	1件	二戸市1
新潟県	1件	糸魚川市1
石川県	1件	羽咋市1
岐阜県	4件	高山市3【人家一部損壊1戸】、下呂市1
静岡県	1件	浜松市1
大阪府	1件	箕面市1
兵庫県	72件	丹波市72【死者1名、負傷者1名、人家全壊2戸、半壊1戸、一部損壊26戸】
京都府	5件	福知山市5
広島県	107件	広島市107【死者71名、負傷者44名】
高知県	1件	馬路村1
鹿児島県	3件	鹿児島市3
計	202件	【死者72名、負傷者45名、人家全壊2戸、半壊1戸、一部損壊27戸】

広島県広島市について人的被害、人家被害について現在調査中

2) がけ崩れ

北海道	13件	松前町2【負傷者2名】、上ノ国町1、礼文町5【死者2名、人家全壊1戸】、稚内市3、雄武町2
神奈川県	1件	厚木市1
長野県	2件	佐久穂町1、阿南町1
富山県	6件	高岡市2、氷見市3、富山市1
静岡県	1件	浜松市1
石川県	11件	羽咋市2【死者1名】、志賀町1、金沢市4、宝達志水町1、中能登町1、七尾市2
岐阜県	13件	岐阜市5、高山市6【人家一部損壊1戸】、関市1、土岐市1
三重県	1件	いなべ市1
京都府	5件	福知山市4【負傷者1名、人家全壊1戸、半壊3戸、一部損壊6戸】、綾部市1
兵庫県	2件	丹波市2【人家一部損壊1戸】
和歌山県	2件	有田川町1、日高町1
島根県	4件	雲南市4
岡山県	2件	井原市1、西粟倉村1
広島県	60件	広島市59【死者3名】、庄原市1【人家一部損壊1戸】
徳島県	1件	三好市1【人家一部損壊2戸】
高知県	5件	いの町2、香美市1、高知市1、四万十市1
長崎県	6件	佐世保市5【人家半壊2戸】、大村市1
熊本県	1件	八代市1
宮崎県	1件	高千穂町1【人家一部損壊1戸】
計	137件	【死者6名、負傷者3名、人家全壊2戸、半壊5戸、一部損壊12戸】
合計	23道府県 339件	【死者78名、負傷者48名、人家全壊4戸、半壊6戸、一部損壊39戸】

国管理河川の出水状況（国土交通省調べ：11月5日10時00分現在）

- ・はん濫危険水位を超えた河川 2水系 2河川
 （近畿地方整備局） 由良川水系：由良川
 （中国地方整備局） 太田川水系：根谷川
- ・避難判断水位を超えた河川 2水系 2河川
 （九州地方整備局） 筑後川水系：城原川 松浦川水系：巖木川
- ・はん濫注意水位を超えた河川 10水系 10河川
 （北陸地方整備局） 神通川水系：神通川 庄川水系：庄川
 小矢部川水系：小矢部川 梯川水系：梯川
 （中部地方整備局） 木曾川水系：長良川
 （近畿地方整備局） 加古川水系：加古川 淀川水系：宇治川
 （中国地方整備局） 斐伊川水系：斐伊川
 （九州地方整備局） 松浦川水系：松浦川 遠賀川水系：穂波川

参考

平成26年8月豪雨をもたらした大気の流れの特徴と要因

(気象庁報道発表資料『平成26年(2014年)8月の不順な天候について

~異常気象分析検討会の分析結果の概要~ 』(平成26年9月3日)より)

(1) 概要

2014年7月末から8月にかけての期間は、太平洋高気圧が本州の南東海上で強く、本州付近では西への張り出しが弱かったことにより、日本付近は南からの暖かく湿った気流の影響を受ける状態が続きました。7月末~8月上旬は台風第12号と台風第11号が相次いで日本に接近し、8月上旬後半以降は本州付近に前線が停滞しやすくなりました。これらの影響により、西日本を中心に広い範囲で多雨・寡照となるとともに、全国各地で大雨が発生しました。

(2) 7月末~8月上旬前半

日本付近の上空の偏西風は平年と比べて北寄りを流れました。このため、東シナ海を北上した台風第12号は日本付近に近づいたあとも偏西風によって東に流されにくくなり、西日本を中心に台風及び台風から変わった低気圧の影響を長く受けました。

太平洋高気圧は本州の南東海上で強くなり、高気圧の周縁を吹く暖かく湿った空気が日本に流れ込みやすくなりました。太平洋高気圧が本州の南東海上で優勢となった一因は、この時期のフィリピン付近の対流活動が活発だったことによるとみられます。

(3) 8月上旬後半以降

台風第11号が西日本の南海上をゆっくりと北上し10日には四国に上陸しました。西日本を通過したあとは、日本海を北上しました。8月上旬後半になると日本付近の偏西風は南下し、平年と比べて南寄りを流れるとともに、中旬を中心に南北に大きく蛇行しました(日本の西側で南に蛇行、東側で北に蛇行)。このため、前線が本州付近に停滞しやすくなり、また、太平洋高気圧が本州の南東海上で強い一方で、本州付近では西への張り出しが弱くなりました。この偏西風の南偏と蛇行は、熱帯大気の季節内振動に伴ってアジアモンスーン域(東南アジアや南アジア)の積雲対流活動が平年と比べて不活発となったことが一因とみられます。

フィリピン付近の対流活動は、月上旬前半から一転して不活発な状態が続きました。この原因には、太平洋東部とインド洋東部で海面水温が平年より高いことによって対流活動が活発となり、それに伴って上昇した空気がフィリピン付近を含む太平洋西部で下降した影響と熱帯大気の季節内振動による影響が考えられます。フィリピン付近では対流活動が不活発となったことに対応して気圧が高くなったため、平年では南シナ海からフィリピン東方海上に向かう下層の流れ(西風)が、東シナ海に向かう流れ(南西風)に変わりました。このことが、南西から日本に向かう暖かく湿った空気の流入を強めたとみられます。

2014年8月の不順な天候をもたらした要因(概念図)

